




Презентация

На тему: «Памятники природы
Воронежской области».



Памятник природы – это охраняемая природная территория, на которой располагается редкий или примечательный объект неживой или живой природы. Этот объект может быть уникален в научном, эстетическом, историко-материальном, культурном отношении.

В Воронежской области насчитывают более 150 памятников природы.





Памятники природы делятся на биологические, геологические, гидрологические и комплексные.




Биологические памятники природы Воронежской области




Целинные склоны у села Липовка






Площадь 25 га. Профиль
памятника природы –
биологический (степной).


Памятник природы располагается
около восточной окраины села
Липовка на правом берегу реки
Битюг, в окрестностях хутора
Серов.




Шатрообразные меловые холмы поросли ковылем, осокой низкой, тимьяном, оносмой, копеечником крупноцветковым, полынью солянковидной и белойлочной, иссопом меловым, левкоем душистым. В оврагах между холмами встречаются заросли жостера, диких яблони и груши, терна, боярышника.








Место это очень необычное, даже экзотичное для центральной России своим ярким сочетанием форм и цветов. Белоснежный обнаженный мел холмов, их причудливые формы, синева неба и вод протекающего рядом Битюга – все это создает незабываемое впечатление.




Чабрец, иссоп, полынь –
разливают в воздухе пряный
лечебный аромат. Над цветами
неутомимо гудят насекомые:
многочисленные пчелы и шмели, в
том числе редкая иссиня-черная
пчела-плотник, и, тоже редкие,
гигантские и степные сколии.










Степные склоны у села
Шестаково. Площадь 40 га. Здесь
обнаружен уникальный комплекс
степных насекомых. На меловых
осыпях произрастают
растительные группировки –
иссопники и тимьянники.

Истод сибирский






«Битюгские дебри» - дубрава в пойме реки Битюг. Площадь – 39, 5 га. Пойменная дубрава возрастом 110-130 лет, в которой преобладает дуб ранней фенологической формы, липа, осина. Лесные заросли подходят к самой воде.







«Хрипунская степь» - последний в Центральном Черноземье нетронутый ландшафт разнотравно-типчаково-ковыльных степей.

Площадь 13 га. Хрипунскую степь по-другому называют Байбаковым заповедником, из-за сурков-байбаков, обитающих здесь.





Хрипунская степь находится на 5 км южнее села Новоникольского (старое название Хрипун) недалеко от границы с Ростовской областью. Почвы урочище представлены обыкновенными черноземами. Хрипунская степь является последним сохранившимся в Центральном Черноземье зональным участком разнотравно-типчаково-ковыльной степи.





Здесь произрастает 8 видов ковыля, осока низкая, шалфей эфиопский, прутняк, эфедра двухколосковая и другие редкие степные растения.








Уникальная реликтовая 300-летняя сосна на обрыве водохранилища среди дубравы является памятником природы Воронежской области.





В настоящий момент мимо дерева проложена экологическая тропа, соединяющая и другие памятники природы и археологии областного и федерального значения (400-летний дуб, старая липа, которая, к сожалению, погибает из-за старости, старовозрастная дубрава и другие объекты).

