

Муниципальное бюджетное общеобразовательное учреждение
средняя школа № 5 р.п. Центральный

«Система ООПТ»

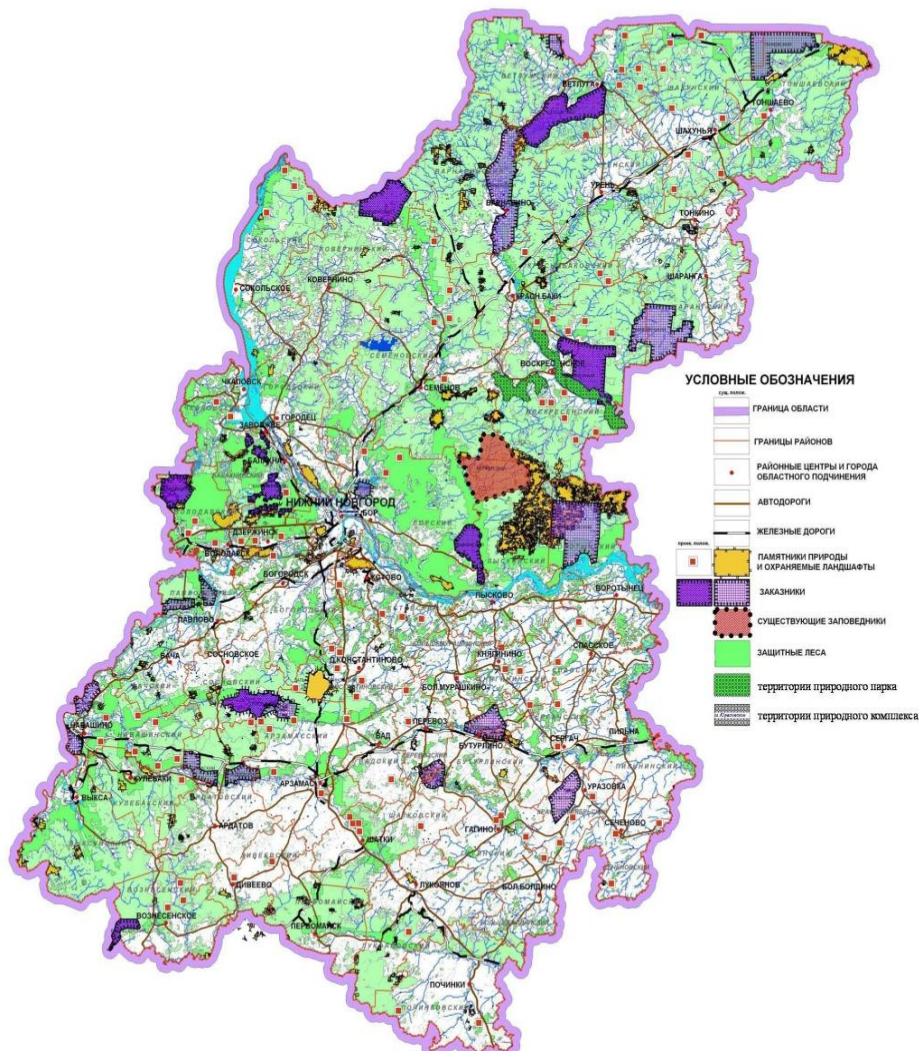


Автор: Шуклина Мария Викторовна- учитель биологии, химии, экологии.

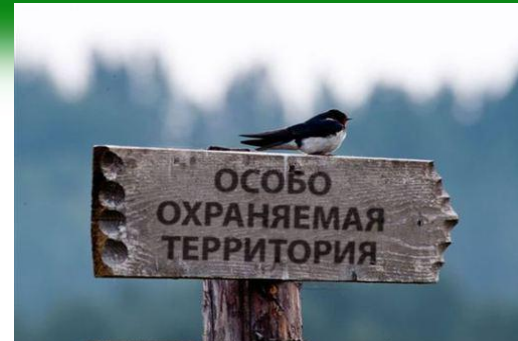


НИЖЕГОРОДСКАЯ ОБЛАСТЬ
СХЕМА ТЕРРИТОРИАЛЬНОГО ПЛАНИРОВА
СХЕМА ОСОБО ОХРАНЯЕМЫХ ПРИРОДНЫХ ТЕРРИТОРИИ

ПРИЛОЖЕНИЕ 15



в Нижегородской области доля ООПТ составляет 6,3% от общей площади территории области



Особо охраняемые природные территории (ООПТ) — участки земли, водной поверхности и воздушного пространства над ними, где располагаются природные комплексы и объекты, которые имеют особое природоохранное, научное, культурное, эстетическое, рекреационное и оздоровительное значение, которые изъяты решениями органов государственной власти полностью или частично из хозяйственного использования и для которых установлен режим особой охраны

- ✓ Заповедники
- ✓ Заказники
- ✓ Природные парки
- ✓ Памятники природы
- ✓ Территории охраняемого ландшафта

К настоящему времени в неизменном или малоизмененном виде в Нижегородской области сохранилось лишь....

... 2,2 % южнотаежных темнохвойных лесов




... лишь 0,3 % широколиственных лесов и 0,7 % степей



... сохранностью болот (40 %) и сосновых боров (чуть менее 10 %).


Темпы сокращения биоразнообразия Нижегородской области



... около 1 % хвойно-широколиственных лесов

... Первичная растительность пойм сохранилась лишь на 4,4 % своей былой площади





Цель: на примере Нижегородской области разработать проект системы ООПТ с максимальной эффективностью использования территориальных ресурсов

Задачи:

- проанализировать систему действующих ООПТ на территории Нижегородской области ;
- проанализировать особенности ООПТ Володарского района с целью увеличения доли охраняемой территории;
- обозначить стратегию развития ООПТ на территории Нижегородской области.

Гипотеза: На территории Нижегородской области существуют природные зоны, пригодные для увеличения площади ООПТ

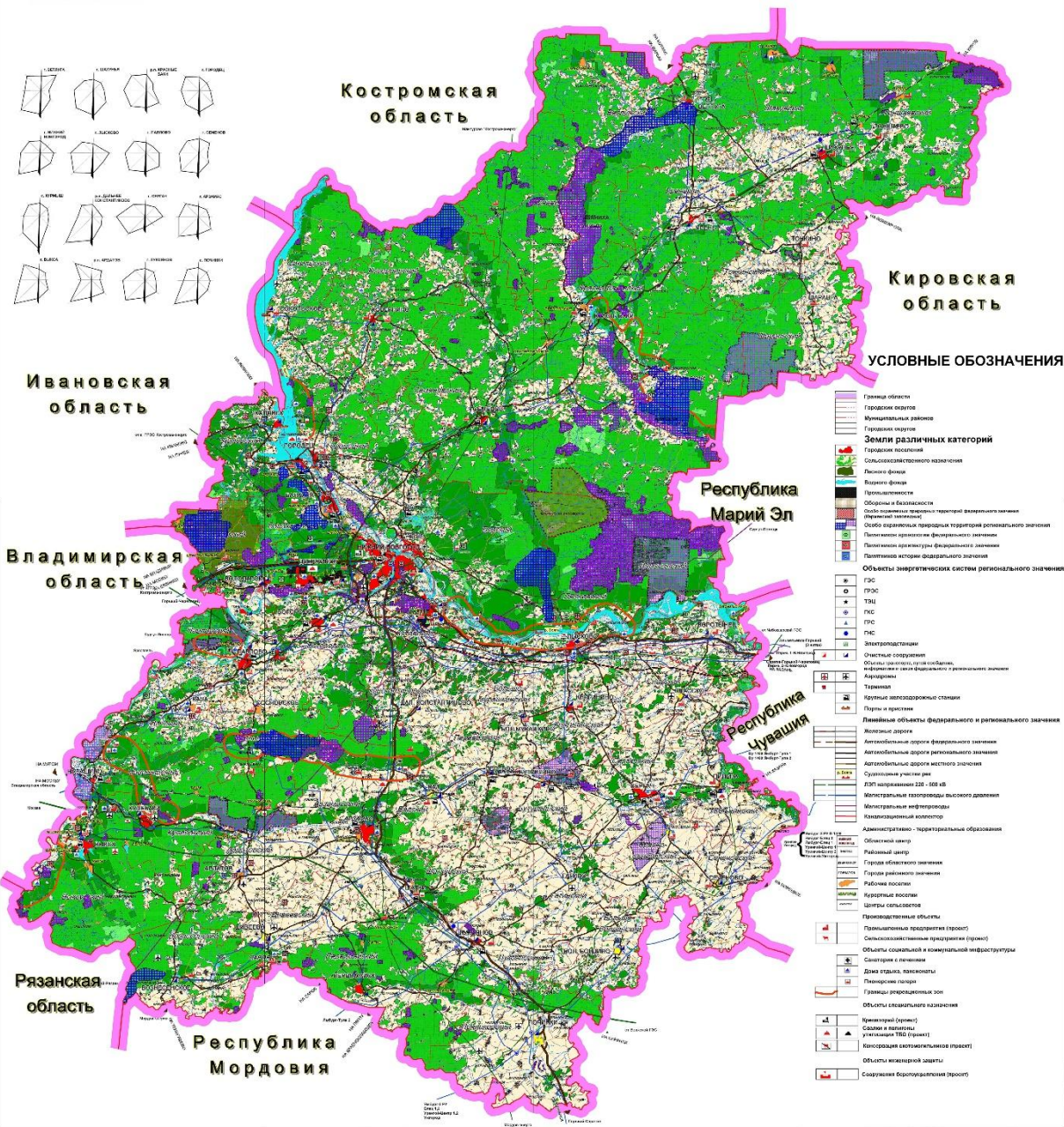
Категории ООПТ

Кол-во ООПТ
Площадь, тыс. га

Государственные природные заповедники	1	46,786
Природные парки	1	34,983
Государственные природные заказники регионального значения	15	208,219
Памятники природы федерального значения	1	0,012
Памятники природы регионального значения	384	149,169
Охраняемые объекты природного комплекса населенных пунктов регионального значения	1	0,016
Территории охраняемого ландшафта регионального значения	2	39,274
ООПТ местного значения	4	0,062

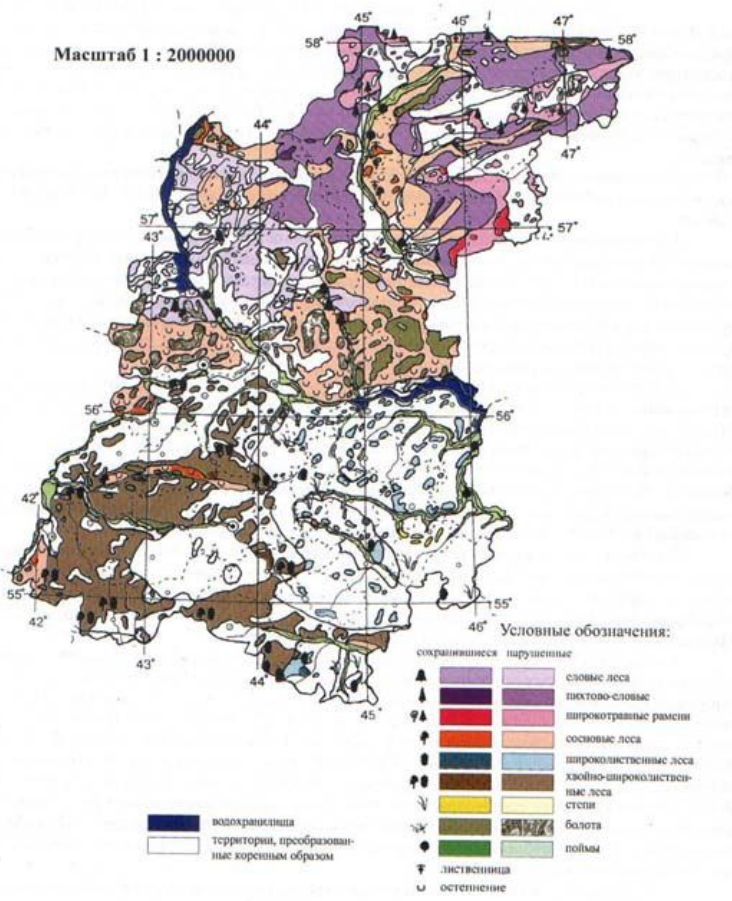


НИЖЕГОРОДСКОЙ ОБЛАСТИ СХЕМА ТЕРРИТОРИАЛЬНОГО ПЛАНИРОВАНИЯ ПРЕДЛОЖЕНИЯ ПО ТЕРРИТОРИАЛЬНОМУ ПЛАНИРОВАНИЮ

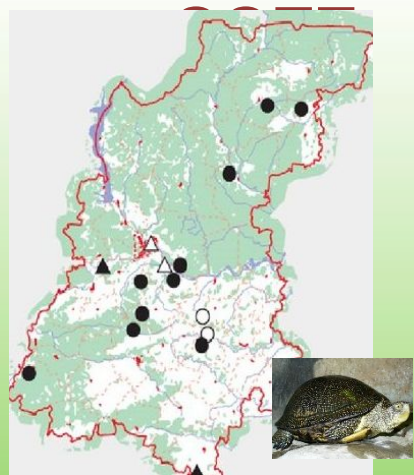


СХМАТИЧЕСКАЯ КАРТА СОВРЕМЕННОГО РАСТИТЕЛЬНОГО ПОКРОВА НИЖЕГОРОДСКОЙ ОБЛАСТИ


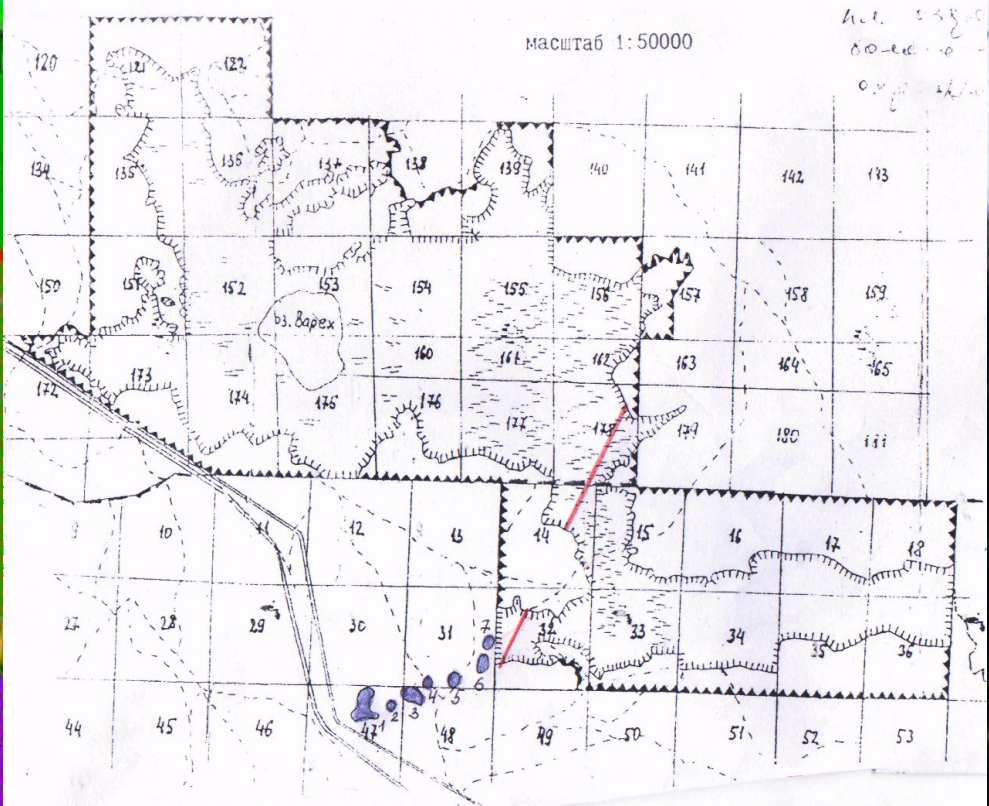
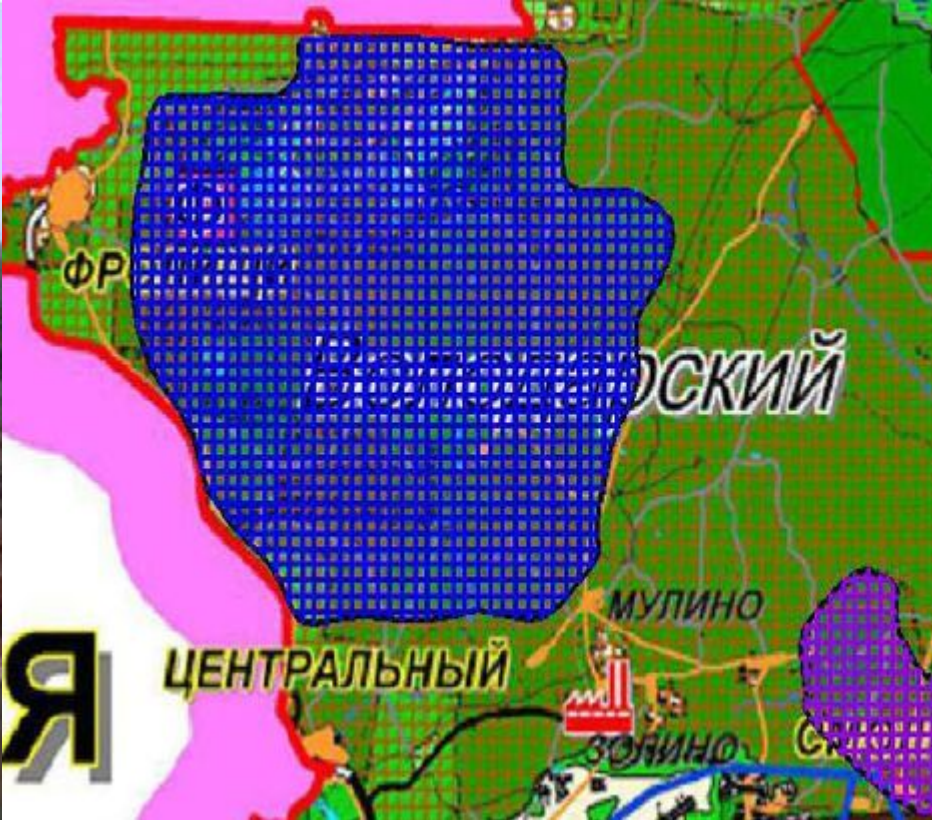
Рисунок 3



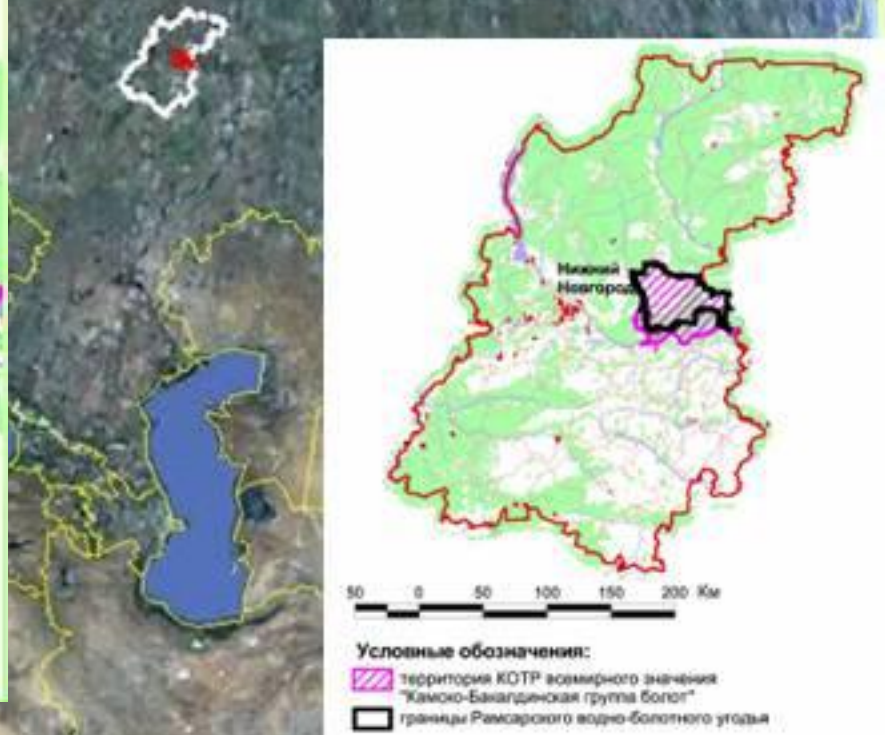
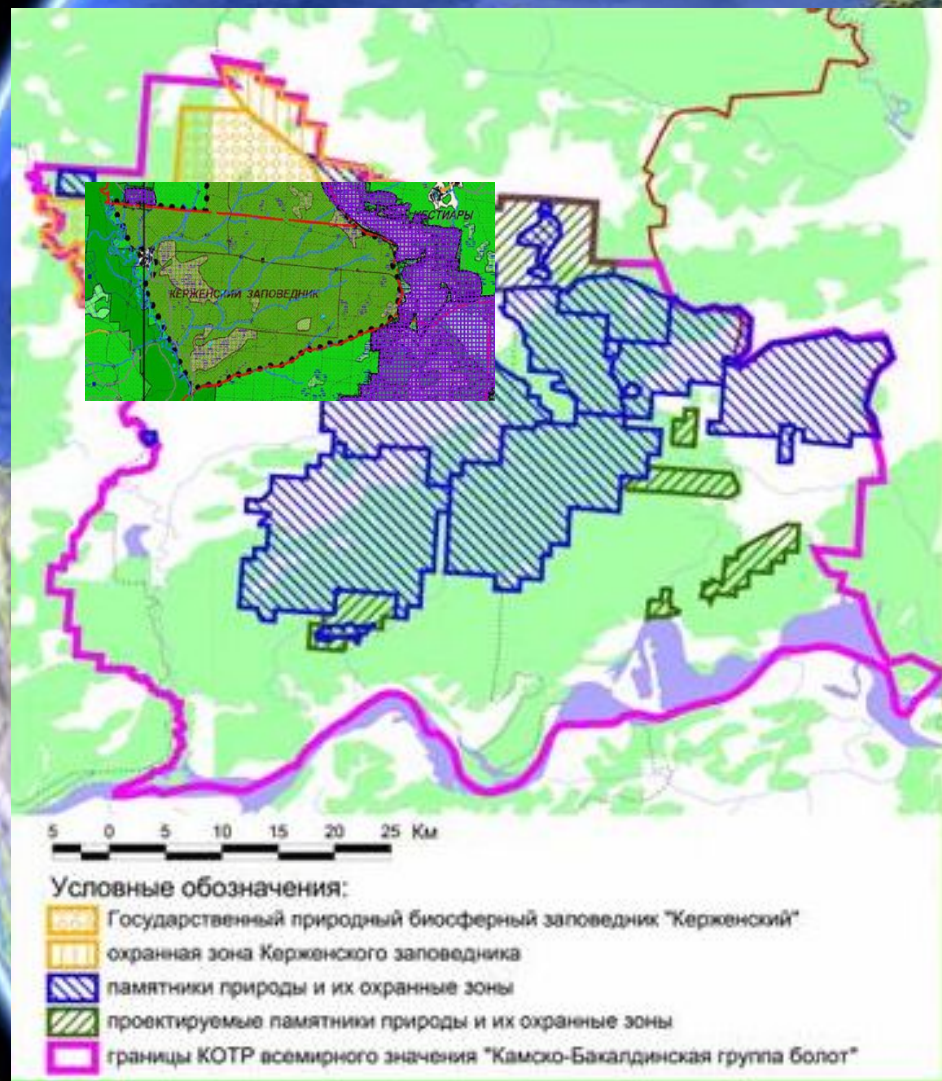
Механизм создания



№	Название	Дата создания	Площадь ООПТ, га	Площадь охранной зоны, га	Значение	Статус	Район	Профиль
1	Камско-Бакалдинский		200000		федеральное	перспективный		
2	Керженский	07.05.1993	46856,5	10660	федеральное	действующий	Семёновский	биосферный
3	Нижегородский лесостепной		10000		федеральное	перспективный		



• Камско-Бакалдинская группа болот расположена на востоке Нижегородской области на территории Волжско-Ветлужской низины и занимает 226,5 тыс. га.

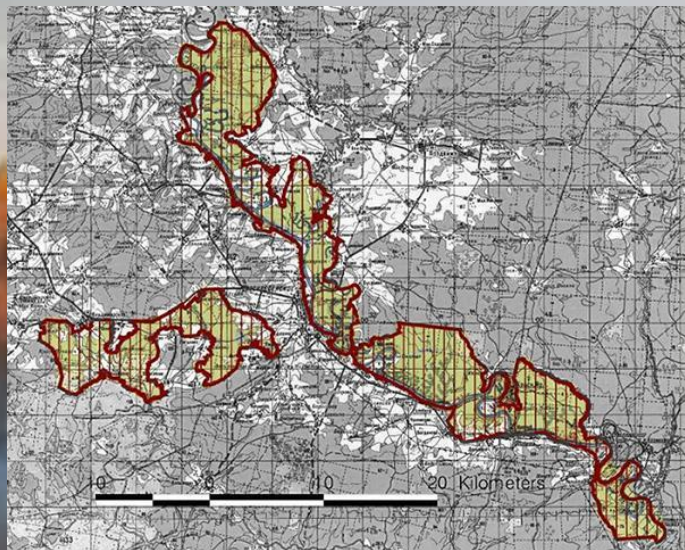


Действия по осуществлению Проекта системы ООПТ с максимальной эффективностью использования территориальных ресурсов

Условия осуществления проекта

- ✓ Природные территории и находящиеся на них естественные экологические системы должны быть признаны единым объектом управления, после чего и возможно оптимальное распределение управленческих функций
- ✓ Порядок резервирования земельных участков для создания ООПТ должен обеспечивать максимальную оперативность этой процедуры
- ✓ Осуществление экологического контроля должно учитывать состояние не только собственно природных территорий, но и экологических связей, обеспечивающих долгосрочное существование объектов охраны.





Депутаты законодательного собрания Нижегородской области выступили с инициативой создания национального природного парка на базе Пустынского заказника и природного парка Воскресенское Поветлужье.

Наш вклад в сохранение биоразнообразия ООПТ Нижегородской области Володарского района «Светлые озёра Болото Варех»



Изготовление и установка искусственных гнездовых для совы сп

Изготовление и размещение природоохранных



Выступление агитбригады



Участие в пикетах

Наш вклад в сохранение биоразнообразия ООПТ Нижегородской области Володарского района «Светлые озёра. Болото Варех».

Информирование и организация отдыха туристов при помощи экологической тропы «Светлые озёра»



Выводы



- ❑ На территории Нижегородской области существуют природные зоны, пригодные для увеличения площади ООПТ
- ❑ Для разработки критериев выделения новых ООПТ на территории области необходимо использовать Программные документы, принятые в рамках реализации международной Конвенции о сохранении биологического разнообразия
- ❑ Стратегия развития ООПТ на территории Нижегородской области должна учитывать перспективные природные объекты с целью изменения их статуса на «действующий»



ИСТОЧНИКИ ИНФОРМАЦИИ:

Интернет-ресурсы:

1. <http://sosh2046.ru/archives/2106> «ООПТ»
2. <http://pedsovet.org/forum/index.php?autocom=blog&blogid=500&howentry=3705>
«Состояние Охраняемых территорий»
3. <http://nachalka.info/parents?note=51> «ООПТ»
4. <http://bio.1september.ru/articlef.php?ID=200700601>
«ООПТ»
5. <http://festival.1september.ru/articles/562838/> «ООПТ»

**Спасибо за
внимание!**