



Иркутск





Учёные считают, что в древнейший период сложилась Байкальская культурно-хозяйственная область. Население Прибайкалья не знало больших поселений, вело подвижный образ жизни, использовало лёгкие конические жилища типа чума, берестяные лодки, украшало свои изделия прямолинейно-геометрическим орнаментом, занималось охотой и рыболовством.



Ко времени прихода русских в Прибайкалье у бурят в подчинении были различные тунгусские племена. Сами буряты платили дань монгольским ханам.


Из числа первых отрядов, прошедших на стругах по рекам и пешими тысячи километров в районах Прибайкалья, известны отряды Пантелея Пянды (1620г.), Максима Перфильева и Василия Бугра (1626 г.), Петра Бекетова (1628 г.).

На ровном берегу
Ангары в начале лета
1661 года, в крепко
просмолённом
воздухе зазвучала
русская речь, гулкие
звуки строительства
привлекли внимание
местных племён.
Быстро росли башни
небольшого острога.






Енисейский сын боярский Яков Иванович Похабов был доволен выбором места под городок – здесь было довольно земли под пашни и пастбища, три водные дороги – полноводная Ангара, напротив острога устье Иркутта и рядом на правом берегу в реку Ангара впадала Ида. Полная дичи тайга темнела хвойной стеной также недалеко.



В городе шла
бойкая торговля с
местными
племенами,
проводились
крупные ярмарки,
воздвигались
монастыри и храмы.



Иркутский острог с самого рождения имел более мирную судьбу, чем его сибирские собратья, - осаждён он был только один раз, да и то, оголодавшими и взбунтовавшимися против корысти воеводы Савелова, селингинскими казаками в 1669 году. Однако значение Иркутска в освоении Восточной Сибири, Забайкалья, Алеутских островов и полуострова Аляски было очень велико. Здесь была создана байкальская флотилия, готовился к своей экспедиции Витус Беринг, отсюда уходили в плаванье по Тихому океану иркутские навигаторы, промышленники и купцы.

На набережной Ангары были построены Московские ворота. Своё название арка получила благодаря тому, что располагалась у Московской заставы, там, где Московский тракт входил в Иркутск. Позднее нижний этаж триумфальных ворот использовался под помещение для перевозчиков через Ангару, а также караула, где регистрировали всех проезжающих. В 1925 году ворота были разобраны, в 2011 году возведены заново в честь 350 – летнего юбилея Иркутска.



Главной площадью города является площадь Кирова. С 1669 года её называли Кремлёвской. Здесь проходила главная торговля города. Площадь имела уникальный архитектурный ансамбль, состоящий из религиозных и образовательных учреждений. В 2011 году на месте ранее стоявшего Кафедрального собора установили часовню. Сегодня на площади проходят главные мероприятия города и массовые народные гулянья.






БАБР – СКУЛЬПТУРНОЕ ИЗОБРАЖЕНИЕ ГЕРБА ГОРОДА ИРКУТСКА

В 1686 году Иркутск получил статус города, тогда же ему были даны печать и герб. Печать соответствовала гербу: «В серебряном поле щита бегущий бабр, а во рту у него соболь».

Бабр был редчайшим, особенным, легендарным зверем, и летописцы утверждают, что на гербе изображен именно бабр и приводили описание: «...Кровожадный, сильный и лютый зверь. Он иногда забегает в Сибирь из Китая». Бабр и соболь символизировали своеобразие, могущество и богатство края. Неслучайно было сказано, что «могущество России прирастать будет Сибирью».

На гербе города Иркутска зверь бежит вправо, а на гербе Иркутской области – влево. Авторы памятника – скульптор Наталья Бакут и архитектор Ольга Смирнова.

Использовано фото из книги
С.И. Медведева «Иркутск на почтовых
открытках», изд. 1996 г.



В знак благодарности основателям города Иркутска поставили памятник, на котором высечены слова «*Основателям города Иркутска от благодарных ПОТОМКОВ*».

Автор работы: учитель начальных классов МКОУ
«Облепихинская ООШ» Елена Владимировна Никульская

Использованные материалы:

1. Исторический атлас «Иркутская область», Москва
«Издательство ДИК», 2000 год.
2. А.А.Долганов «Мой город вырос из острога», Иркутск, 2008
год.
3. Материалы работы группы учащихся школы №1 г.Тайшет.
4. Фотоматериалы учащихся МКОУ «Облепихинская ООШ»
Кондаурова У. (3 кл.), Лоось Р. (4 кл.), Факунина Д. (4 кл.)

2015 год