

# МОЙ КРАЙ РОДНОЙ, МОЁ ПРИМОРЬЕ!

Окружающий мир 4 класс.

Учитель начальных классов МКОУ ООШ с.

Перетино

Бочкарникова н.В.



# Приморский край на карте России





# Географическое положение Приморского края



- Расположен на юге Дальнего Востока. С юга и востока омывается Японским морем. Площадь территории - 164,7 тыс. км<sup>2</sup>.



# Климатические условия




- Имеет ярко выраженный муссонный характер. Зима короткая, но морозная. Лето пасмурное, с дождями, нередко с циклонами. Больше всего осадков выпадает в летние месяцы, особенно при прохождении тайфунов. Вдоль побережья проходит холодное течение, с чем связаны продолжительные туманы. Переход весной через  $+10^{\circ}\text{C}$  происходит 5-10 мая. Период со среднесуточной температурой выше  $+10^{\circ}\text{C}$  140-155 дней





# Рельеф

- Центральную и восточную части края занимают горы Сихотэ-Алинь (высота до 1855 м), на западе - Уссурийская и Приханкайская низменности.



# Почвы

- В горно-лесных районах преобладают бурые лесные и буро-таёжные подзолистые и неоподзолистые почвы. Для равнин характерны буро-подзолистые и лугово-бурые оподзоленные почвы, в долинах рек - аллювиальные почвы. Под сельскохозяйственные культуры используются главным образом плодородные почвы низменностей и речных долин.





# Гидрография

- **Гидрография.**
- Главная река - Уссури (правый приток р. Амур), часть которой протекает по границе с Китаем. Длина - 897 км, средний расход воды в низовьях 1150 м<sup>3</sup>/сек, наибольший - 10520 м<sup>3</sup>/сек. Озеро Ханка, площадью 4190 м<sup>2</sup>, глубиной до 10,6 м (северная небольшая часть озера - находится на терр. Китая).



# Лесные ресурсы

- Общая площадь земель лесного фонда, всего - 12870,7 тыс. га, лесистость - 76,1%, общий запас древесины на корню - 1913,6 млн. м<sup>3</sup>. Доля гарей от общей площади лесов - 1,046%, доля вырубок - 0,24%. Леса разнообразны по составу и включают как хвойные, так и широколиственные породы, многие из которых эндемичны. В северной части края сосредоточены темнохвойные и елово-пихтовые леса (аянская ель, белокорая пихта), по склонам гор - светло-хвойные леса из даурской лиственницы; в южной части - многоярусные леса маньчжурского типа с преобладанием широколиственных пород (корейский кедр, корейская и аянская ели, цельнолиственная пихта, монгольский дуб, жёлтая берёза, липы, маньчжурский орех, амурский бархат, ясень, граб и др.). В лесу много лиан (амурский виноград, лимонник, актинидии











- Приморский край расположен в зоне широколиственных лесов. В крае заготавливают корни элеутерокока, аралию, ягоды лимонника. Почти половина растений, произрастающих на территории края, имеют лекарственные свойства





# Животный мир

- Богат и разнообразен животный мир Приморского края





# Сельское хозяйство

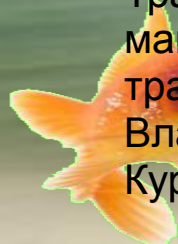


- Сельскохозяйственные угодья составляют около 10% территории края.
- *Животноводство.* Мясное, молочное (чёрно-пёстрая), племенное (чёрно-пёстрая) скотоводство, свиноводство (дюрок, крупная белая, ландрас, йоркшир), овцеводство, козоводство, кролиководство, птицеводство (куры, гуси, утки, индейки), звероводство (норка, серебристо-черная лиса), оленеводство (пятнистый олень), пчеловодство, рыбоводство, рыболовство (сельдь, лосось, минтай).
- *Растениеводство.* Выращивают пшеницу (яровую), рожь, ячмень (яровой), рис, овес, гречиху, кукурузу (зерно, корм), сою, картофель



# Промышленность

- Ведущие отрасли промышленности: машиностроение, горнодобывающая, деревообрабатывающая, судостроительная и судоремонтная, производство стройматериалов, рыбная. Крупнейшие предприятия области «Дальзавод», АО «Дальморепродукт», «Приморрыбпром» (рыба, морепродукты, рыбные консервы), «Владивостокская база тралового и рефрижераторного флота», «База активного морского рыболовства». Приморская, Артемовская, Партизанская ГРЭС. По территории Приморского края проходит Транссибирская железнодорожная магистраль. Развит морской транспорт. Крупные порты: Владивосток, Находка, Восточный. Курорты: Садгород, Шмаковка.







# Наш Партизанский район



Расположен на юге Приморского края. Площадь территории - 4340 км<sup>2</sup>. Климат умеренный, муссонный. Лето тёплое и влажное, самый тёплый месяц - август (+20...+21°C). Зима ясная, с морозной и малоснежной погодой, самый холодный месяц - январь (-12...-16°C). Флора и фауна представляют собой причудливое сочетание южных и северных представителей. В отдельных уголках сохранились реликтовые виды тисса, бархата амурского. Много лекарственных растений, применяемых в китайской и тибетской медицине. Прибрежная зона Японского моря располагает богатыми запасами морепродуктов: трепанга, гребешка, ежей, креветки. Мясо-молочное скотоводство, птицеводство, свиноводство (дюрок, крупная белая, ландрас). Выращивают картофель, огурцы, томаты, сладкий перец, однолетние травы.








**Край мой любимый, с  
туманными далями,  
С шумной тайгой, с  
болотными  
рясками...**

**Сколько бы разных  
земель  
не видали бы мы.  
Нет тебя лучше,  
красивей и ласковей.  
*Смоляков С.***







**БЛАГОДАРЮ ЗА  
ВНИМАНИЕ!**





Источники:

<http://www.liveinternet.ru/users/maknika/post199849479>

[http://png.at.ua/publ/zhivotnye\\_pticy\\_ryby\\_png/rybki\\_na\\_prozrachnom\\_fone\\_v\\_png/7-1-0-147](http://png.at.ua/publ/zhivotnye_pticy_ryby_png/rybki_na_prozrachnom_fone_v_png/7-1-0-147)

<http://www.chitalnya.ru/work/837755/>

