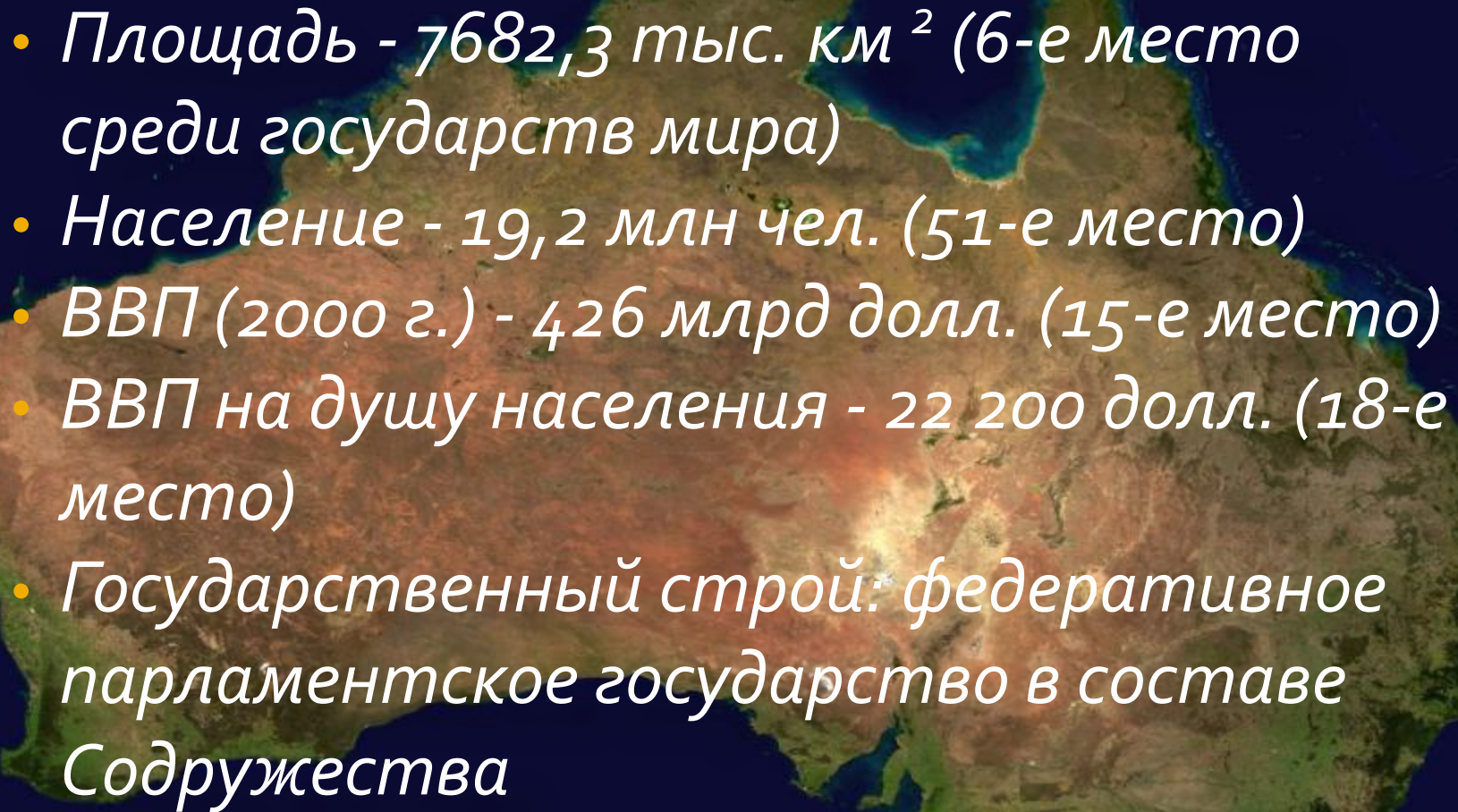


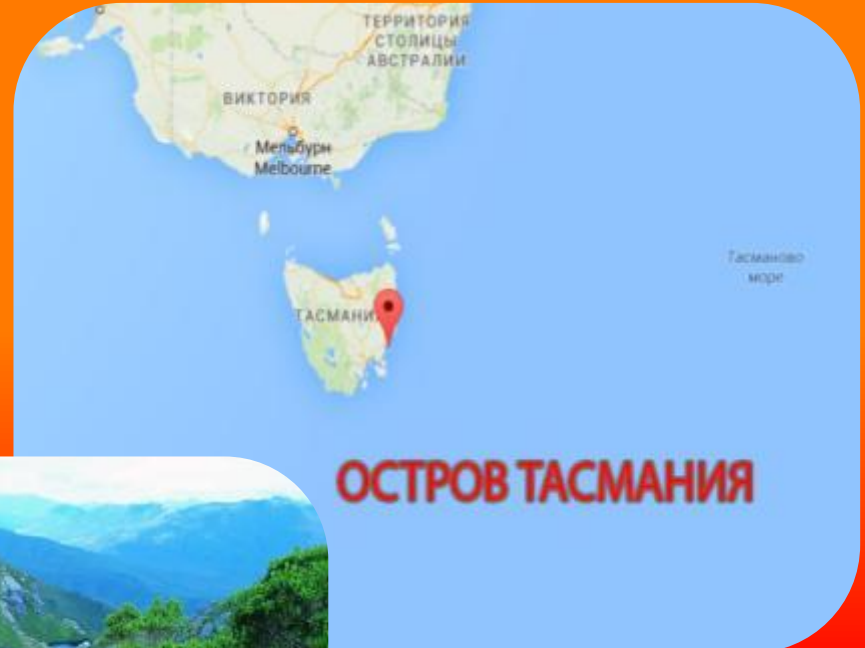


АВСТРАЛИЯ

Выполнила
Студентка 11-У
группы
Шишлова Юлия

- 
- A satellite-style map of Australia, showing the continent's geographical features and surrounding oceans. The map is centered on the continent, with the Indian Ocean to the west and the Pacific Ocean to the east. The text is overlaid on the map in a white, sans-serif font.
- *Площадь - 7682,3 тыс. км² (6-е место среди государств мира)*
 - *Население - 19,2 млн чел. (51-е место)*
 - *ВВП (2000 г.) - 426 млрд долл. (15-е место)*
 - *ВВП на душу населения - 22 200 долл. (18-е место)*
 - *Государственный строй: федеративное парламентское государство в составе Содружества*

Австралия , о. Тасмания

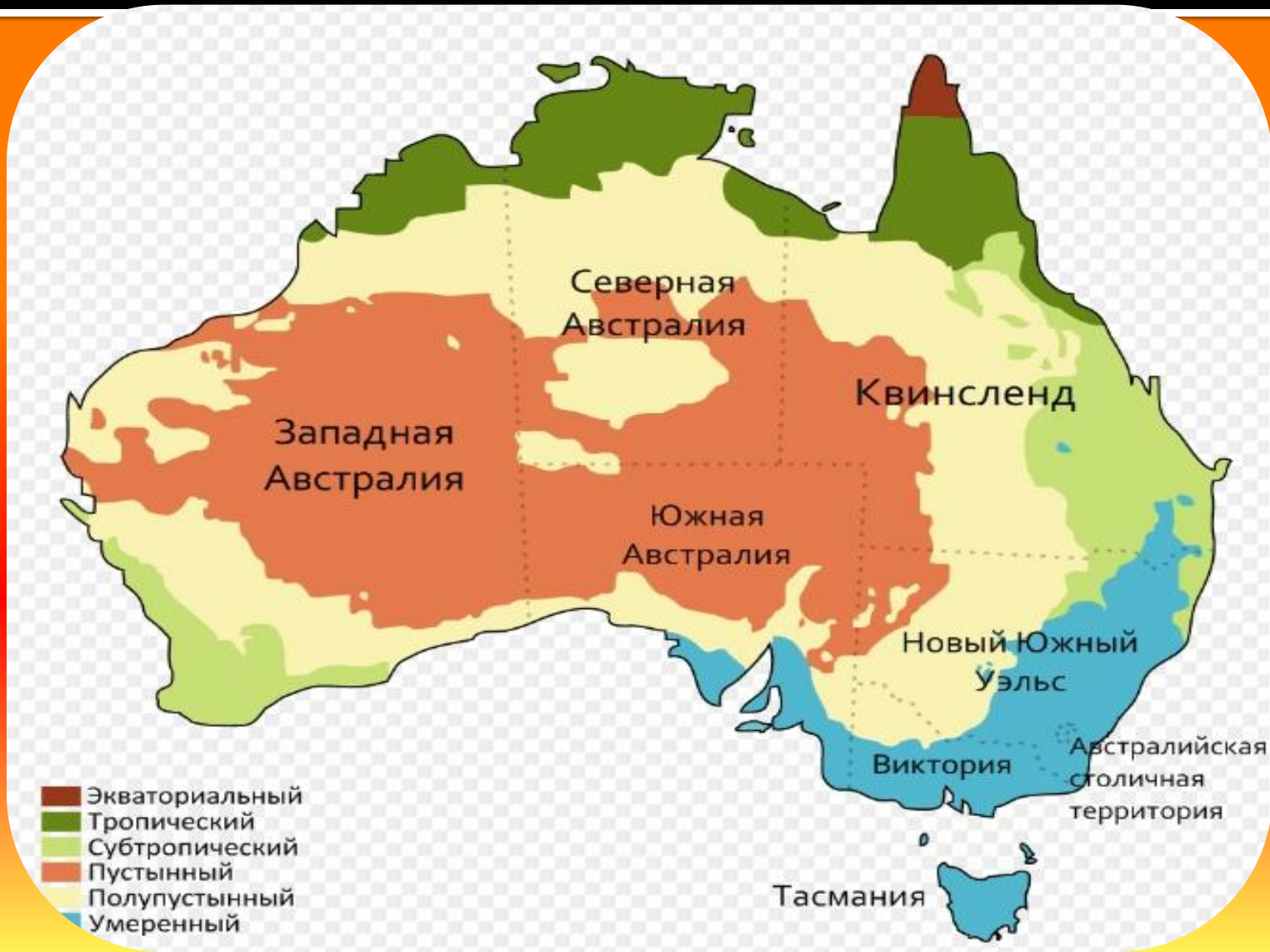


Основные черты ЭГП



- Северные и восточные берега омывают воды Тихого океана, западные и южные - Индийского


КЛИМАТ



Природные ресурсы

- **Минеральные**
Железные руды, никель, свинец, цинк, серебро, золото, медь, бокситы, каменный уголь, урановые руды

- **Водные**




- **Земельные**

Почвы разнообразны для пользования пригодны 10% территории; наиболее распространены красно-бурые, коричневые, серо-коричневые почвы

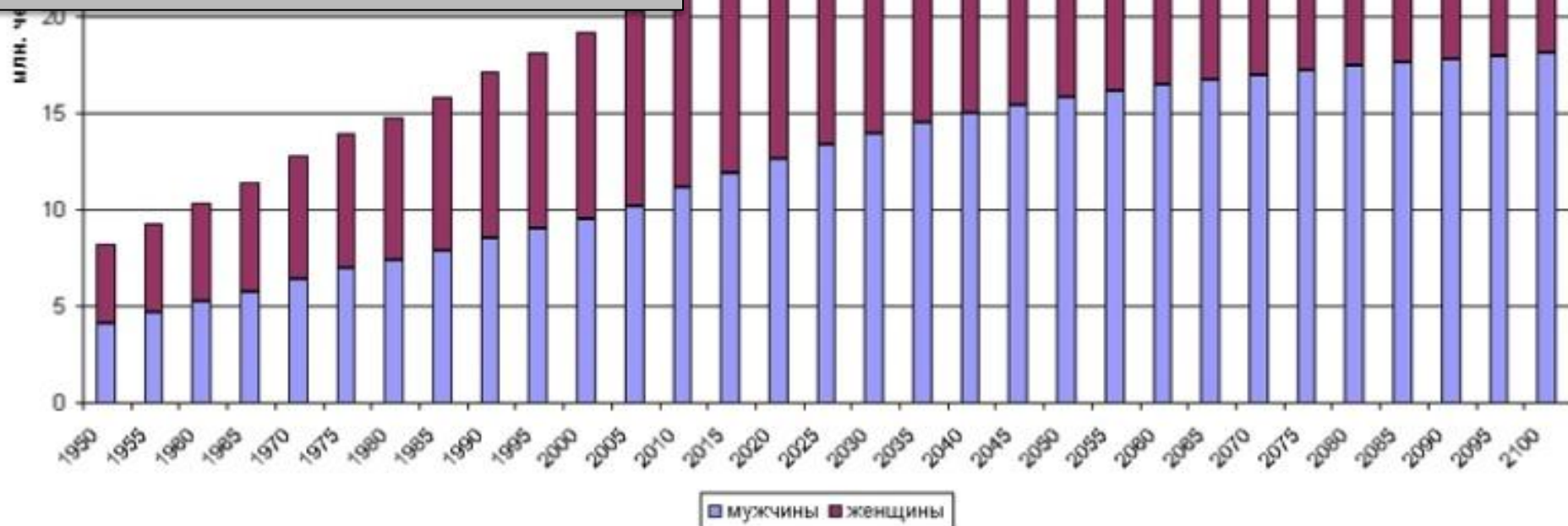
- **Лесные**

Леса занимают 4% территории страны; сосредоточены преимущественно на склонах Большого

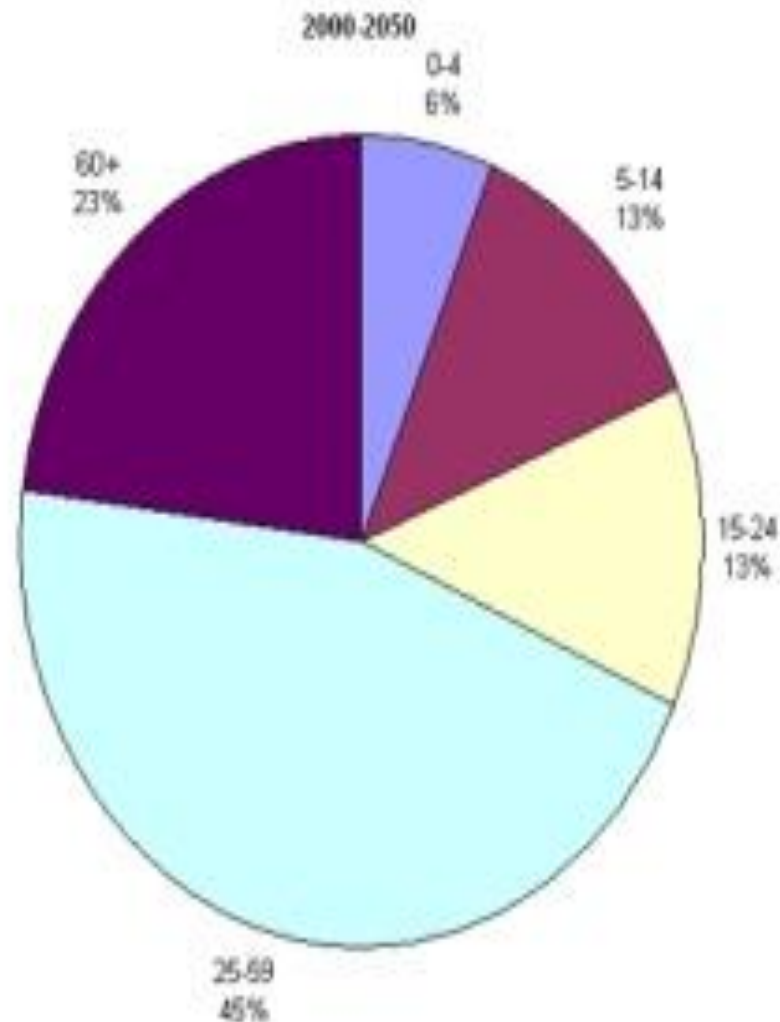
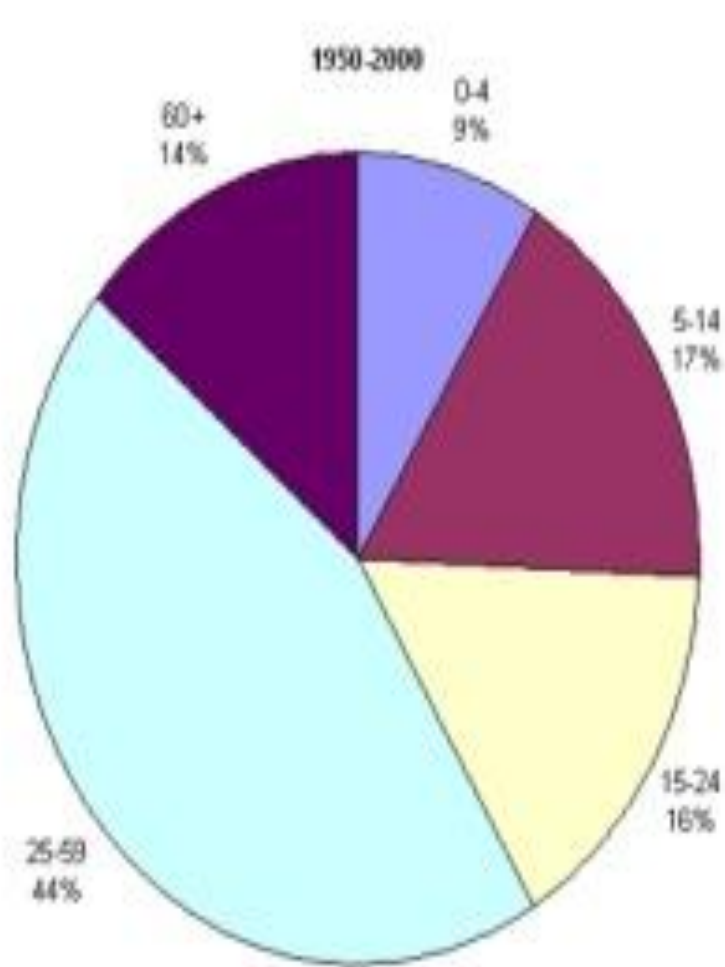


Особенности размещения населения

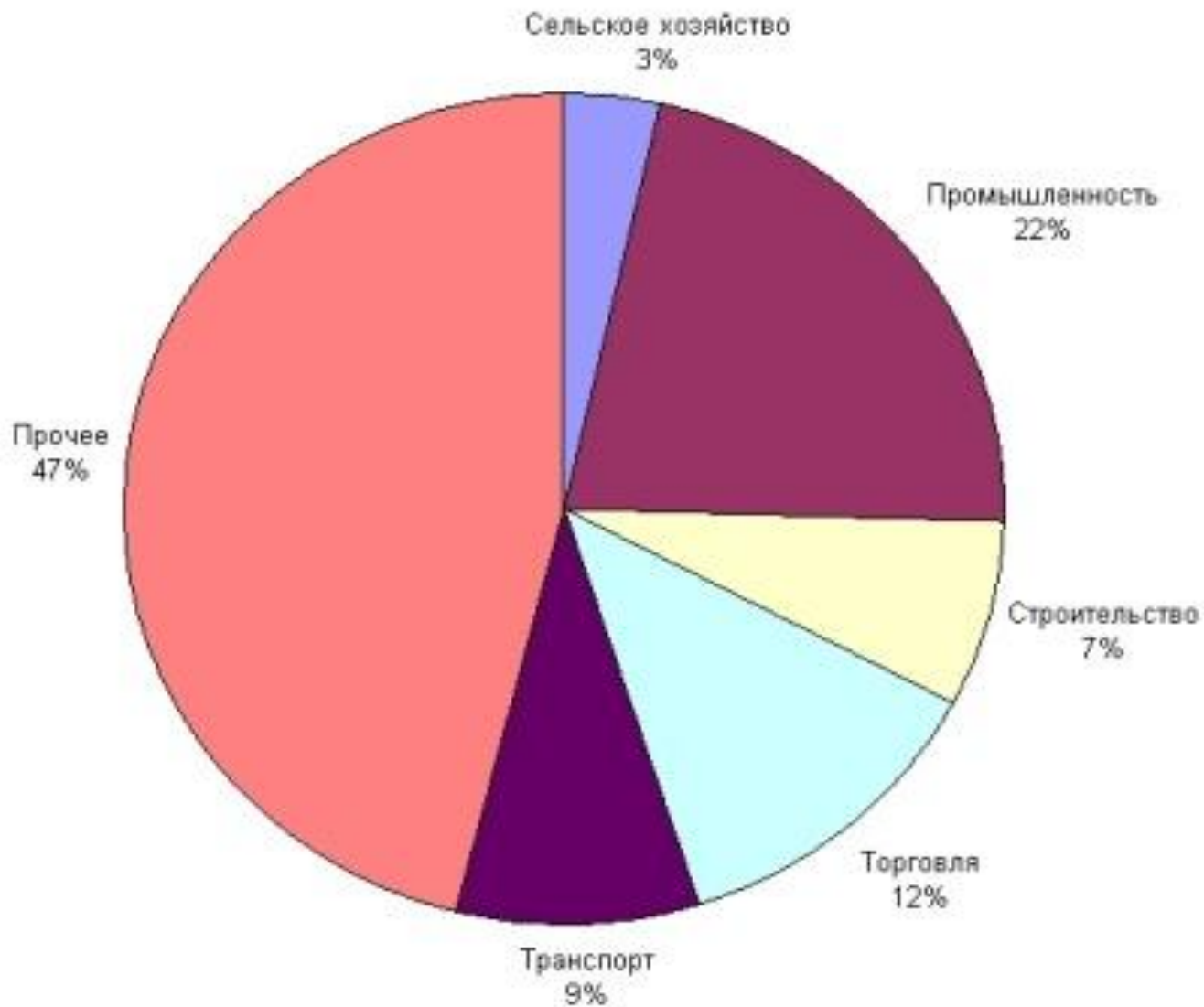
- Плотность - 2,5 чел./км² (190-е место)
- Рождаемость - 13,1 ‰
- Смертность - 7,1 ‰
- Естественный прирост - 6,0 ‰
- Продолжительность жизни: мужчины - 76,9 года, женщины - 82,7 года
- Городское население - 86%



Возрастная структура населения Австралии, 1950-2050 гг.

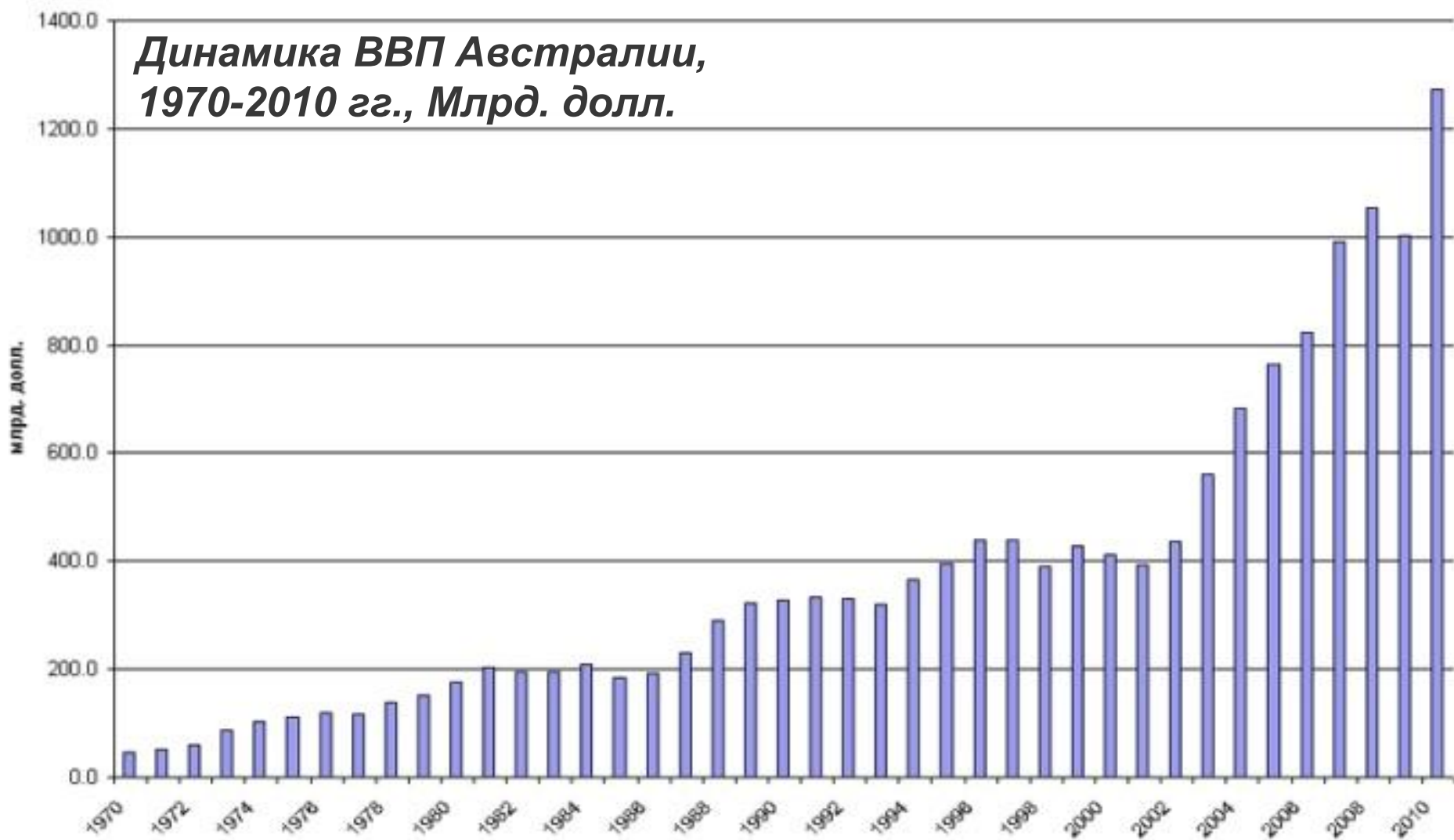


Хозяйство Австралии



Экономика Австралии

*Динамика ВВП Австралии,
1970-2010 гг., Млрд. долл.*

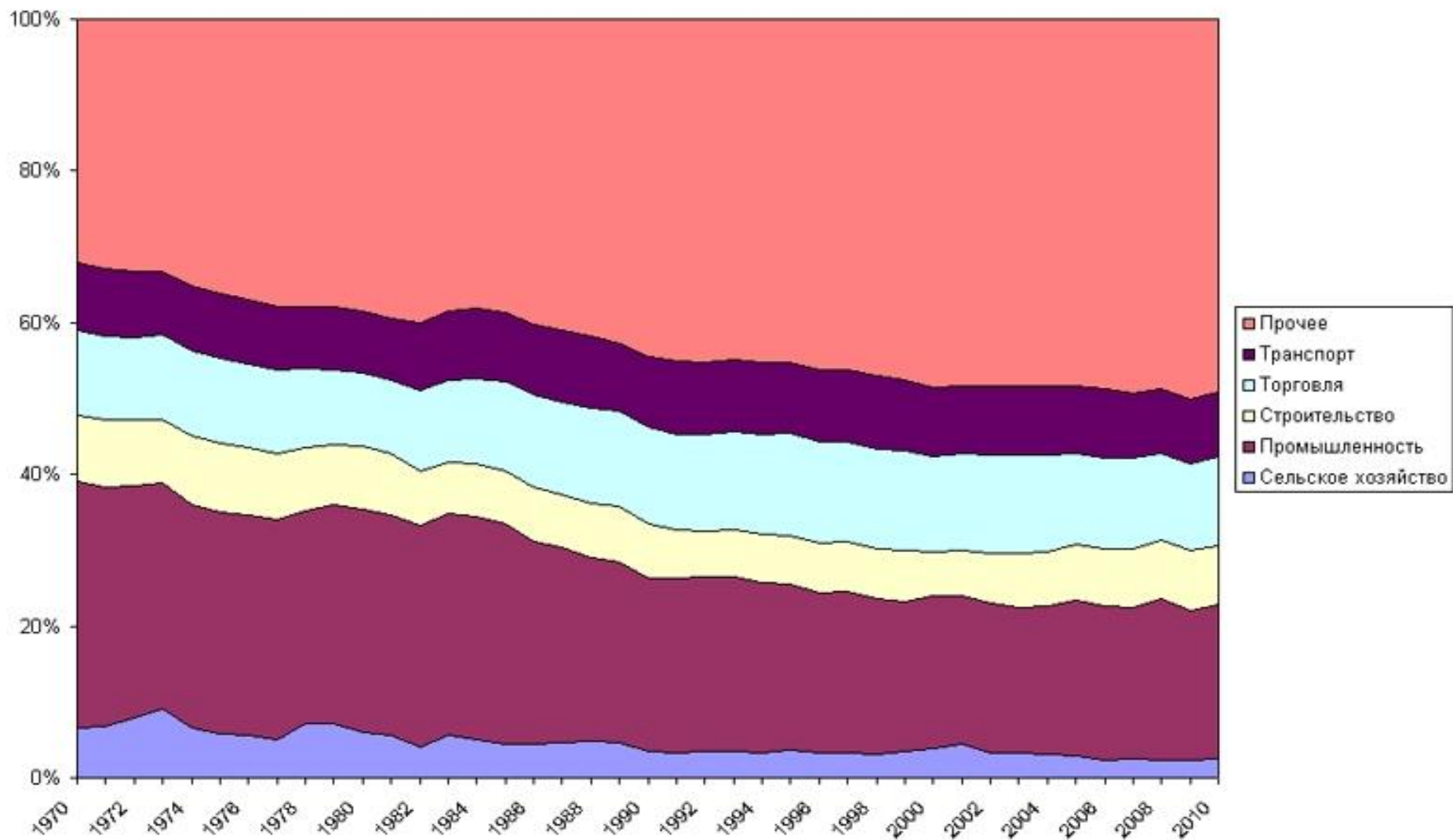


Промышленность

- Горнодобывающая
- Химическая
- Metallургия
- Машиностроение
- Энергетика
- Легкая
- Пищевая



Динамика структуры экономики Австралии, 1970-2010 гг.



Сельское хозяйство Австралии



Сельскохозяйственная карта Австралии

- Рыболовство
- Крупный рогатый скот
- Лесное хозяйство
- Садовое хозяйство
- Пастбища
- Овощеводство
- Необрабатываемая земля
- Животноводство
- Аквакультура

ЖИВОТНОВОДСТВО



Растениеводство



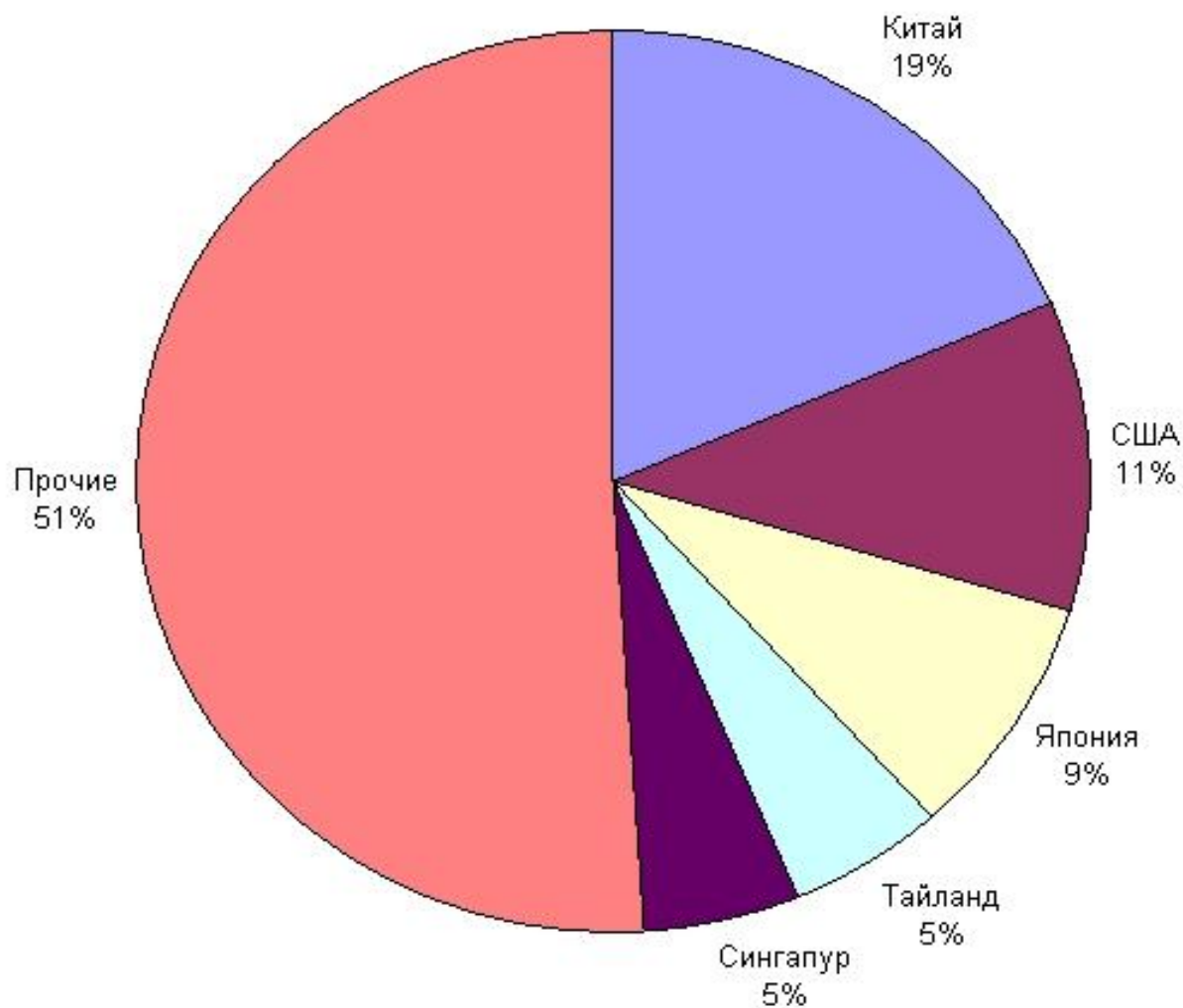
Транспорт



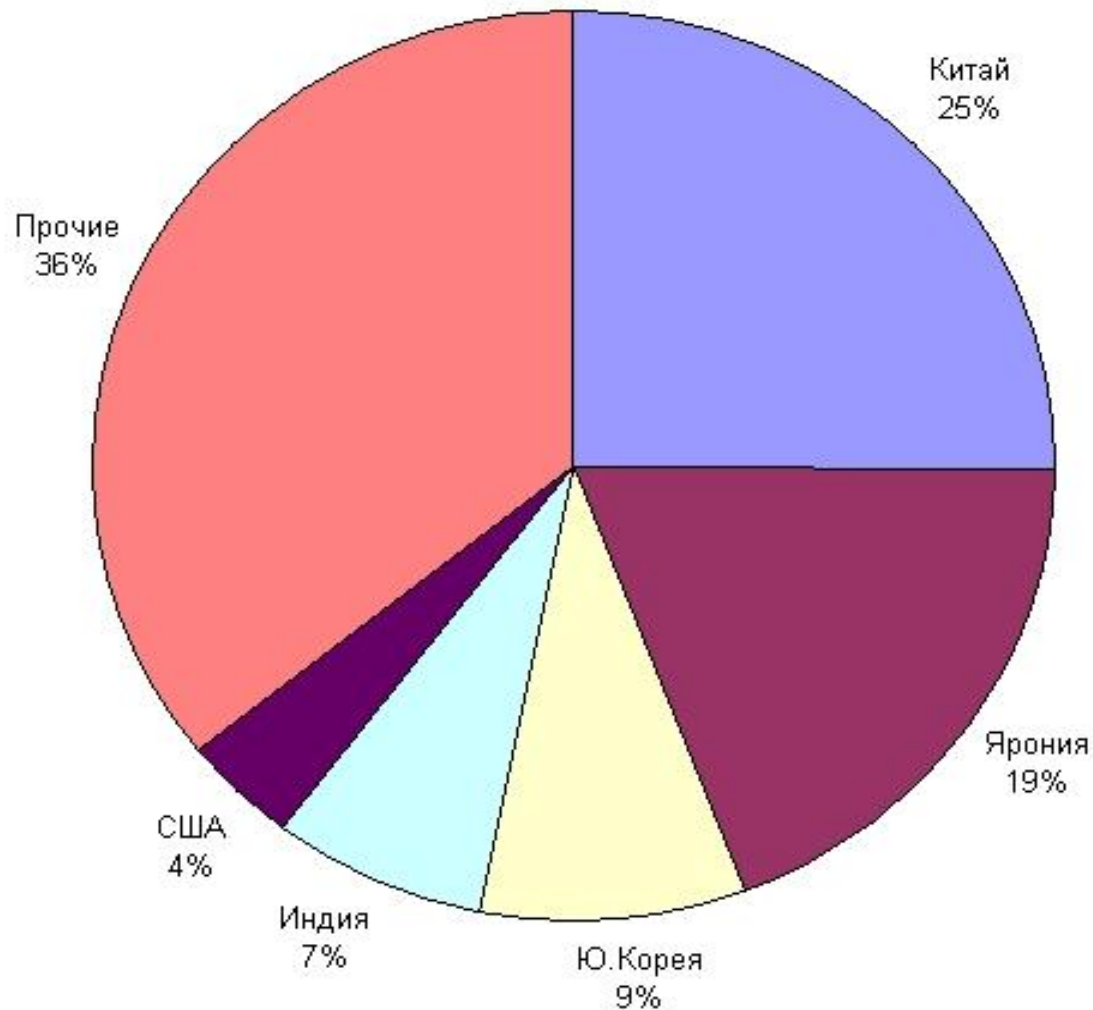
Роль страны в МГРТ, значение внешних экономических связей



Импорт Австралии: структура по странам, 2010 г



Экспорт Австралии: структура по странам, 2010 г



ИНТЕРЕСНЫЕ ФАКТЫ

Канберра-столица Австралии



Столица Австралии - Канберра с населением всего 350 000 ч.



Крупнейший город - Сидней



В Сиднее 157 пляжей



Австралийский герб



**Температура зимой +2, +9 ° С, летом +25, +40 ° С
(лето длится здесь добрых 6 месяцев)**



Вьетнамки- популярная обувь



Уги – популярная обувь



«Светящееся озеро»







СПАСИБО ЗА ВНИМАНИЕ !!!

