
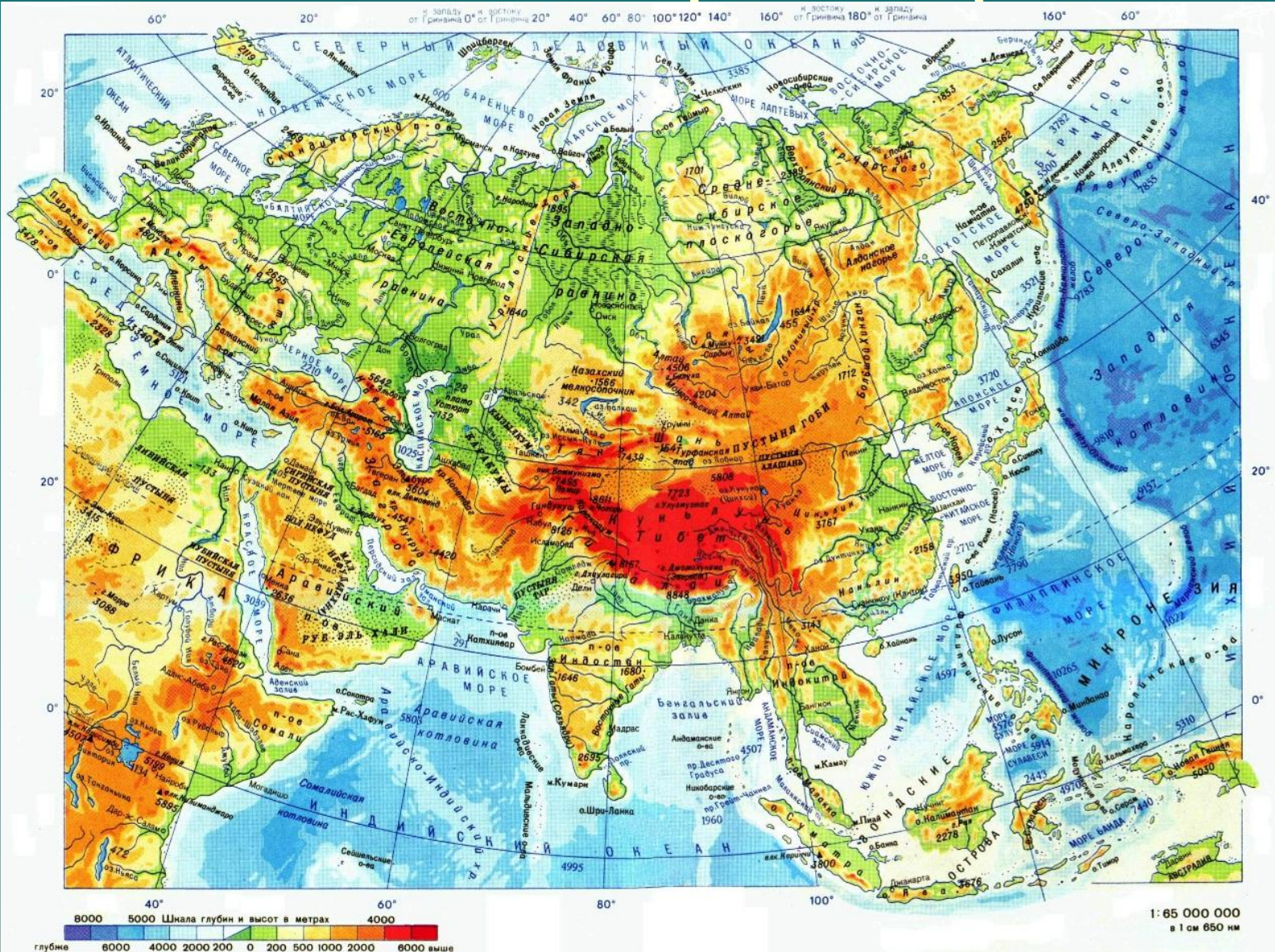


Евразия Путешествие


Никольская Вероника Геннадьевна
Учитель биологии-географии
НОУ Православная гимназия
Г. Тюмень, 2015-2016 гг.



Физическая карта Евразии



Физические характеристики

- ◆ В Евразии две части света – Европа и Азия, граница между которыми проходит по Уральским горам.
 - ◆ Самый большой материк – 54 млн. км.2 – 1/3 всей суши планеты.
 - ◆ В Евразии самые высокие в мире горы – Гималаи.
 - ◆ Самое глубокое озеро - Байкал.
 - ◆ В Евразии расположена Россия – самое большое государство в мире.
- 

Уральские горы



Суэцкий канал на карте



История Суэцкого канала



На территории Евразии расположены три огромные равнины

- ◆ Русская равнина
- ◆ Западно-Сибирская равнина
- ◆ Среднесибирское плоскогорье






© ANDREY JITKOV





*Среднесибирское
плато*

Дальний Восток




Горы материка

- ◆ Альпы
- ◆ Кавказ
- ◆ Уральские горы
- ◆ Саяны
- ◆ Гималаи



Величайшая вершина мира Эверест (Джомолунгма) – 8848м.



Полюс холода в Евразии поселок Оймякон





Самое глубокое озеро Байкал





Самое «мокрое» место на Земле - Черрапунджи в Индии

