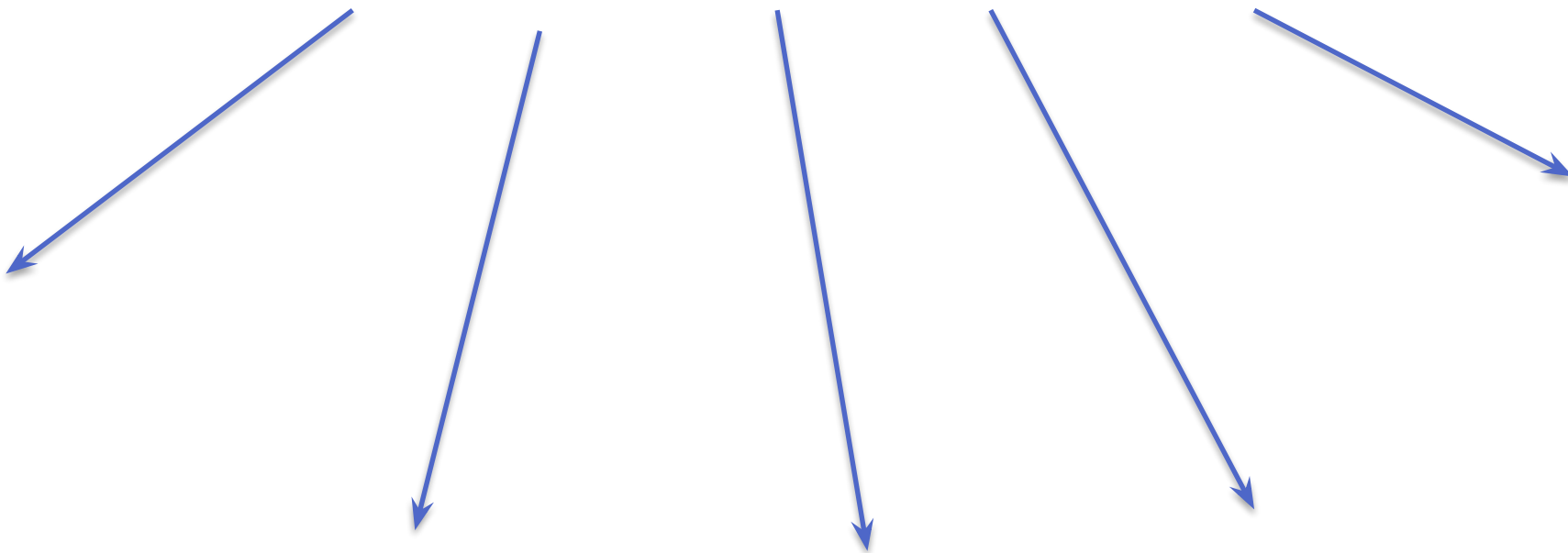


Природные ресурсы Западно-Сибирской равнины

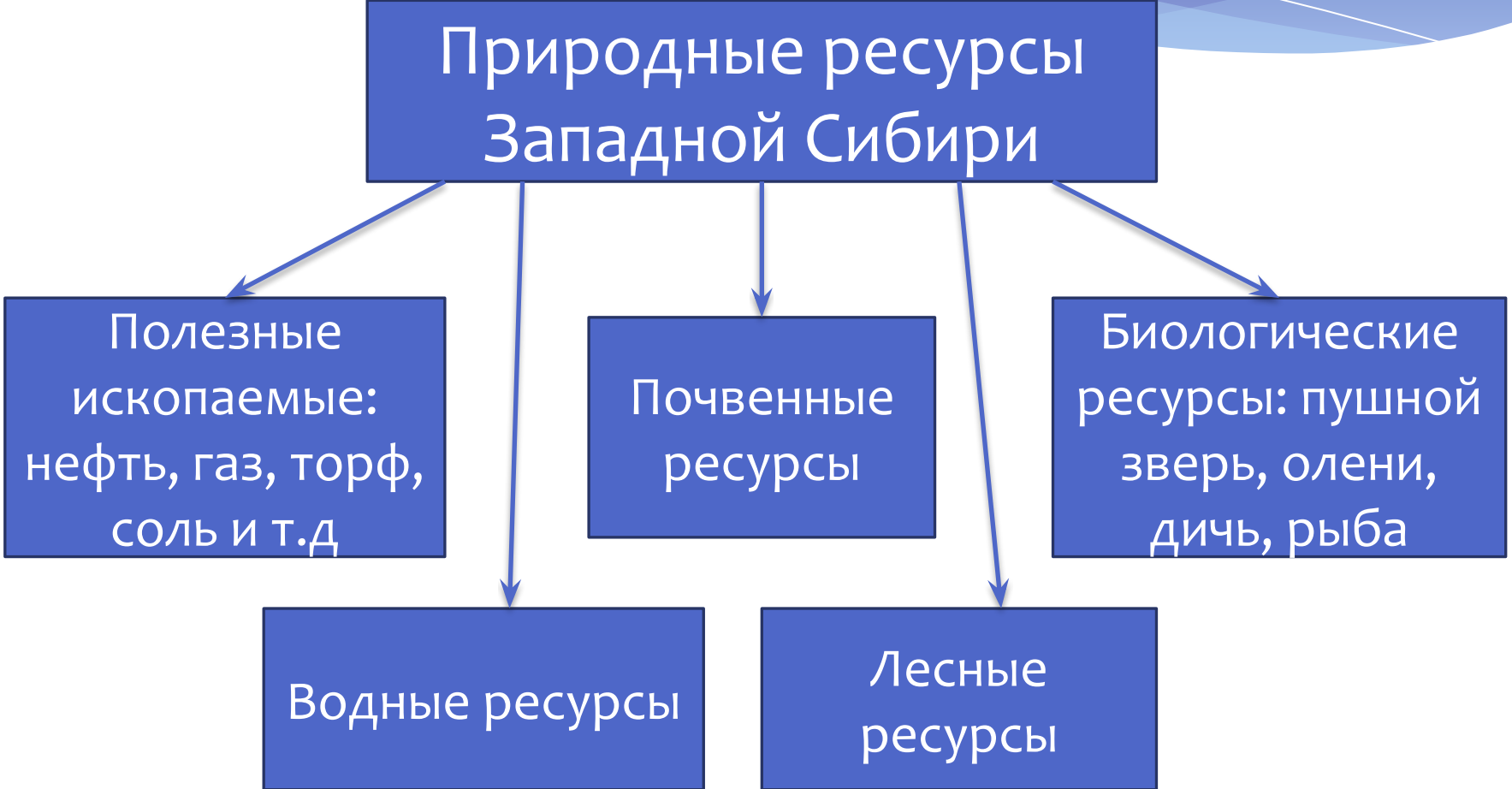
Какими природными ресурсами богата Западная Сибирь?

- * Используя различные карты атласа, учебник. Обоснуйте свой ответ?
- * Составьте схему «Природные ресурсы Западной Сибири»

Природные ресурсы Западной Сибири



Природные ресурсы Западной Сибири



```
graph TD; A[Природные ресурсы Западной Сибири] --> B[Полезные ископаемые: нефть, газ, торф, соль и т.д.]; A --> C[Водные ресурсы]; A --> D[Почвенные ресурсы]; A --> E[Лесные ресурсы]; A --> F[Биологические ресурсы: пушной зверь, олени, дичь, рыба];
```

Полезные
ископаемые:
нефть, газ, торф,
соль и т.д.

Водные ресурсы

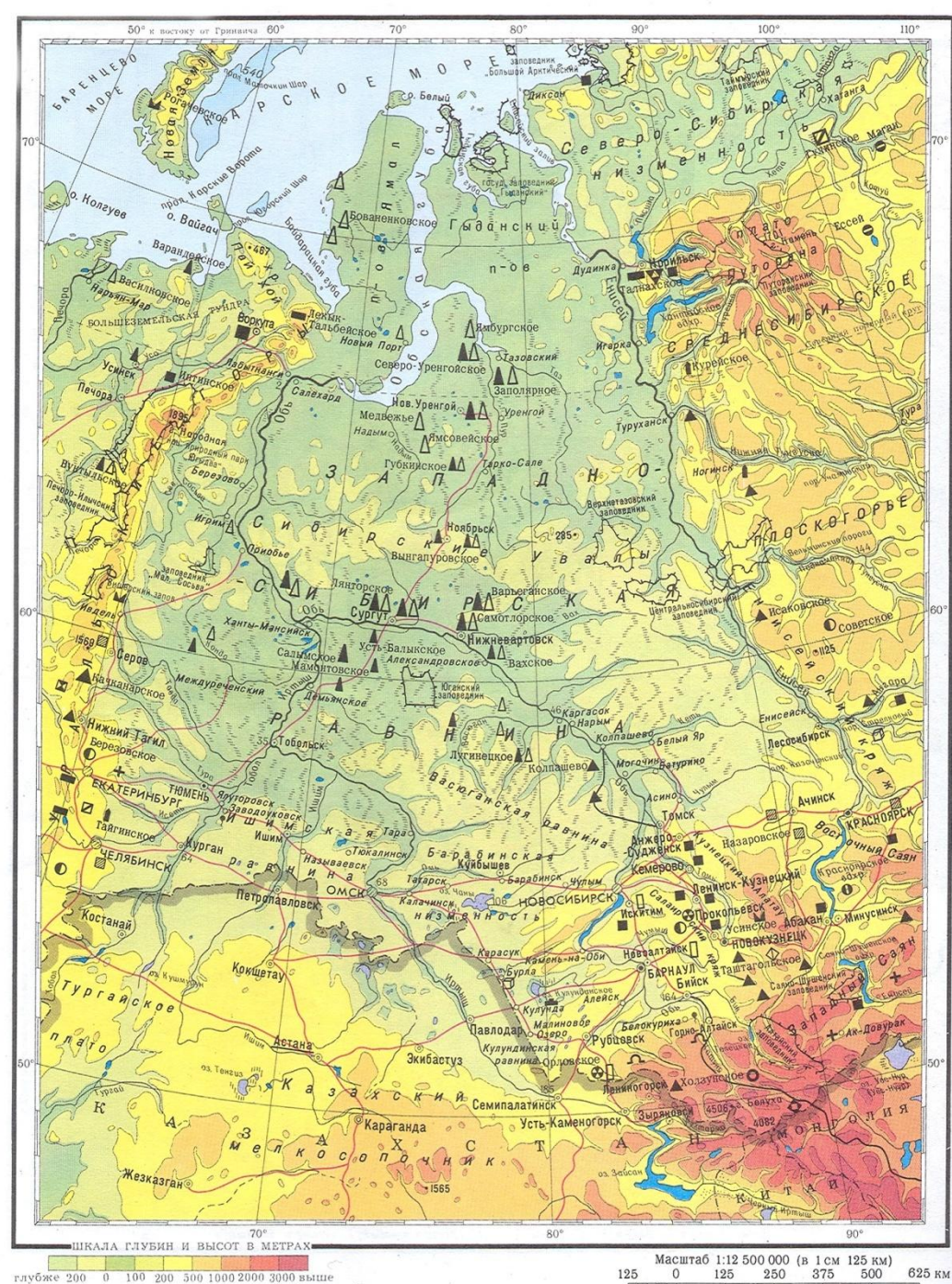
Почвенные
ресурсы

Лесные
ресурсы

Биологические
ресурсы: пушной
зверь, олени,
дичь, рыба

Полезные ископаемые Западно-Сибирской равнины.

- * Используя физическую карту Западной Сибири перечислите полезные ископаемые, которые распространены в пределах данной территории.
- * Почему преобладают полезные ископаемые осадочного происхождения?





На территории Западной Сибири сосредоточено

- * **75% российской нефти**
- * **90% газа России**
- * **90% российского торфа**
- * **25% - коксующегося угля**
- * **68% - марганцевых руд России**
- * **3 место по запасам древесины**





© Staffan Widstrand /Solent



OYVIND RAVNA © FOTO.RAVNA.NO

Тундра Западной Сибири
основной район
разведения северного
оленья.


Водные ресурсы

- * Перечислите крупнейшие реки Западно-Сибирской равнины.
- * Используя текст параграфа 36, найдите сведения о подземных водах равнины.
- * Сделайте вывод об обеспеченности водными ресурсами Западной Сибирской равнины.

Какие проблемы возникают при освоении природных богатств Западной Сибири

* Параграф 36, пункт 2

Перечислите причины заболоченности Западно-Сибирской равнины



Домашнее задание.

- * Параграф 36
- * В контурной карте обозначить крупнейшие месторождения полезных ископаемых территории.