


Методы географических исследований

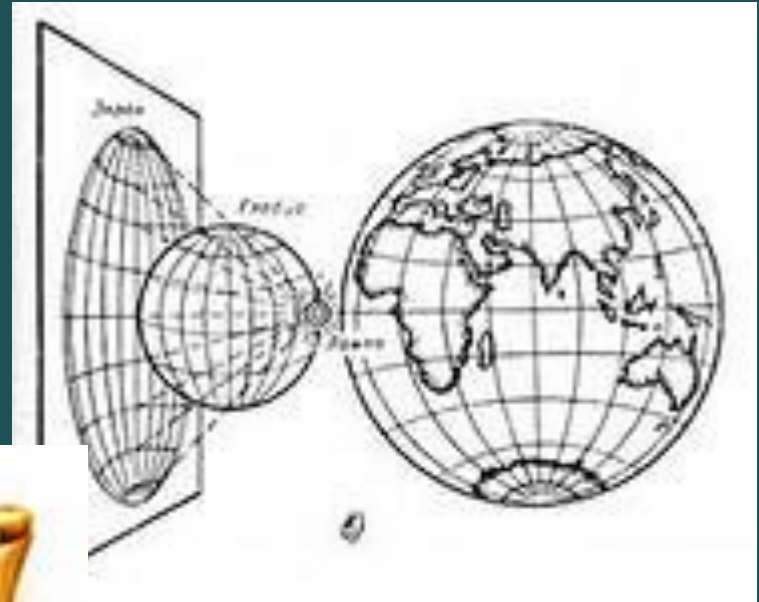




Первый метод исследования – географическое описание



Что
изображено на
этих рисунках?







Второй метод исследования —
КАРТОГРАФИЧЕСКИЙ

КАРТОГРАФИЯ

— **наука о создании и
использовании
географических карт**

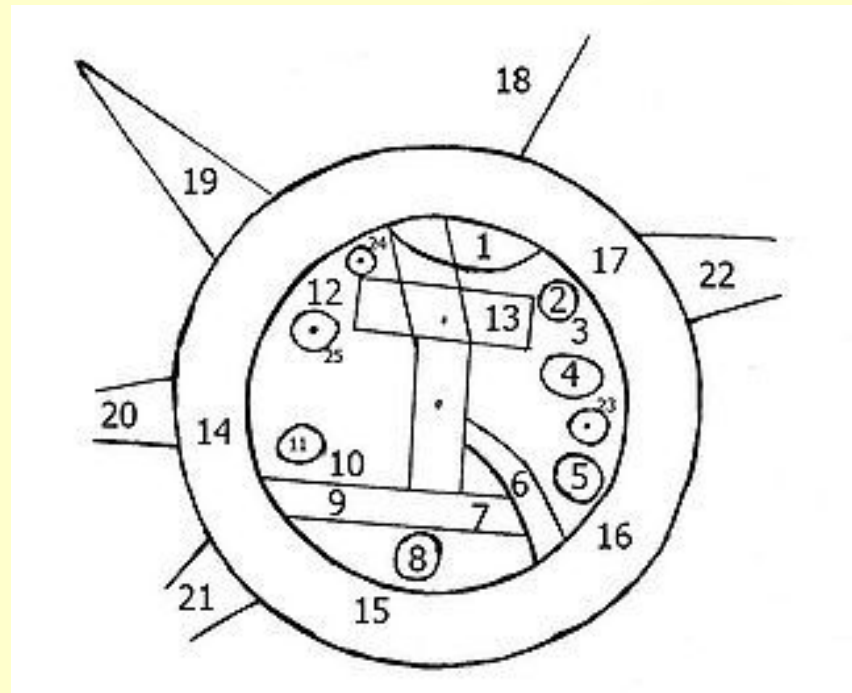
Развитие картографии




Древний мир

Помимо наскальных изображений, до нас дошли древнеегипетские и вавилонские карты, относящиеся к 3-1 тысячелетиям до н.э.

Вавилонская карта мира



Средние века



- ▶ В середине 16 века началась эпоха Великих географических открытий.
- ▶ Из-за этого обострился и интерес к картографии.
- ▶ Карта Меркатора.



Развитие картографии в конце XIX—начале XX веков

- ▶ Лишь в конце 19 века стали производиться точные инструментальные съёмки на больших пространствах и издаваться настоящие топографические карты различных государств в крупных масштабах.






3 метод: сравнительно-
географический



4 метод
исследования -
аэрокосмический

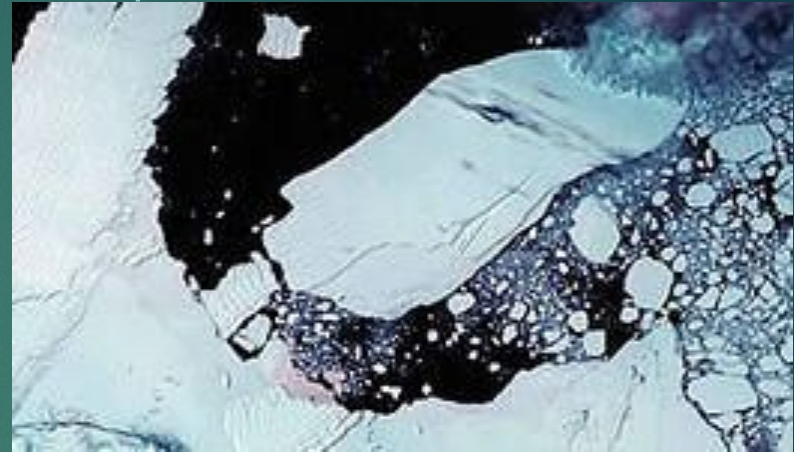
1. Центр города

2. Нефтяная плёнка



3. Новый айсберг

4. Циклон





5 метод: СТАТИСТИЧЕСКИЙ

ПЕРЕЧИСЛИТЕ МЕТОДЫ ГЕОГРАФИЧЕСКИХ ИССЛЕДОВАНИЙ



Методы

- 1) описательный
- 2) картографический
- 3) сравнительно-географический
- 4) аэрокосмический
- 5) статистический

Домашнее задание

- ▶ П. 4, сделать географическое описание своего города.