


- 
- A vibrant, lush green forest scene featuring a waterfall cascading over moss-covered rocks into a stream. The water is clear and flows over large, rounded boulders. The surrounding vegetation is dense and verdant, with various shades of green leaves and ferns. The overall atmosphere is serene and natural.
- **БАССЕЙН РЕКИ**
 - **ОЗЕРНАЯ КОТЛОВИНА**
 - **БОЛОТО**
 - **НИАГАРСКИЙ ВОДОПАД**
 - **РЕЧНАЯ СИСТЕМА**
 - **РЕКА МИССИСИПИ**
 - **ПОДЗЕМНЫЕ ВОДЫ**

ВНУТРЕННИЕ ВОДЫ СЕВЕРНОЙ АМЕРИКИ



ЦЕЛИ И ЗАДАЧИ УРОКА:

- Сформировать представление о внутренних водах Северной Америки; распределении по материку, характер режима питания, особенности течения.
- Познакомиться с крупнейшими реками, озерами, водопадами.
- Продолжить формирование умения составлять характеристику рек.

К бассейнам каких океанов относятся реки Северной Америки?



ХАРАКТЕРИСТИКА РЕКИ ПО ПЛАНУ.

- НАЗВАНИЕ РЕКИ
- ИСТОК
- УСТЬЕ
- ОСНОВНОЕ НАПРАВЛЕНИЕ ТЕЧЕНИЯ
- РЕЖИМ ПИТАНИЯ
- ЗАВИСИМОСТЬ ХАРАКТЕРА ТЕЧЕНИЯ
РЕКИ ОТ РЕЛЬЕФА
- ХОЗЯЙСТВЕННОЕ ИСПОЛЬЗОВАНИЕ

Миссисипи



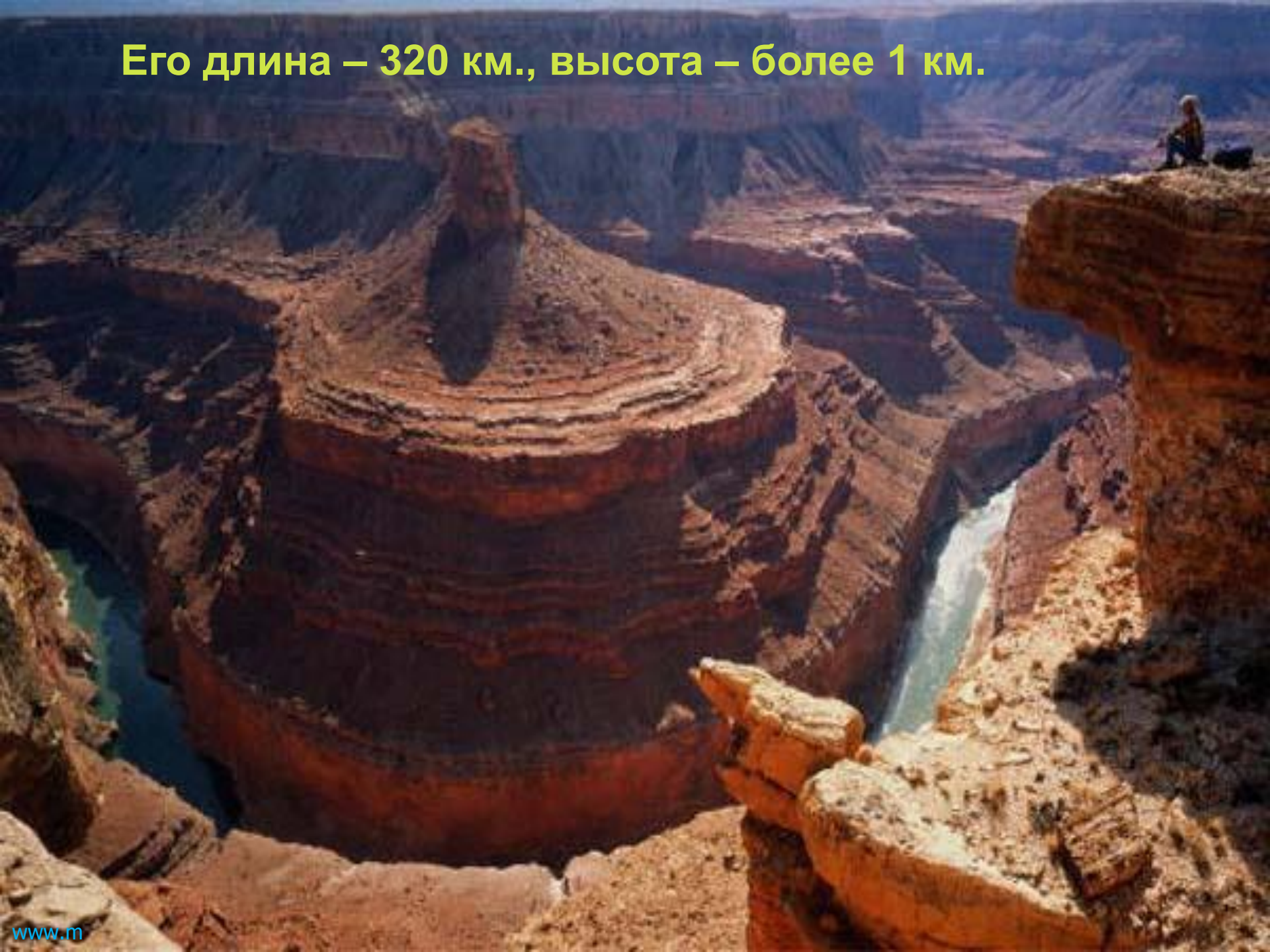
Самая большая река – Миссисипи с притоком Миссури. Длина – 6260 км.



Река Колорадо образует Большой Каньон, который приобрёл мировую известность.



Его длина – 320 км., высота – более 1 км.





Большой каньон Колорадо



- Одним из первых посетителей Гранд-Каньона был президент Теодор Рузвельт, приехавший сюда в 1903 году.
- Через шесть лет каньон объявили национальным памятником.

ЗНАЧЕНИЕ РЕК И ОЗЕР

В ЖИЗНИ ПРИРОДЫ

РАЗРУШЕНИЕ
ГОРНЫХ ПОРОД

ВЫРАВНИВАНИЕ
РЕЛЬЕФА

ПЕРЕНОС
ПОРОД

ЧАСТЬ
КРУГОВОРОТА

В ЖИЗНИ ЧЕЛОВЕКА

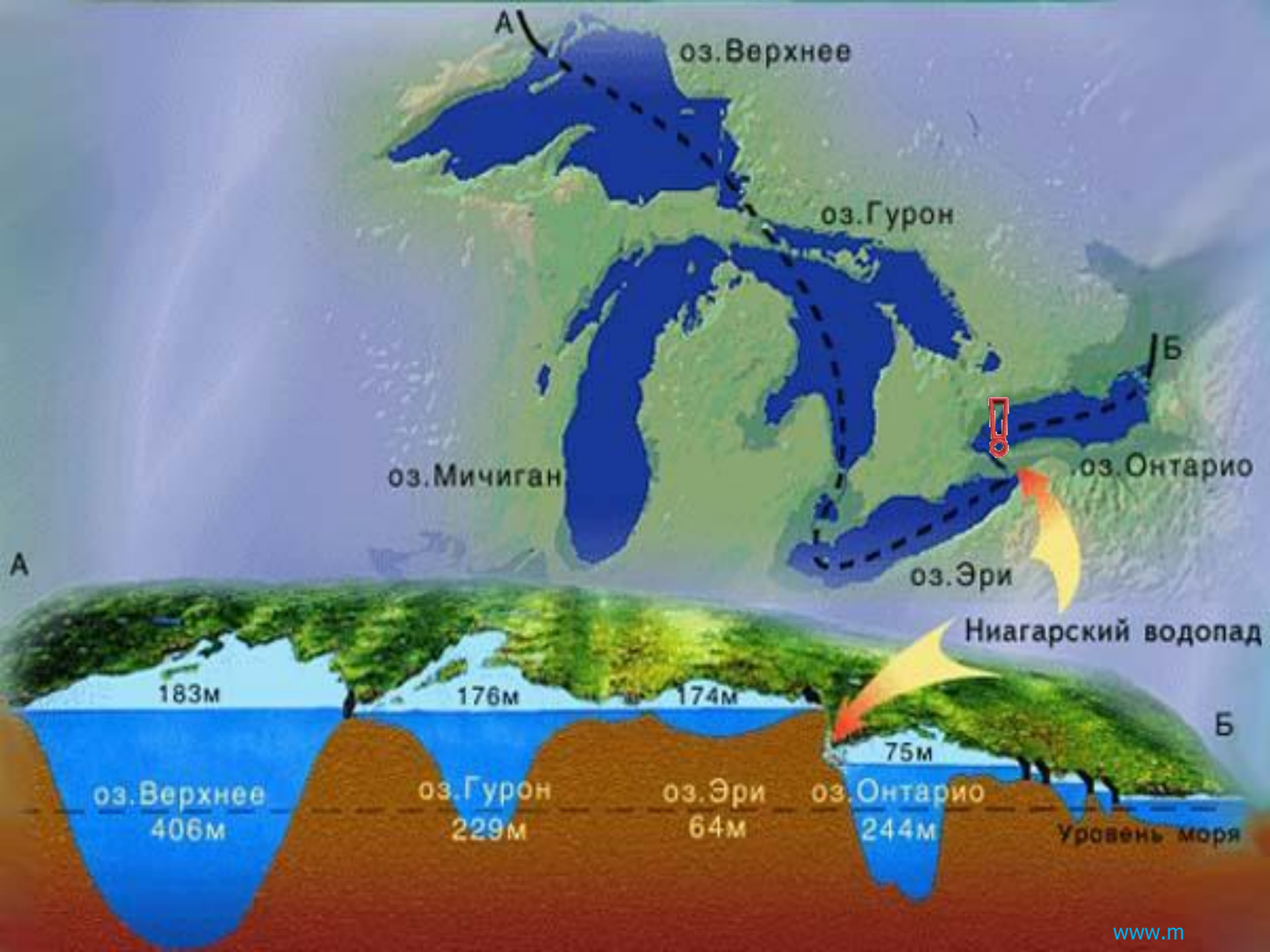
ОРОШЕНИЕ

РЫБНАЯ
ЛОВЛЯ

В ПРОМЫШЛЕННОСТИ

В БЫТУ





Озеро Верхнее.






**Река Ниагара
«пропилила»
возвышенность,
сложенную
известняками, и
соединила озёра Эри
и Онтарио. Срываясь
с уступа, она образует
Ниагарский водопад.**



Озеро Атабаска



Невольничье озеро.



Озеро Онтарио.



Озеро Мичиган.



В Кордильерах много озёр вулканического происхождения.





Ресурсы

1. <http://www.holidaym.ru/mel/usa/manhattan1.jpg> - река Миссисипи

2. http://de.academic.ru/pictures/dewiki/71/Great_Lakes_from_space.jpg - Великие американские озера, космический снимок

3. <http://www.dinosoria.com/climatique/crater-lake-6.jpg> - Невольничье озеро

4. [http://www.glavs.com/userfiles/Canada2\(1\).jpg](http://www.glavs.com/userfiles/Canada2(1).jpg) – озеро Атабаска

5. www.mtc.ru электронное пособие по географии - вулканическое озеро, каньон Колорадо,