



# УРОК ПУТЕШЕСТВИЕ ПО МАТЕРИКУ

выполнила учитель географии  
Осипова Анна Викторовна  
2018год

# ОТВЕТТЕ НА ВОПРОС

1. Сколько на Земле материков?
2. Назовите самый большой из них.
3. А какой материк самый маленький по занимаемой площади?
4. Назовите материки по мере убывания размеров их площади.
5. Назовите материк, занимающий 2-ое место по занимаемой площади.



В истории планеты был знаменательный эпизод, когда на ней был один материк (примерно 250 млн. лет назад) – но какой! Площадь суперконтинента Пангея составляла примерно столько же, сколько площадь всех современных материков и островов вместе взятых.

Пангея омывалась одним океаном – Панталассой, занимавшим все остальное пространство на земном шаре.

Пангея оказалась довольно непрочным, а потому недолговечным образованием.






# АФРИКА

## второй по величине материк

Есть основание полагать, что человечество зародилось в Африке и именно оттуда оно распространилось потом по всему миру.



Развитая и во многом загадочная цивилизация сложилась в Египте, правители которого посылали экспедиции с исследовательскими и торговыми целями на юг по Нилу и вдоль африканского побережья к Красному морю

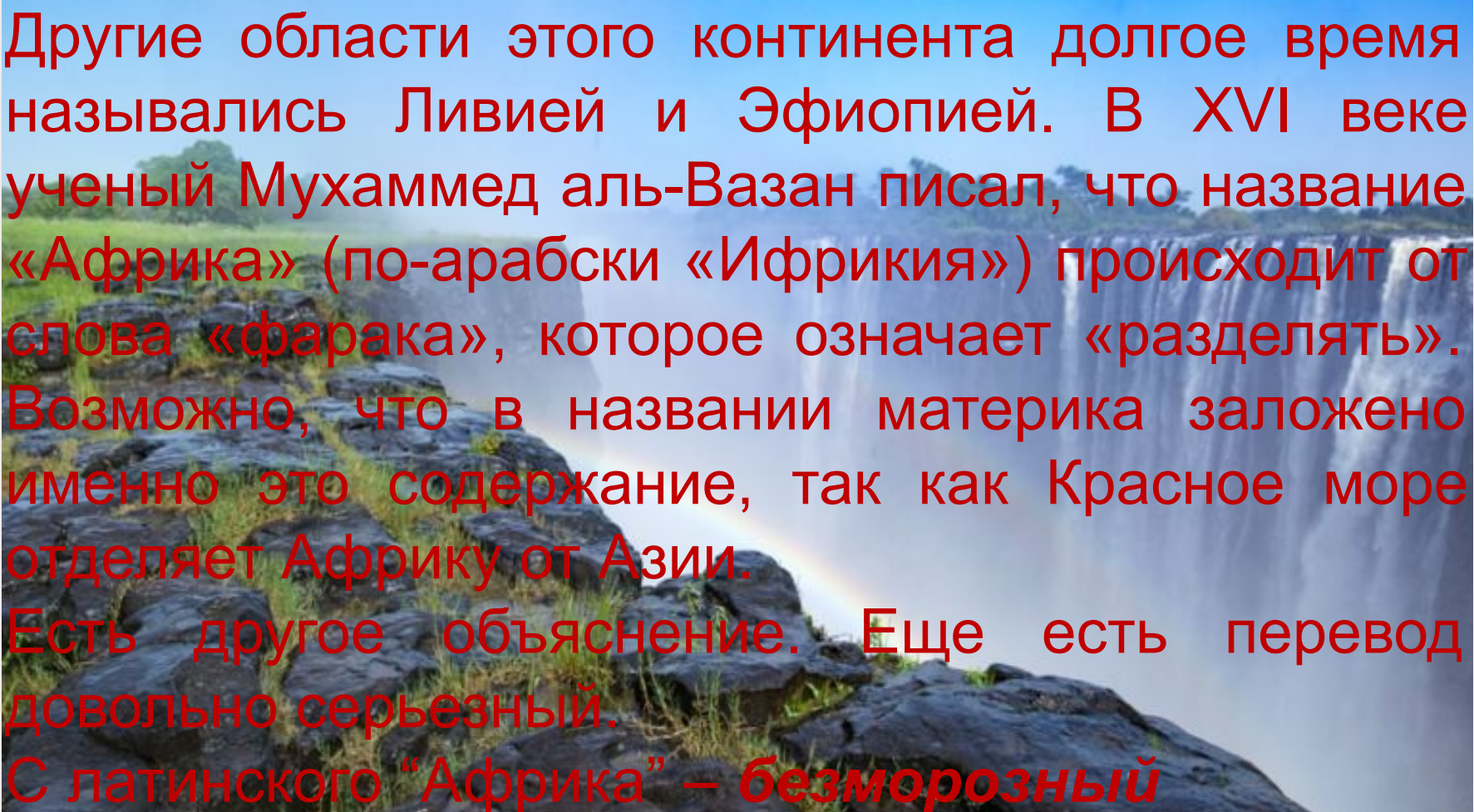


# Название «Африка»

появилось во II веке до н.э., но тогда оно еще не было наименованием огромного материка, расположенного в Северном и Южном, Западном и Восточном полушариях. В 146 году до н.э. римляне захватили земли на территории современного Туниса. Они основали там колонию, назвав ее Африкой, очевидно по имени племен афригий, живших на обширной территории вплоть до Гибралтара.







Другие области этого континента долгое время назывались Ливией и Эфиопией. В XVI веке ученый Мухаммед аль-Вазан писал, что название «Африка» (по-арабски «Ифрикия») происходит от слова «фарака», которое означает «разделять». Возможно, что в названии материка заложено именно это содержание, так как Красное море отделяет Африку от Азии. Есть другое объяснение. Еще есть перевод довольно серьезный. С латинского «Африка» – **безморозный**

# ПЛАН УРОКА

1. Физико-географическое положение материка.
2. Первооткрыватели и исследователи материка

# Географическое положение

это «адрес» географического объекта, по которому можно найти любой объект на Земле.

То есть нужно определить местонахождение данного объекта на земном шаре.





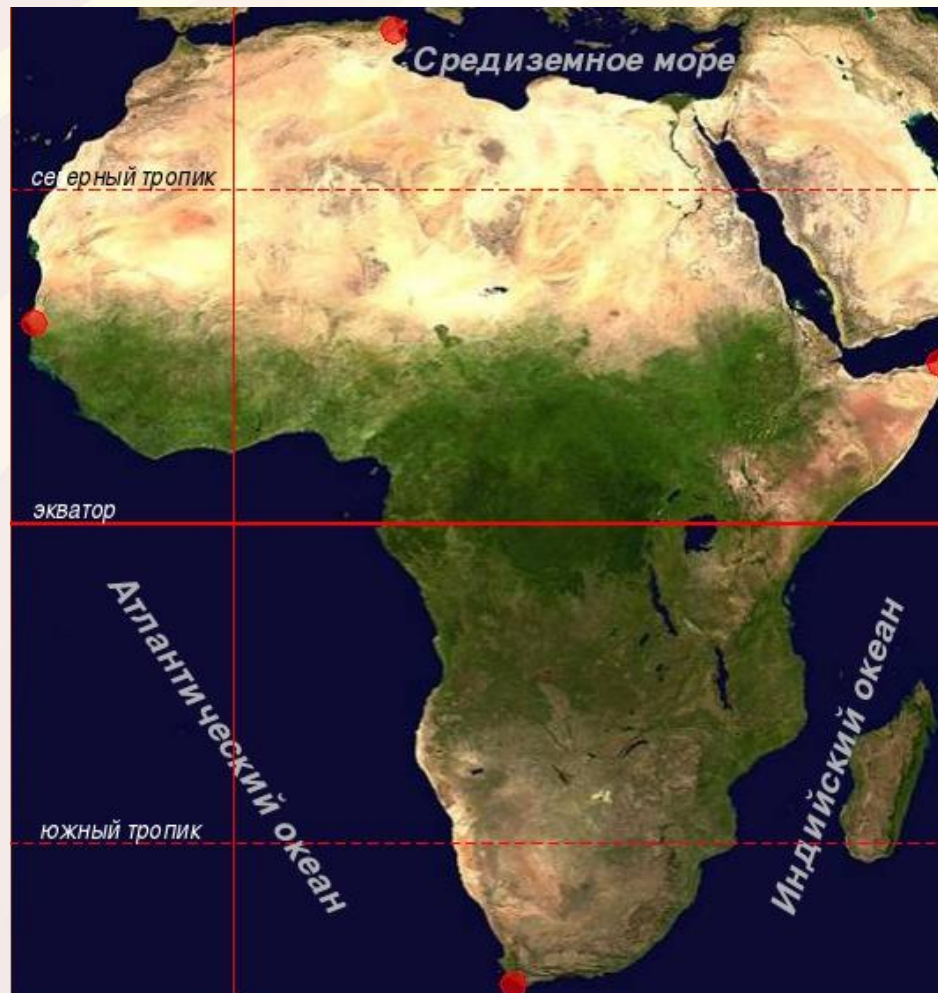
# Описание физико-географического положения материка.

1. Положение материка по отношению к экватору.



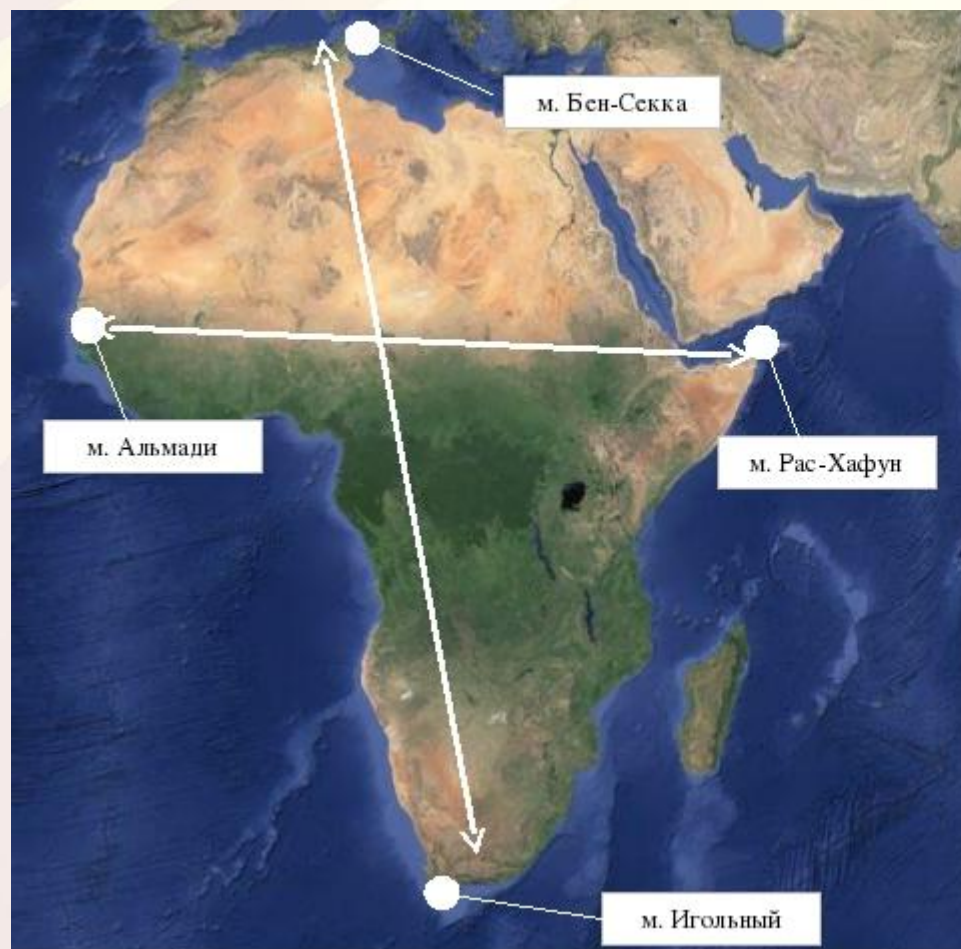
# Описание физико-географического положения материка.

2. Положение материка по отношению к нулевому меридиану.



# Описание физико-географического положения материка.

## 3. Крайние точки, их координаты

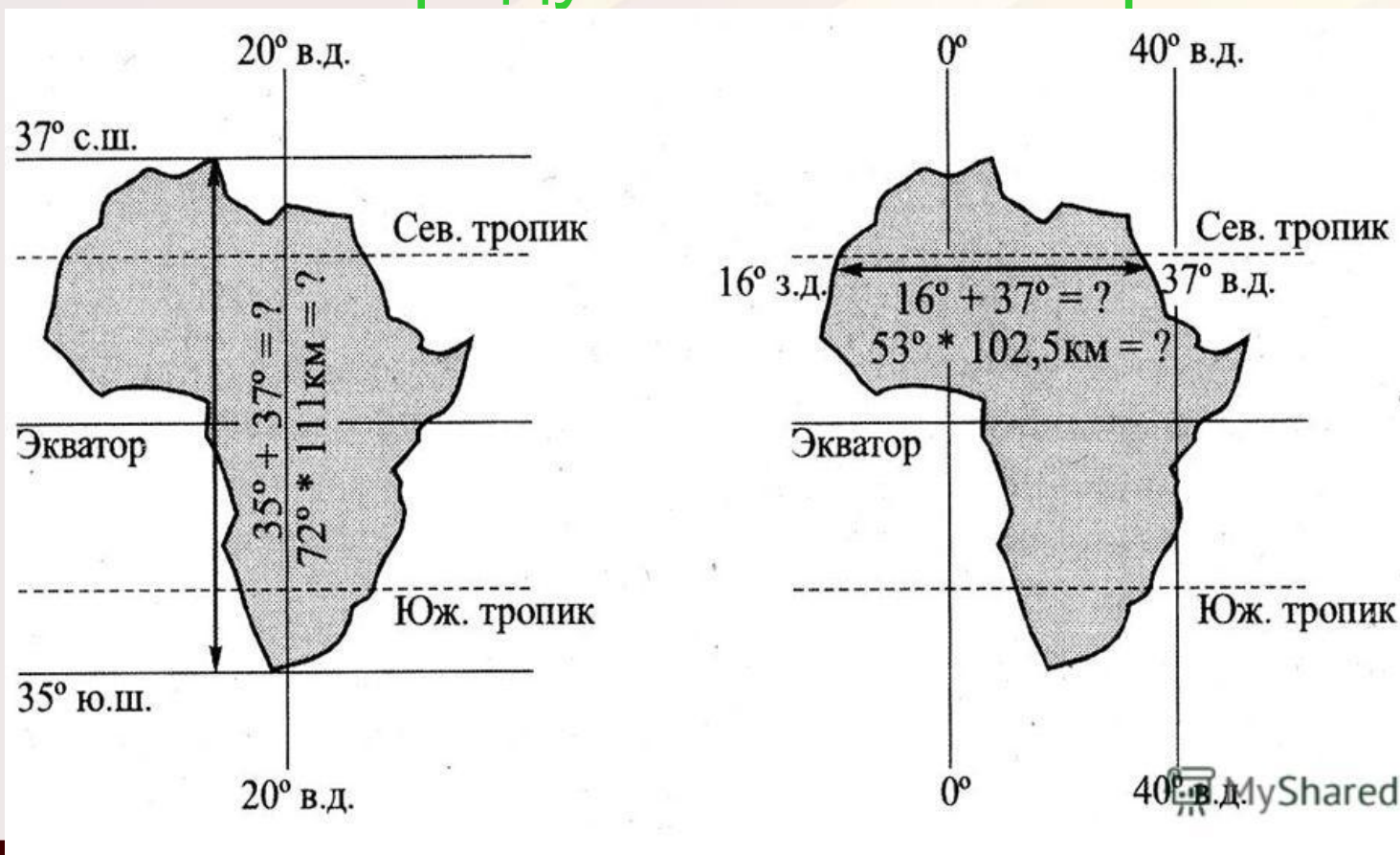






# Описание физико-географического положения материка.

4. Протяженность материка с С на Ю и с З на В в градусах и километрах.



# Описание физико-географического положения материка.

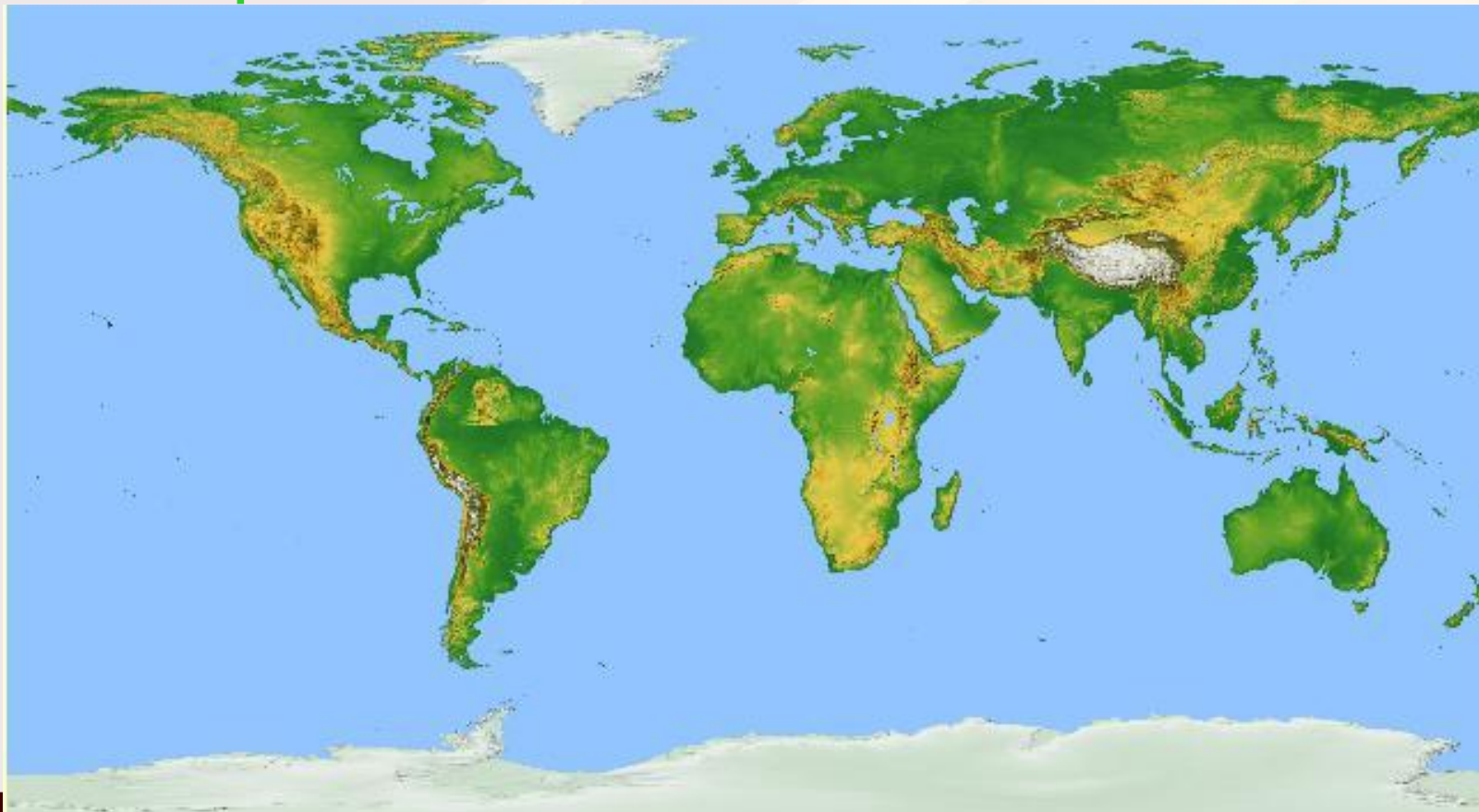
## 5. Площадь материка.

Площадь		Абсолютная высота		
Млн кв км	% от площади суши	средняя	max	min
30.3	20.4	750	5895	-153



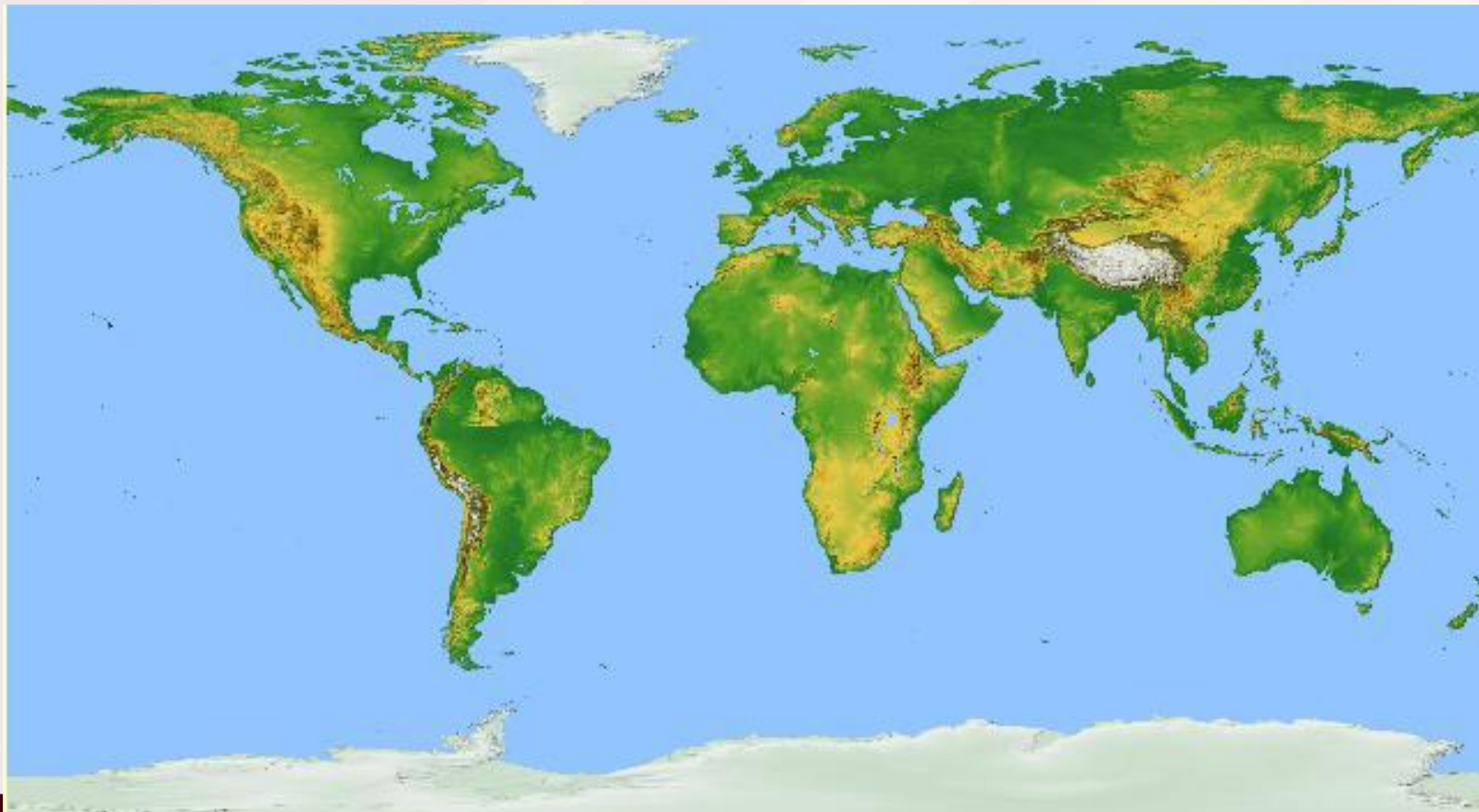
# Описание физико-географического положения материка.

6. Положение материка по отношению к морям и океанам.



# Описание физико-географического положения материка.

7. Положение материка по отношению к другим материкам.



# Описание физико-географического положения материка.


8. Вывод: об особенностях физико-географического положения материка





# Открытие и исследование материка

Исследователи	Страны	Дата	Вклад в исследование материка
Древние греки			
Египтяне			
Васко да Гама			
Давид Ливингстон			
Генри Стенли			
Николай Иванович Вавилов			



# Заполните пропуски

- Материк Африка большей частью расположен в \_\_\_\_\_ и \_\_\_\_\_ полушариях Земли.
- Африка отделена от \_\_\_\_\_ Гибралтарским \_\_\_\_\_ проливом и \_\_\_\_\_ каналом.
- Территория материка Африка расположена в экваториальном, \_\_\_\_\_, тропических \_\_\_\_\_ и \_\_\_\_\_ климатических поясах Северного и Южного полушарий.

# ДОМАШНЕЕ ЗАДАНИЕ

§25 (?)

на контурную карту нанести изученную  
номенклатуру

