

# Презентация по географии на тему: «Австралия»

Подготовила: Иночкина В.  
Проверила: Рассказчикова Т.А.

2011



**Австралийский Союз, Австралия** — государство в Южном полушарии, член Содружества наций. Столицей государства является город **Канберра**. Расположено на материке Австралия, острове Тасмания и нескольких других островах Индийского и Тихого океанов. Шестое по площади государство мира, единственное государство, занимающее целый материк. Кратчайшее расстояние между главным островом Папуа — Новой Гвинеи и материковой частью Австралийского Союза составляет всего 145 км, а расстояние от австралийского острова Боигу до Папуа — Новой Гвинеи — всего 5 километров.



Австралия — государство федеративного типа, состоящее из 6 штатов и нескольких территорий. Население на 2011 год составляет 22,697,004 человек, большинство из которых проживает в городах на восточном побережье.

По версии журнала Newsweek страна занимает 4 место в списке «Лучшие страны мира». Это сводный показатель состоит из следующих рейтингов: образование — 13 место, здоровье — 3 место, качество жизни — 6 место, динамизм экономики — 6 место, политическая обстановка — 9 место. Надо отметить, что наилучшим показателем является первое место.



# Климат

Климат Австралии находится под значительным воздействием океанических течений, в том числе диполя Индийского океана и Эль-Ниньо, которые создают периодические засухи и сезонное тропическое низкое давление, которое приводит к формированию циклонов в северной части Австралии. Эти факторы вызывают заметное изменение количества осадков от года к году. Большая часть севера страны обладает тропическим климатом с преимущественно летними осадками. Почти три четверти из Австралии представляют собой пустыни и полупустыни. В юго-западной части страны климат является средиземноморским. В большей части юго-востока страны (включая Тасманию) климат умеренный.
















# Природные ресурсы





Основное природное богатство страны — минеральные ресурсы. Обеспеченность Австралии природно-ресурсным потенциалом в 20 раз выше среднемирового показателя. Страна занимает 1-е место в мире по запасам бокситов (1/3 мировых запасов и 40 % добычи), циркония, 1-е место в мире по запасам урана (1/3 мировых) и 3-е место (после Казахстана и Канады) по его добыче (8022 т. в 2009 г.). Страна занимает 6-е место в мире по запасам угля. Имеет значительные запасы марганца, золота, алмазов. На юге страны (месторождение Браунлоу), а также у северо-восточных и северо-западных берегов в шельфовой зоне имеются незначительные месторождения нефти и природного газа.






«Биг Пит» («Большая яма»), золотой рудник у Калгурли





Самые большие в Австралии залежи железной руды, которые начали разрабатываться с 60-х годов XX века, находятся в районе хребта Хамерсли на северо-западе страны (месторождения Маунт-Ньюмен, Маунт-Голдсуэрта и др.). Железная руда имеется также на островах Кулан и Кокату в заливе Кинга (на северо-западе), в штате Южная Австралия в хребте Мидлбэк (Айрон-Ноб и др.) и на Тасмании — месторождение Савидж-Ривер (в долине р. Савидж).

Крупные месторождения полиметаллов (свинец, цинк с примесью серебра и меди) находятся в западной пустынной части штата Новый Южный Уэльс — месторождение Брокен-Хилл. Важный центр добычи цветных металлов сложился около месторождения Маунт-Айза (в штате Квинсленд). Залежи цветных металлов имеются также на Тасмании (Рид-Розбери и Маунт-Лайелл), меди — в Теннант-Крике (Северная Территория) и в других местах.





Крупные месторождения полиметаллов (свинец, цинк с примесью серебра и меди) находятся в западной пустынной части штата Новый Южный Уэльс – месторождение Брокен-Хилл. Важный центр добычи цветных металлов сложился около месторождения Маунт-Айза (в штате Квинсленд). Залежи цветных металлов имеются также на Тасмании (Рид-Розбери и Маунт-Лайелл), меди – в Теннант-Крике (Северная Территория) и в других местах.









# Живая природа

Хотя большую часть континента занимают полупустыни и пустыни, в Австралии имеются разнообразные ландшафты от аналогичных альпийским лугам до тропических джунглей. Из-за значительного возраста континента (а также низкого плодородия почв), большого разнообразия погодных условий и длительной географической изоляции, биота Австралии богата и уникальна.







Большая часть австралийских древесных растений являются вечнозелёными, а некоторые из них приспособились к засухам или пожарам, как, например, эвкалипты и акации. На континенте произрастает большое число эндемичных растений семейства Бобовые, которые могут выжить на малопродуктивных почвах благодаря микоризе с бактериями рода *Rhizobium*.





Эндемик Австралии - утконос.

Наиболее известными представителями австралийской фауны являются однопроходные животные (утконосы и ехидны), разнообразные сумчатые (коалы, кенгуру, вомбаты), и такие птицы как эму, какаду и кукабарра. В Австралии обитает самое большое количество в мире ядовитых змей.





# Кенгуру.







# Коалы.









# Какаду.



# Вомбаты.





Кукабарра.





Динго были завезены австронезийцами, которые торговали с австралийскими аборигенами с 3000 года до н. э. Многие растения и животные, включая гигантских сумчатых, вымерли с заселением материка аборигенами; другие (например, тасманский тигр (сумчатый волк)) вымерли с появлением европейцев.





# Население

По состоянию на 1 июля 2007, население Австралии составило 20 001 546 человек. До конца XVIII века население Австралии составляли пришедшие 40 – 50 тысяч лет назад австралийские аборигены, островитяне Торресова пролива и аборигены Тасмании. За период после Второй мировой войны население Австралии увеличилось более чем в 2 раза благодаря осуществлению амбициозной программы стимулирования иммиграции. В 2001 27,4 % населения Австралии составляли люди, родившиеся за рубежом. Крупнейшими группами среди них являлись британцы и ирландцы, новозеландцы, итальянцы, греки, нидерландцы, немцы, югославы, вьетнамцы и китайцы.







- Самый крупный город Австралии — Сидней, столица самого густонаселенного штата Новый Южный Уэльс.
- Если покинуть побережье и проследовать вглубь материка около 200 километров, начнутся малонаселенные районы континента. Буйные влажные леса и богатые сельскохозяйственные угодья сменяются жаркой, сухой, открытой местностью, где можно встретить только кустарниковые заросли и злаки. Однако в этих местностях тоже есть жизнь. На сотни километров простираются большие овечьи и коровьи пастбища, или ранчо. Дальше, в глубине материка, начинаются палящие зноем пустыни.
- Официальный язык — английский (диалект, известный как австралийский английский).



Сидней.























# Экономика

Австралийский доллар является денежной единицей Австралийского Союза, а также Острова Рождества, Кокосовых Островов и Острова Норфолк. Значительный перевес добывающего сектора экономики над промышленным производством привел к существенному росту австралийской экономики в начале столетия благодаря высоким ценам на ресурсы. Отрицательный платёжный баланс Австралии превышает 7 % ВВП, а значительный дефицит текущих статей платёжного баланса наблюдался на протяжении последних 50 лет. На протяжении последних 15 лет австралийская экономика росла в среднем на 3,6 % в год, в то время как среднемировой экономический рост составлял 2,5 % в этот же период.



