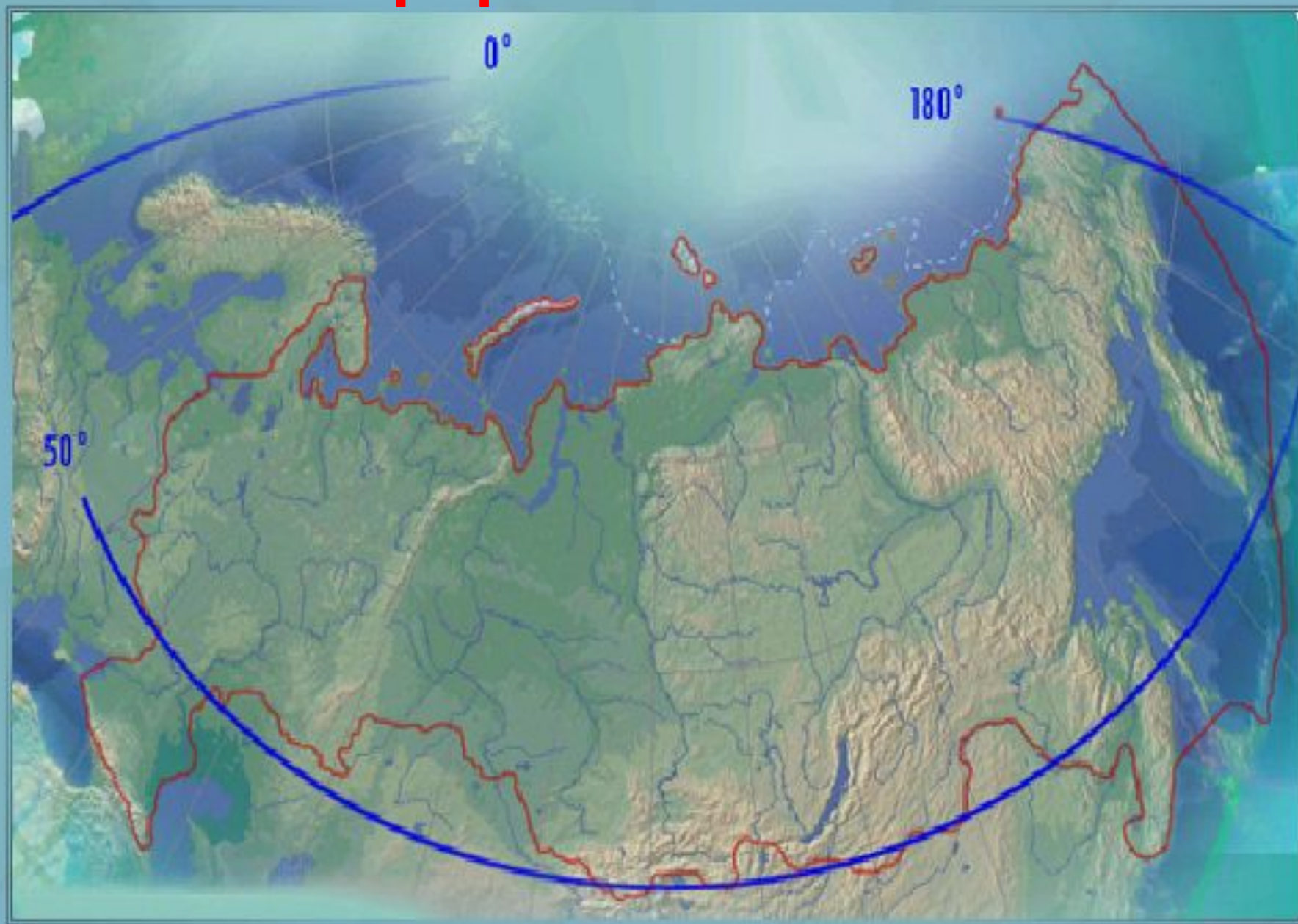


Физико-географическое положение России



Зона Севера России



Экономико-географическое положение России



Спорные территории

России

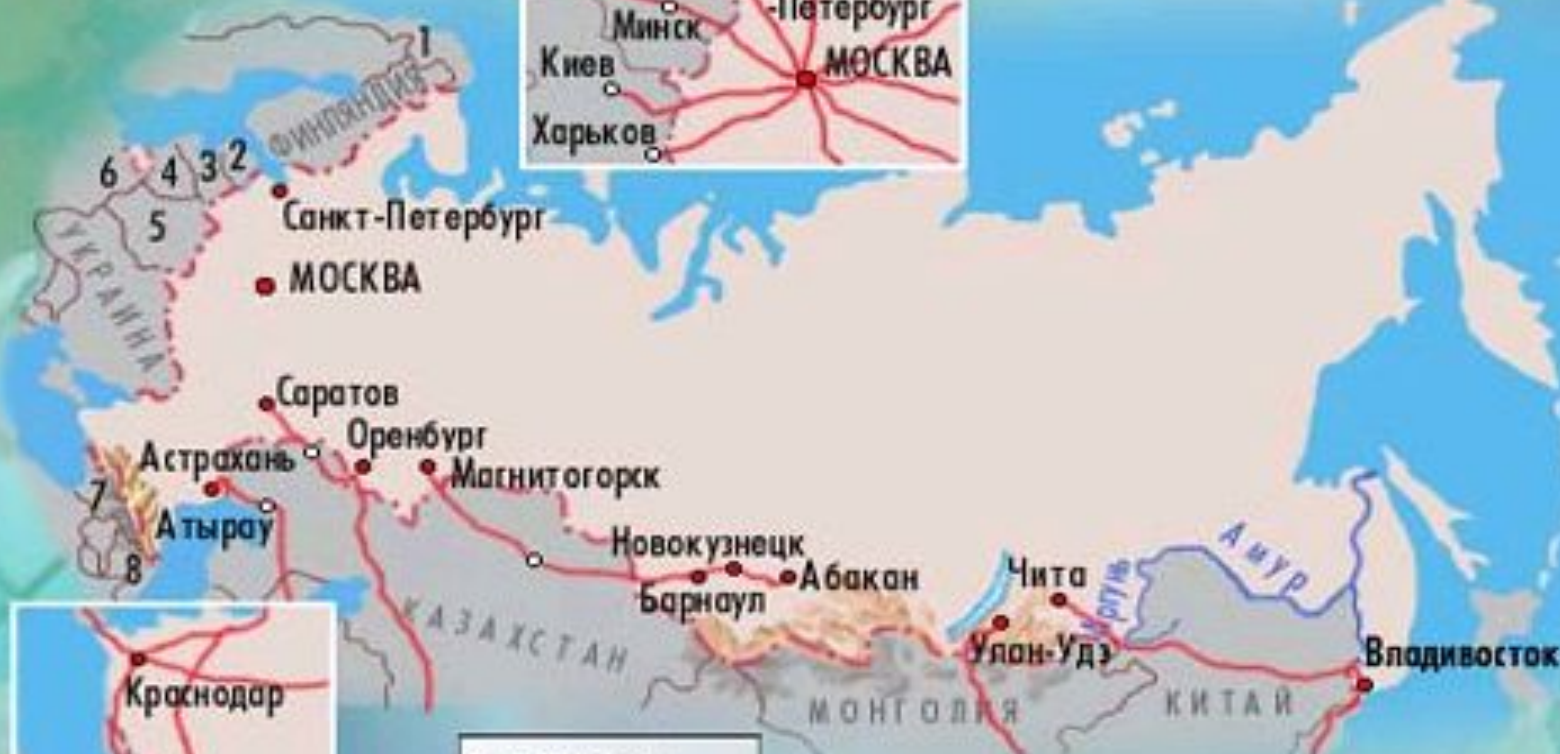
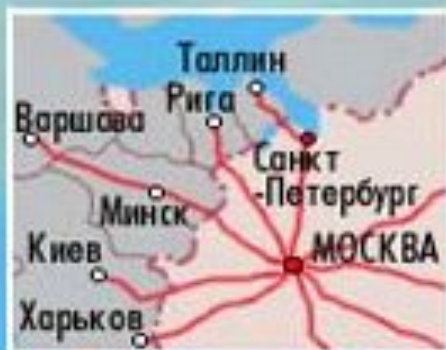


Границы России



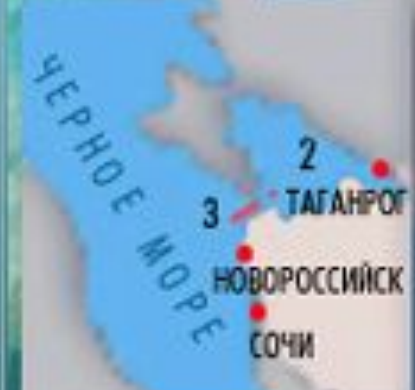
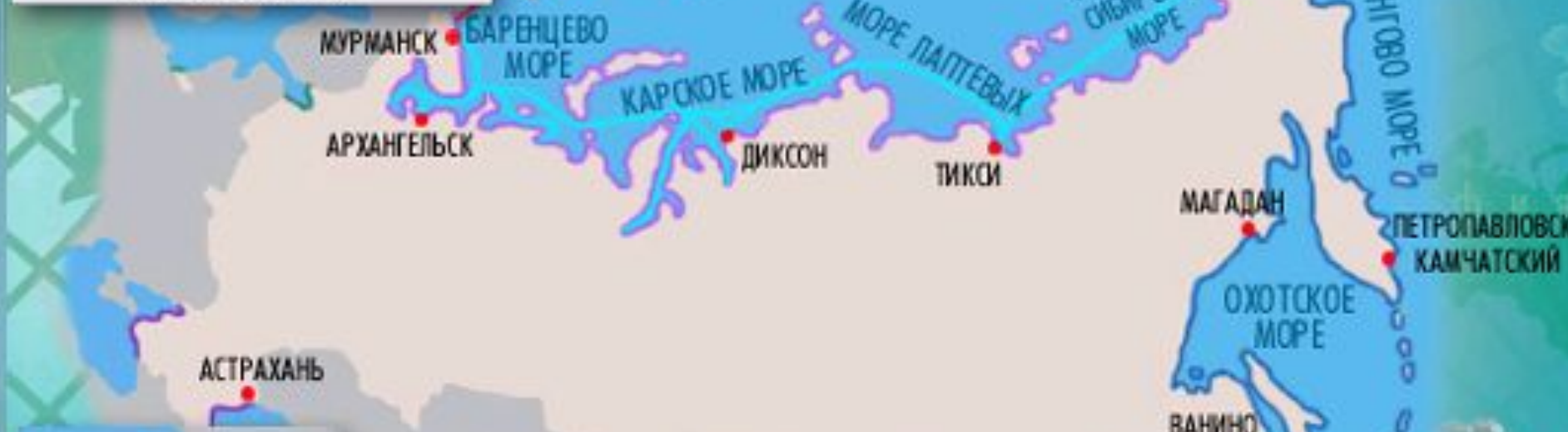
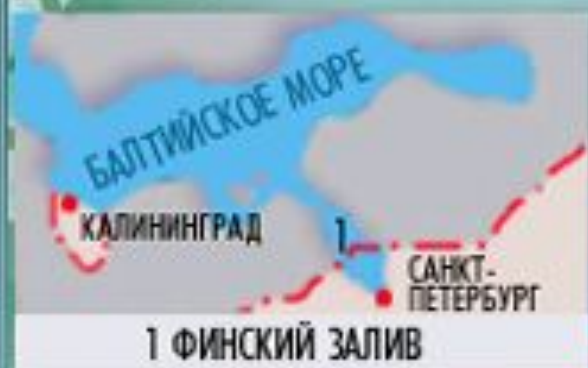
Транспортно-географическое положение

СУХОПУТНЫЕ ГРАНИЦЫ










- 1 НОРВЕГИЯ
- 2 ЭСТОНИЯ
- 3 ЛАТВИЯ
- 4 ЛИТВА
- 5 БЕЛОРУССИЯ
- 6 ПОЛЬША
- 7 ГРУЗИЯ
- 8 АЗЕРБАЙДЖАН

МОРСКИЕ ГРАНИЦЫ РОССИИ



2 АЗОВСКОЕ МОРЕ
3 КЕРЧИНСКИЙ ПРОЛИВ

- ГРАНИЦЫ**
-  ГОСУДАРСТВЕННЫЕ
 -  ПОЛЯРНЫХ ВЛАДЕНИЙ РОССИИ
 -  ПОБЕРЕЖЬЕ СЕВЕРНОГО ЛЕДОВИТОГО ОКЕАНА
 -  ПОБЕРЕЖЬЕ ТИХОГО ОКЕАНА
 -  ПОБЕРЕЖЬЕ БАЛТИЙСКОГО МОРЯ
 -  ПОБЕРЕЖЬЕ КАСПИЙСКОГО МОРЯ
 -  СЕВЕРНЫЙ МОРСКОЙ ПУТЬ

ГРУЗОБОРОТ МОРСКИХ ПОРТОВ



ОБЪЕМ ПЕРЕВОЗОК ГРУЗОВ В КРУПНЕЙШИХ ПОРТАХ РОССИИ

Бассейн, порт	Объем перевозок, млн. т.
СЕВЕРНЫЙ	
Архангельск	5
Мурманск	7
БАЛТИЙСКИЙ	
Санкт-Петербург	17,4
Калининград	4
ЧЕРНОМОРСКИЙ	
Новороссийск	9
ДАЛЬНЕВОСТОЧНЫЙ	
Восточный	16
Находка	10
Владивосток	10
Холмск	4,5

СОСТАВ МОРСКОГО ФЛОТА

ОБЪЕМ ПЕРЕВОЗОК ГРУЗОВ



Геополитическое положение России

- это место на политической карте мира и отношение к различным государствам и их группам:

- СНГ**
- ЕС**
- АТР**
- США**
- Страны зоны Севера**

Сегментация товарооборота в структуре внешней торговли России, доля %

