

ТЕМА:

Гидрография

Африки



Эпиграф

- *Я жалею о том, что не видел лица всей Земли,*
- *Всех её океанов, вершин ледяных и закатов.*
- *Только парус мечты вел по свету мои корабли,*
- *Только в стеклах витрин я встречал альбатросов и скатов.*
- *Я не слышал, как в Лондоне час отбивает Биг Бен,*
- *Я не видел, как звезды сползают к фиордам все ниже,*
- *Как кипит за кормой горький снег атлантических пен*
- *И в начале весны голубеют фиалки в Париже.*

• Роберт Рождественский

**I вариант – экваториальный климатический пояс,
II вариант - тропический климатический пояс**

Какие утверждения верны:


1. Этот пояс находится между 2 ° ю. ш. и 5 ° с. ш.
2. В этом поясе жарко и сухо в течение всего года.
3. Весь год преобладают влажные воздушные массы.
4. Летом исключительно жарко, почти безоблачно, температура в тени +50 ° С, а около города Триполи зафиксирована температура воздуха + 58 градусов.
5. Осадков выпадает мало, летом и зимой менее 100 мм.
6. Пояс располагается по обе стороны от экватора, на севере образуя более широкую полосу.
7. Нет смены времен года. Средняя годовая температура воздуха составляет + 26 градусов.
8. У растений этого пояса не формируются годовые кольца.
9. В этом поясе находятся основные пустыни Африки, где днем воздух сильно нагревается, а ночью быстро остывает. Суточная амплитуда температур достигает более 20 градусов.
10. Самум – ветер, несущий тучи песка частое явление в этом поясе.
11. За год выпадает огромное количество осадков – 2000-3000 мм!

Цифровой диктант

I вариант – экваториальный климатический пояс

II вариант - тропический климатический пояс

	1	2	3	4	5	6	7	8	9	10	11
I вариант	+	-	+	-	-	-	+	+	-	-	+
II вариант	-	+	-	+	+	+	-	-	+	+	-



Внутренние воды Африки

Мы должны вспомнить некоторые географические термины.

- Что мы имеем в виду, когда говорим "внутренние воды"?
- Что такое река?
- Что такое исток?
- Устье - это...
- Приток - это...
- Что такое бассейн реки?
- Что такое водораздел реки?
- Какое питание имеют реки?
- Что такое режим реки?
- Какие бывают реки ?
- Что такое водопад и пороги?
- Что такое озеро
- Что такое подземные воды
- Ледники - это...

ВЛИЯНИЕ ВНЕШНИХ ФАКТОРОВ НА РЕКИ

- РЕЛЬЕФ

- 1...

- 2...

- 3...

- 4...

- КЛИМАТ

- 1...

- 2...

- 3...

- 4...

ВЛИЯНИЕ ВНЕШНИХ ФАКТОРОВ НА РЕКИ

■ РЕЛЬЕФ

- 1. ХАРАКТЕР ТЕЧЕНИЯ
 - 2. ПОРОГИ И ВОДОПАДЫ
 - 3. РАБОТА РЕК
 - 4. НАПРАВЛЕНИЕ
- Большая часть рек порожиста, много водопадов.
 - Бассейн Атлантического океана имеет большую площадь вследствие того, что рельеф материка понижается к северу и западу.
 - Преобладают реки, впадающие в Атлантический океан.

■ КЛИМАТ

- 1. МНОГОВОДНОСТЬ
 - 2. ПИТАНИЕ
 - 3. РЕЖИМ
 - 4. ЛЕДОСТАВ
- Многоводны полноводны круглый год реки, текущие в экваториальном климатическом поясе, преобладает питание дождевое.
 - В субэкваториальных поясах половодье наступает в летние месяцы,
 - В субтропических поясах реки разливаются зимой.
 - Ледостава нет.

Распределение вод Африки

Воды Африки распределяются крайне **неравномерно**.

Густая речная сеть имеется там, где выпадает много осадков и распространены водоупорные горные породы (в бассейне Конго (Заир), на побережье Гвинейского залива).

- **Более трети континента вообще не имеет постоянного стока:** вода появляется только в понижениях после редких дождей (в Сахаре, пустыне Намиб и др.). Вода теряется из-за просачивания в пески и каменистые россыпи пустынь.
- Отличительной особенностью водной сети Африки является и **значительная площадь областей внутреннего стока** (около 1/3 всей площади материка). Реки впадают в озера, не имеющие стока в океан, или теряются в песках и толщах щебня либо в болотах. Внутренний сток связан как с дефицитом влаги, так и с котлованным характером поверхности
- В пустынях есть сухие русла — **вади**, свидетельствующие о более **влагом** климате в прошлом.


Крупные реки Африки (длиной более 1400 км):

- Нил (с Кагерой) (6671 км.),
- Конго (Заир) (4370 км.),
- Нигер (4160 км.),
- Замбези (2660 км.),
- Оранжевая (1860 км.),
- Окаванго (Кубанго) (1800 км.),
- Лимпопо (1600 км.),
- Вольта (1600 км.),
- Шари (1450 км.),
- Сенегал (1430 км.),

Нил - река
в Руанде, Танзании,
Уганде, Судане, Египте.
Длина 6671 км (1 место в мире)
площадь бассейна 2870 тыс. кв. км.
Начинается на Восточно-
Африканском плоскогорье,
к востоку от озер Киву и
Танганьика, впадает
в Средиземное море, образуя
дельту.
Дельта Нила, вид из космоса.




Нил



Река Конго



**Конго — слово , означающее
“река, поглотившая все реки”.**



Кóнго (За́йр) — река в Центральной Африке, самая полноводная и вторая по длине река Африки, вторая река по водности в мире после Амазонки. Единственная крупная река, пересекающая экватор два раза. Длина Конго составляет-4370 км.

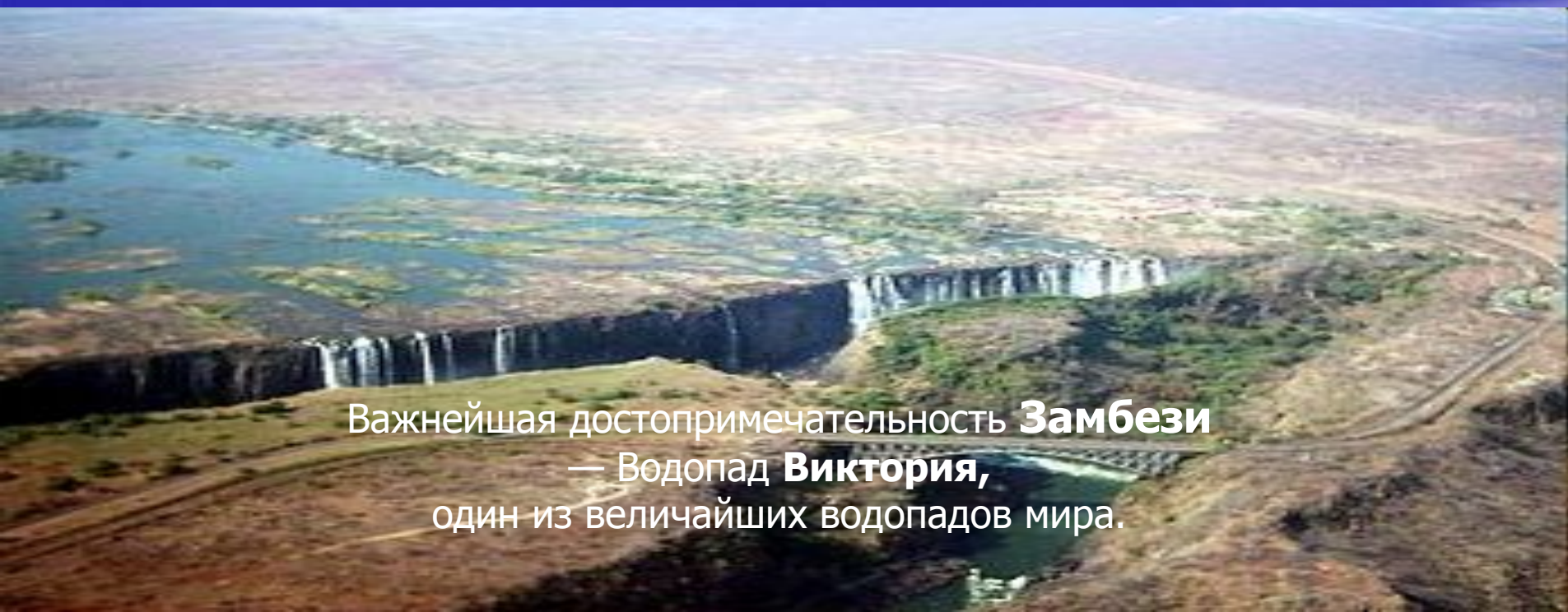
Конго обладает наибольшими запасами гидроэнергии, которые оцениваются в 390 ГВт

На Конго построено несколько крупных ГЭС .

Самые знаменитые водопады на реке —семиступенчатый Стэнли в верховьях Конго, Инга в ее среднем течении, а также каскад водопадов Ливингстона в низовьях.



Река **Нигер** начинается на юго-востоке Гвинеи, впадает в Гвинейский залив Атлантического океана
Длина реки 4160 км ,
площадь бассейна 2 117 700 кв.км.




Важнейшая достопримечательность **Замбези**
— Водопад **Виктория**,
один из величайших водопадов мира.

Река Лимпопо

Приезжайте, доктор,
В Африку скорей.
И спасите, доктор,
Наших малышей!

Ладно, ладно, побегу,
Вашим детям помогу.
Только где же вы живёте?
На горе или в болоте?

Мы живём на Занзибаре,
В Калахари и Сахаре,
На горе Фернандо-По,
Где гуляет Гиппопо
По широкой Лимпопо.





Ввиду значительной приподнятости африканского материка и характерного гористого рельефа, реки Африки обладают большим гидроэнергетическим потенциалом. Крупнейшие ГЭС и водохранилища построены на реках Нил (Асуанская плотина), Вольта (Акосомбо) и Замбези (Кабора-Басса). На слайде – ГЭС «Акосомбо» (Гана).

Крупные озёра (площадью более 2000 кв.км):

- Виктория (69000 кв.км; наибольшая глубина – 92 м.),
- Танганьика (34000 кв.км; наибольшая глубина – 1435 м.),
- Ньяса (30800 кв.км; наибольшая глубина – 706 м.),
- Чад (16600 кв. км; наибольшая глубина – 12 м.),
Рудольф (8500 кв.км; наибольшая глубина – 73 м.),
- Мобуту-Сесе-Секо (5600 кв.км; наибольшая глубина – 58 м.),
- Тана (3150 кв.км; наибольшая глубина – 70 м.),
- Киву (2370 кв.км; наибольшая глубина – 496 м.).

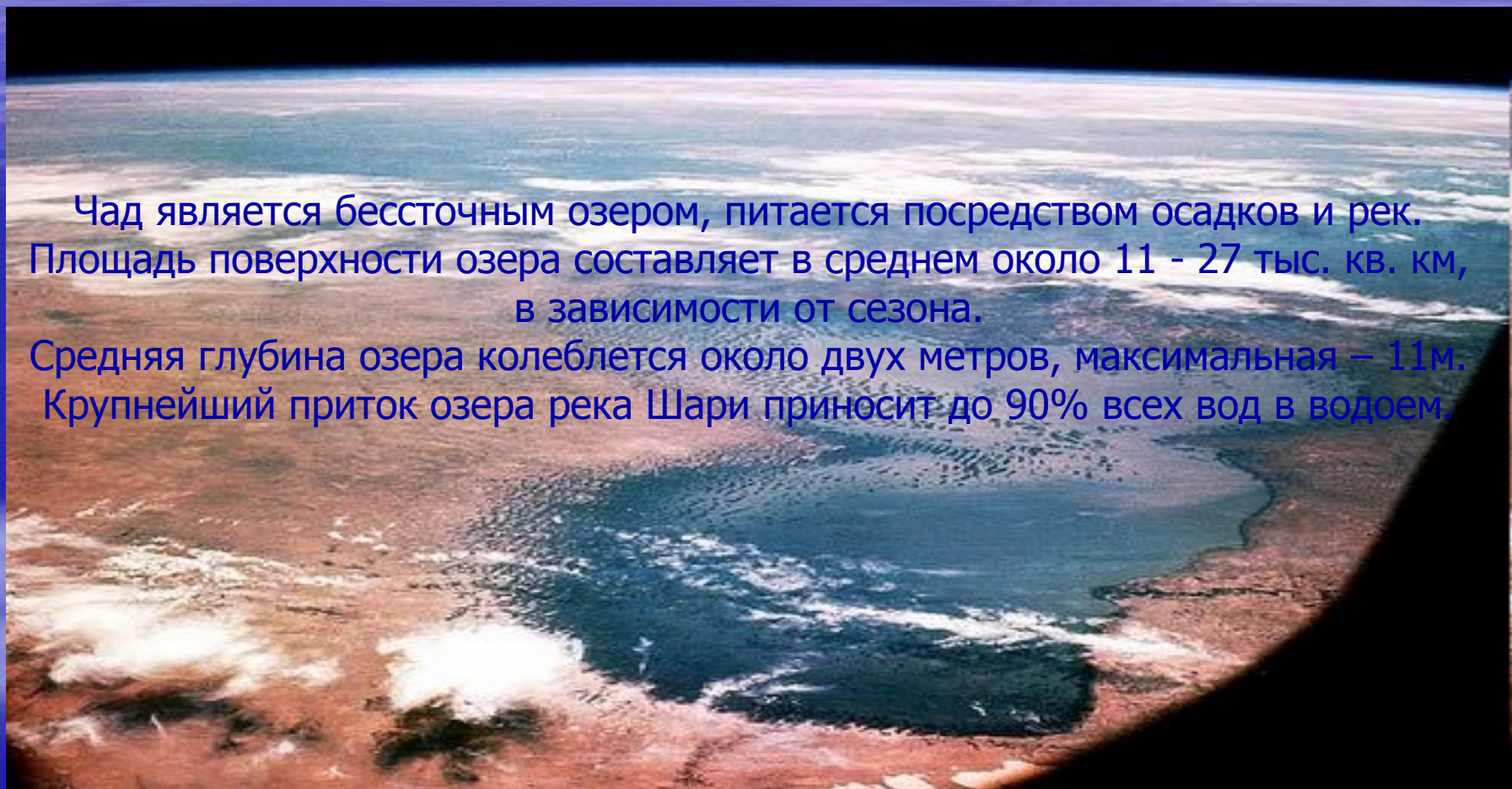


Танганьика - озеро в Африке, в Заире, Танзании, Замбии и Бурунди. Длина озера — около 650 км, ширина — 40—80 км. Площадь 34 тыс. км². Лежит на высоте 773 метров над уровнем моря в тектонической впадине Восточно-Африканской зоны, глубина до 1470 м (второе по глубине после Байкала).

Озеро Чад расположено на южной оконечности пустыни Сахара, находится на территории 4 государств: Камерун, Нигер, Нигерия, Чад.

Чад является бессточным озером, питается посредством осадков и рек. Площадь поверхности озера составляет в среднем около 11 - 27 тыс. кв. км, в зависимости от сезона.

Средняя глубина озера колеблется около двух метров, максимальная – 11м. Крупнейший приток озера река Шари приносит до 90% всех вод в водоем.



Название реки	Исток	Устье	Бассейн	Режим
Конго (Заир)				
Нигер				
Замбези				

Подведение итогов урока

- Самая длинная река мира.(Нил)
- Самая полноводная река Африки .
(Конго)
- Самое длинное озеро мира. (Танганьика)
- Самое большое озеро Африки.
(Виктория)
- Самое мелководное озеро Африки. (Чад)

Домашнее задание

- 1.стр. 172- 180, ответить на вопросы
- 2. Работа по карте - на с. 180 задание 1,2
- Составить кроссворд по теме:
Гидрография Африки