



Географическое положение России

Автор: Кангизер Виктория
Ремуальдовна
ГОУ СОШ Невского района г.
Санкт-Петербурга
Учитель географии


"Не" со смайликами

При ответе на вопрос будь внимателен!

Наведи курсор на объект так, чтобы была видна «ладошка».

Вопрос обязательно содержит частицу **«не»**.

Результат твоего ответа тебе подскажут забавные смайлики.

Если ответил правильно, то просто перейди на другой слайд, нажав на значок  .

Желаю удачи!

Какая страна **не** граничит с Россией?



Норвегия




Финляндия



Швеция




С какими странами Россия **не** имеет морских границ?



Япония



Армения



США



Незамерзающие моря России



Черное и Карское



Охотское и Японское



Баренцево и Черное



Самая северная точка России **не** находится на архипелаге



Земля Франца Иосифа



Северная Земля



Какой мыс **не** является крайней точкой России?



м. Челюскин



м. Дежнева



М. Лопатка



Какая из перечисленных областей России **не** имеет пограничное положение?



Свердловская




Брянская



Читинская



Калининградская



Молодцы!



Использованные источники

- Жижина Е.А. Поурочные разработки по географии. – М. : ВАКО, 2005 г.
- Чичерина О.В., Соловьева Ю.А. География. Тематические тренировочные задания. – М. : ЭКСМО, 2009 г.
- <http://goo.gl/AT5AH>
- <http://goo.gl/4nNRG>
- <http://goo.gl/cCRQk>
- <http://goo.gl/RTRa9>
- <http://goo.gl/WKz0y>
- <http://goo.gl/hmBrg>
- <http://goo.gl/kMH57>
- <http://goo.gl/2gdp0>