

Казахстан (столица Астана)




Подготовила ученица 7м
Средней школы № 10
Колышкина Ксения



Астана была объявлена столицей Казахстана 10-ого декабря 1997 года.

Сегодня Астана – это большой мегаполис, площадью более чем 200 кв. км.





Первой столицей Казахстана с 1920 года был город Оренбург (ныне в Российской Федерации).

В 1925 году столица Казахстана была перенесена в Кзыл-Орду.



АСТАНА - столица Республики Казахстан

Территория Астаны в новых границах составляет 710, 2 квадратных километра, численность населения на 01.01.2004 г. - 510,5 тыс. человек. Астана становится международным деловым и культурным центром. В городе полным ходом идет строительство и возведение административного, делового, социально-культурного, научно-образовательного и бизнес-центров, жилого комплекса, объектов столичной инфраструктуры, соответствующих стандартам столиц ведущих государств.



ДОСТОПРИМЕЧАТЕЛЬНОСТИ ГОРОДА.

Водно-Зелёный бульвар — улица в новом центре Астаны.

Ак-Орда — резиденция Президента Республики Казахстан.

Байтерек — главная достопримечательность и символ Астаны.

Дворец Независимости — здание, предназначенное для проведения дипломатических и других мероприятий международного уровня.

Дворец мира и согласия — здание, предназначенное для проведения Конгресса лидеров мировых и традиционных религий.

Хан-Шатыр — крупнейший торгово-развлекательный центр.



Население Казахстана





Сегодняшний Казахстан – государство с полиэтническим составом населения . В республике проживают Представители более 120 национальностей.

Количество русского, украинского и Другова иноэнтического населения постоянно росло а счет миграции.



Украинский
народ

Русский
народ



Реки и озера Казахстана


1 - Большое Алматинское озеро

2 – Озеро Алаколь

3 – Река Или


4 – Река Иртыш

5 – Сибинские озера





Это горное озеро расположено в ущелье реки Большой Алматинки, на высоте 2511 м над уровнем моря, в 28,5 км к югу от Алматы. Оно находится во впадине, словно сверкающее зеркало, со всех сторон окруженное горными вершинами.



Алаколь (Пестрое) - одно из красивейших озер Казахстана (в 580 км к северу от Алматы). Кроме благодатной воды соленое озеро богато сероводородными грязями, минеральными солями



Или – самая крупная река в Семиречье. Ее длина – 1439 км. Свое начало река берет в Китае, на территории Алматинской области она образует искусственное водохранилище Капчагай и впадает в озеро Балхаш.

КРУПНЫЕ ГОРОДА КАЗАХСТАНА

Караганда - является городом с 1932 г., с 1936 г. - административный центр Карагандинской области. По численности населения (600 тыс. чел.) занимает 2-ое место в Казахстане после Алматы. Караганда - ведущий угледобывающий центр Республики.

Шымкент - по численности населения (500 тыс. чел.) занимает 3-е место после гг. Алматы и Караганды. Известен с XII в. Расположен на правом берегу р. Бадам. Крупный промышленный и культурный центр Республики.

Павлодар - с 1861 г. является городом, с 1938 г. - административный центр Павлодарской области. Расположен на правом берегу р. Иртыш. Основан в 1720 г. Население Павлодара - 350 тыс. чел. Промышленный и культурный город Республики.

Усть-Каменогорск - является городом с 1868 г., административным центром - с 1939 г. Расположен на правом берегу р. Иртыш, у подножья Ульбинского хребта на Алтае. Основан в 1720 г. как крепость Усть-Каменная. Численность населения - 350 тыс. чел. Один из промышленных и культурных городов Республики.

Павлодар



ШЫМКЕНТ

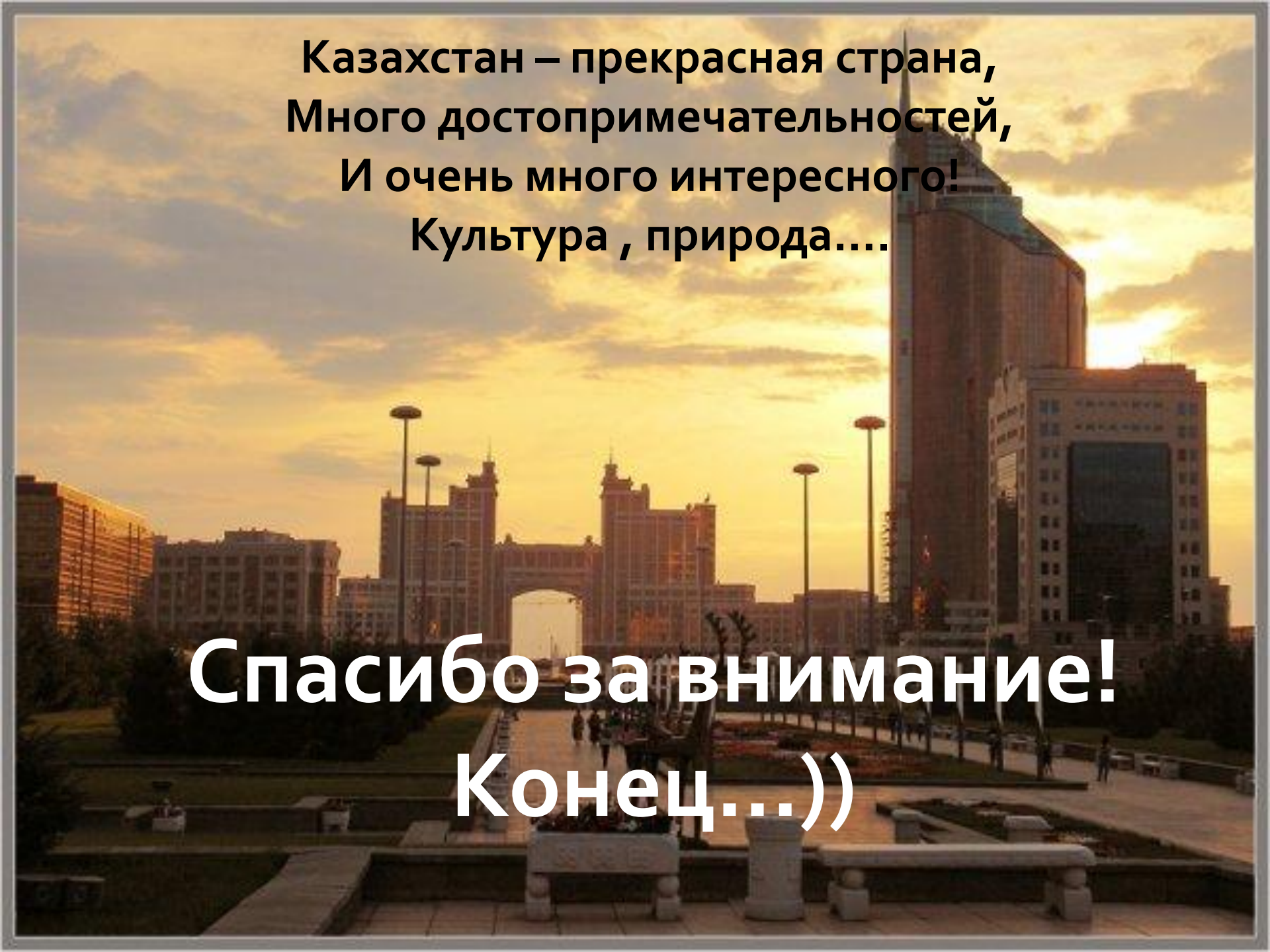


Караганда



Усть - Каменогорск





Казахстан – прекрасная страна,
Много достопримечательностей,
И очень много интересного!
Культура , природа....

**Спасибо за внимание!
Конец...))**