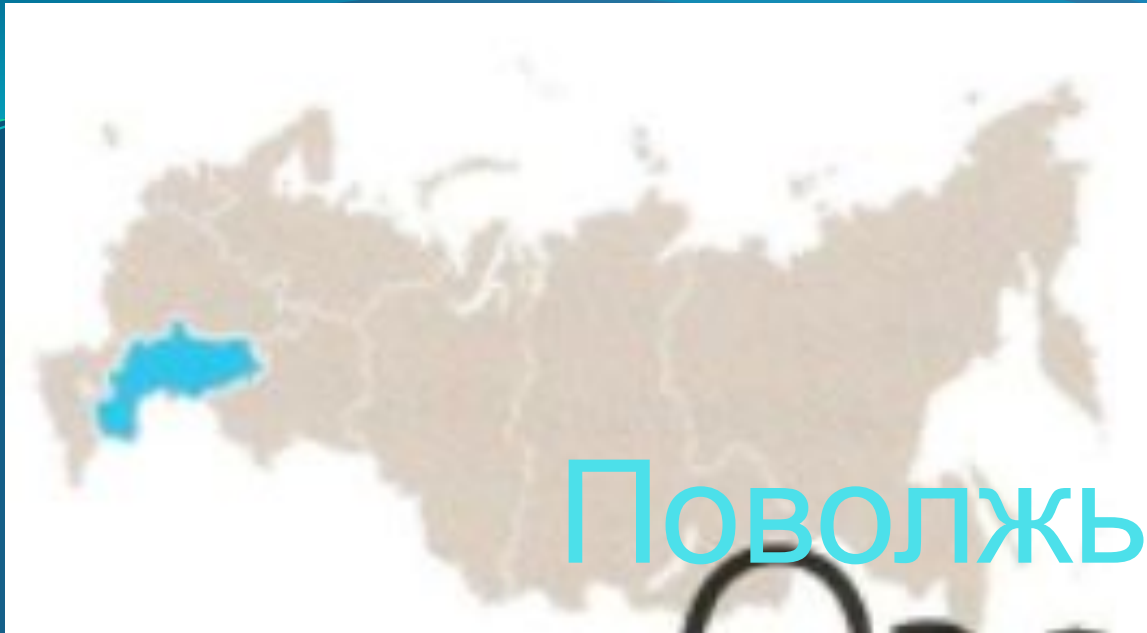


# озеро Баскунчак- ГИГАНТСКАЯ СОЛОНКА

Пронина Т.Н.  
учитель географии  
1 категории



*В Поволжье, на север Астраханской области (Ахтубинский район) среди знойной полупустыни, частых сильных бурь и одиноко стоящей горы есть удивительное творение природы, с которым кочевники связывали множество сказаний и легенд,- огромное озеро соли под названием Баскунчак.*

**Озеро Баскунчак – крупнейшее месторождение самосадочной соли. Баскунчакская соль составляет 80% всей российской соли и считается одной из лучших в мире (99,8%NaCl). В год добыча от 1,5 до 5 млн. тонн соли ( в зависимости от потребности).**



# информация

Название «Баскунчак» – старинное, и его происхождение неизвестно. Одни исследователи переводят как «Собачья голова» (баш- «голова», кунча – «собака»). По мнению других, Баскунчак – «главная стоянка» (бас- «главный», конак – «станция, стоянка»), что соответствует значению озера как одного из главных источников добычи соли.

# ФАКТЫ

Площадь - 110 км<sup>2</sup>

Длина - 18 км


Ширина – от 6 до 13 км

Соленость озера - около 300г/л

Уровень озера – на 17,7 метра ниже  
уровня океана

**Впервые озеро Баскунчак  
как место , где «ломают соль  
чистую, как лёд»**

**официально упоминается в  
1627 году в «Книге большому  
чертежу»- первом  
географическом описании  
России.**



«...лежит озеро Ускончак, или  
Утончак (Баскунчак), а в озере там  
ломают соль чиста как лёд...»

гора Большое Богдо

# Из истории

Стихийные разработки соли в озере велись еще со скифов, а с XIII века ломали татары, казахи и калмыки. После покорения Астрахани Иваном Грозным началась промышленная разработка астраханских соляных месторождений. Официальная добыча на Баскунчаке началась в 1747 году.

На протяжении почти 200 лет единственными орудиями труда соляников были лопата и пудовая пешня (специальный железный лом).

Стоя почти по пояс в разъедающей кожу рапе (соляном растворе), рабочие вручную тяжелой пешней разрыхляли соляной пласт и грузили соль в телеги, запряженные верблюдами. Так, поставка на российский рынок свыше 10 млн. тонн пудов чистой соли обеспечивалось каторжным трудом почти 40 тыс. наемных рабочих.



С приходом советской власти началось активное внедрение механизации.

К 1934 году на озере работало уже 3 солесоса.


В 1972 году была введена в эксплуатацию новая солефабрика мощностью 800 тыс. тонн соли в год, выпускающая соль молотую, фасованную и брикетированную.

# Это интересно

Толщина поверхностной залежи соли в озере – 10-18 метров в центре и 1-4 метра у берегов. Уникальность Баскунчакского месторождения соли – оно способно с годами восстанавливать потерянные запасы за счет многочисленных источников – ключей. В течение суток в озеро поступает более 2500 тонн солей, а в год 930 тыс. тонн.

На данный момент накопилось огромное количество соли, мощность которой составляет 20-50 м, а в недрах земли на месте озера обнаружены залежи каменной соли, уходящие на глубину до 10 км.

# Гора Большое Богдо



Гора Большое Богдо является достопримечательностью Богдинско – Баскунчакского государственного заповедника. Самая высокая точка Прикаспия – 149 м над уровнем моря.

# Легенда

Гора Большое Богдо – самая почитаемая гора буддистов. По легенде, эту гору усилием воли несли по воздуху три монаха. Увидев красивую девушку, они потеряли самообладание и уронили гору, а снова поднять не смогли.

Ученые до сих пор не могут разгадать тайну возникновения горы, утверждая, что, по всем научным расчетам, Богдо быть не должно.