



ПРИРОДНЫЕ ЗОНЫ РОССИИ.


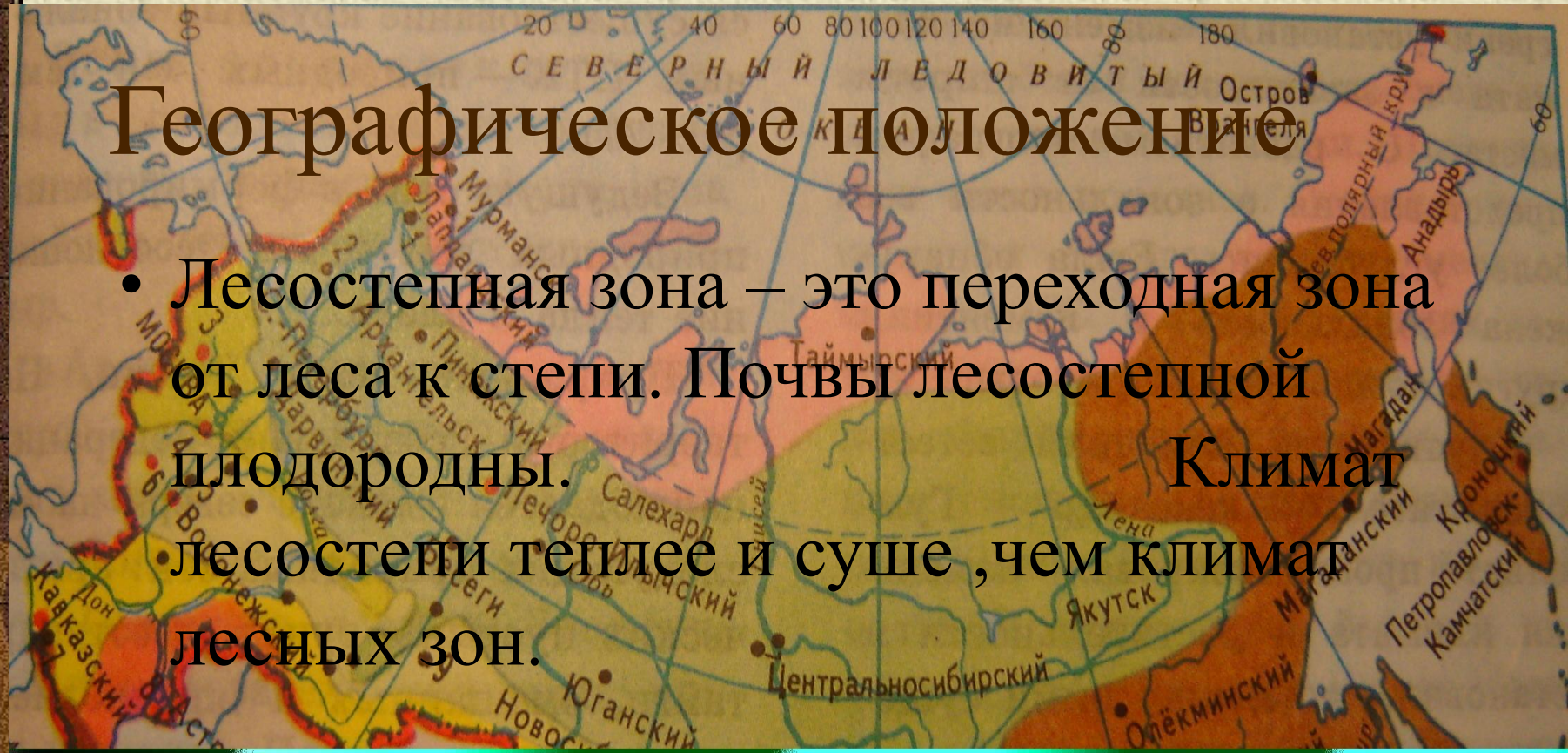
ЛЕСОСТЕПЬ.

Мы расскажем о...

- Географическом положении.
- Климате.
- Почве.
- Растительном мире.
- Животном мире.
- Редких и исчезающих растениях и животных.

Географическое положение

- Лесостепная зона – это переходная зона от леса к степи. Почвы лесостепной плодородны. Климат лесостепи теплее и суше, чем климат лесных зон.



Климат лесостепной зоны.


- Климат лесостепи теплее и суше, чем климат лесных зон. Коэффициент увлажнения на севере зоны близок к единице, а к югу постепенно уменьшается. Бывают засухи и суховеи. В результате увеличения испарения снижается речной сток и водность рек.

Почва.

- Тип почв лесостепной зоны – чернозём.
- Почва лесостепной зоны очень сильно изменена хозяйственной деятельностью человека. На западе РАСПАХАННОСТЬ ЗОНЫ достигает 80%. Здесь выращивают пшеницу, кукурузу, подсолнечник, сахарную свеклу и другие культуры.

Растения.

- В лесостепной зоне преобладают растения, леса и степи так как это переходная зона.



Дикорастущие растения семейства злаков: 1 — мятлики обыкновенный, 2 — ежа сборная, 3 — овсяница высокая, 4 — тростник обыкновенный, 5 — лисохвост луговой, 6 — овес посевной.

Животные.

- Лесостепи зона смешения лесных и степных животных. В степной зоне обитают грызуны, а в лесных зонах кабаны, бобры и белки.



ИСЧЕЗАЮЩИЕ РАСТЕНИЯ И ЖИВОТНЫЕ.

На западе
распаханность
зоны достигает 80%,
поэтому животные и
растения исчезают.



Вывод:

-
- Лесостепная зона это переходная зона от леса к степи. На западе распаханность зоны достигает 80%. Преобладают сухостойные злаки.