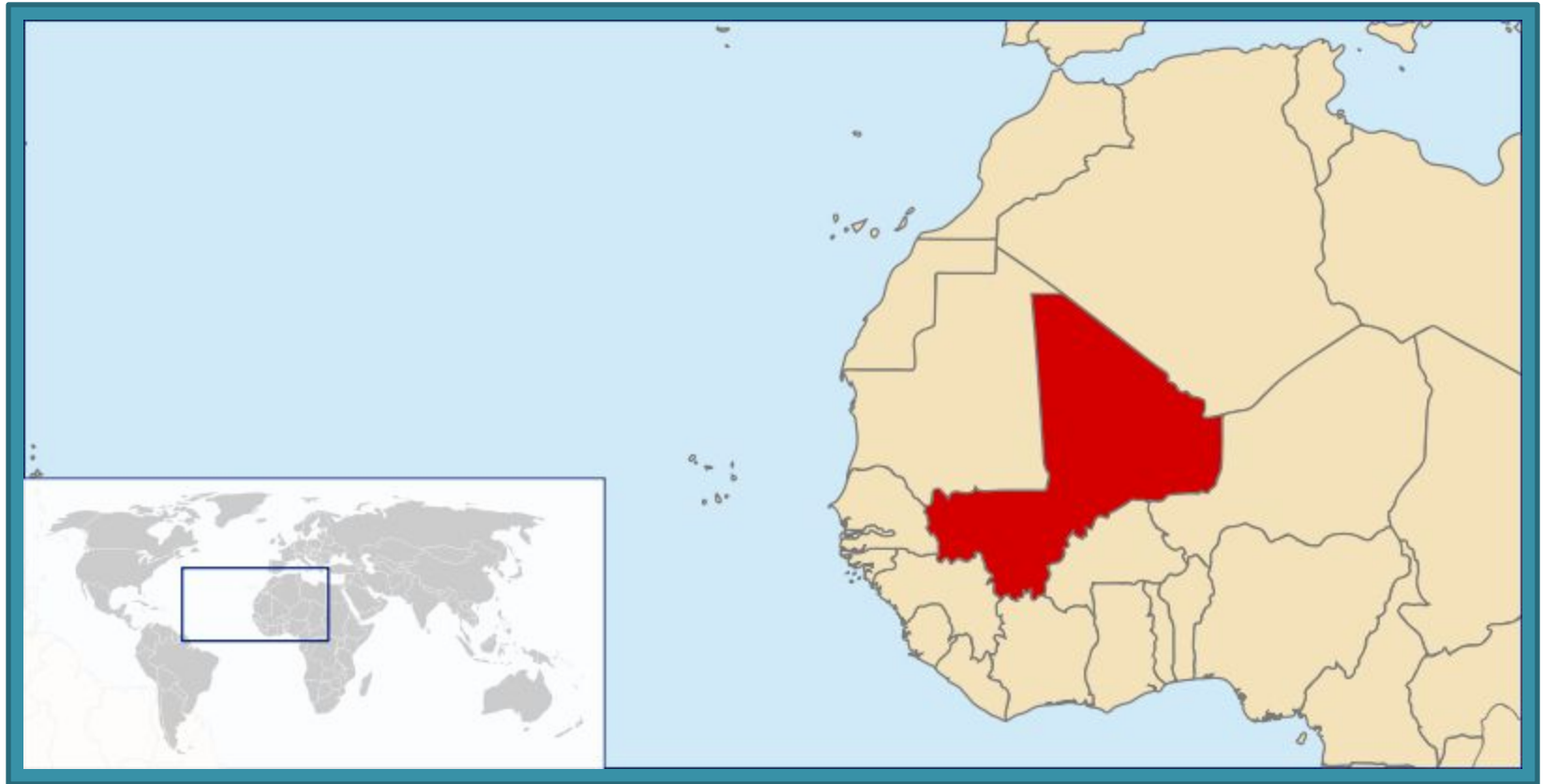


Республіка Малі



République du Mali

Положення у світі: Північна Африка



Основна інформація

- Столиця – Бамако
- Офіційні мови – французька
- Площа - 1 240 192 км²
- Населення - 12,666,987 осіб
- ВВП - \$14.48 млрд
- ВВП на душу населення - \$1,200

Малі, офіційна назва Республіка Малі (фр. République du Mali) — держава в північно-західній Африці.



Межує на північному сході з **Алжиром**, сході з **Нігером**, південному сході з **Буркіна-Фасо**, півдні з **Кот-д'Івуар**, південному заході із **Сенегалом** і **Гвінеєю**, заході і півночі з **Мавританією**.

Малі поділена на 8 областей и окрему адміністративну одиницю Бамако



Населення за оцінкою на липень 2009 року — **12 666 987** жителів. **Малі** — член **ООН**, Західноафриканського митного союзу. Грашовою одиницею є **КФА франк ВСЕАО**.

Президент - Амаду
Тумані Туре

Прем'єр-міністр - Модібо
Сідібе

Державний устрій -
Напівпрезидентська
республіка



Малі належить до **25 найбідніших країн** світу. Країна значною мірою залежить від іноземної допомоги і є дуже вразливою до коливань цін на золото і бавовну.



Природні умови

На півночі, півдні і сході — гірські масиви вис. до 1155 м. (г. **Хомборі-Тондо**).



На крайньому північному сході Малі підноситься масивне плато **Адрар-Іфорас** (до 890 м). Головні судноплавні ріки — **Нігер** і **Сенегал**. Клімат субекваторіальний (на півдні) і тропічний.

Сахара характеризується найвищою денною температурою і значними добовими перепадами температури (до **30-40 °C**)

Північна половина Малі розташована в **пустелі Сахара**, центральна частина зайнята напівпустелями **Сахеля**, на крайньому півдні і південному заході тягнуться савани.




Згідно з конституцією, що була прийнята 12 січня 1992 року з поправками 1999 року Малі є президентсько-парламентською республікою.



22 березня 2012 група військових оголосила по місцевому телебаченню про державний переворот. Змовники контролюють державне теле- і радіомовлення і президентський палац. Вони оголосили про припинення діяльності конституції і про розпуск уряду та інших державних інститутів країни.


За оцінками на липень 2009 року населення Малі становить біля 12667 тис. осіб.



Більшість населення Малі (68 %) проживають у сільській місцевості. Найбільшими містами країни є столиця Бамако (більше 1 млн, 1998), Сікассо (113 813), Сегу (90 898), Мопті (79 840), Кутіала (74 153), Каес (67 262) і Гао (54 903)



Середній вік населення 15,8 років. У 2009 році прогнозується зростання населення на 2,765 %. Біля половини населення країни становлять народи Манде (бамбара, малінке, сонінке), 17 % — фульбе, 12 % — вольтські народності (сенуфо, догони), 6 % — сонгаї, 10 % — туареги і араби.



Виконав:
учень 10-Б класу
СЗШ №95
м.Києва
Бунчак Богдан