



Игра «Изображение Земли на глобусе»

Игра разработана для учеников 3 класса по УМК «Перспективная начальная школа»

Автор-разработчик: Широбокова Юлия Александровна, учитель начальных классов, МБОУ «Каменская СОШ»

Правила игры:

- Команды выбирают любой вопрос по очереди.
- За каждый вопрос команда может получить от 1 до 5 баллов, в зависимости от точности ответа.
- При открытии вопроса происходит обсуждение его в команде. После отвечает 1 человек.
- За нарушение дисциплины команда может получать штрафные баллы.

Желаю успеха!

Выбери вопрос:

1

2

3

4

5

6

7

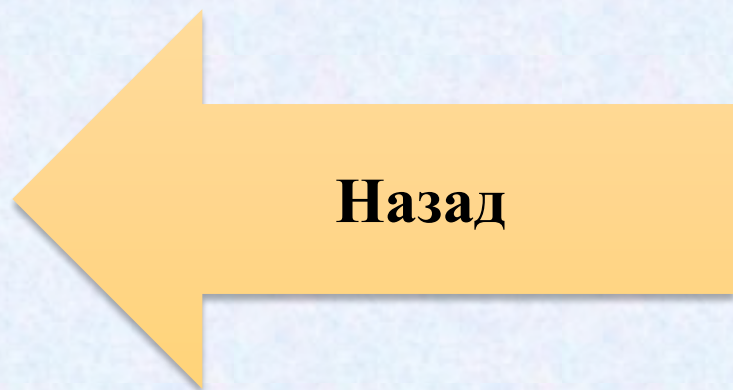
8

9

10

Выход

Что такое глобус?



Уменьшенная модель
Земли.



Назад

**В переводе с латинского слово «глобус»
означает:**

планета

шар

Земля

Назад

Ответ

В переводе с латинского слово «глобус» означает шар.

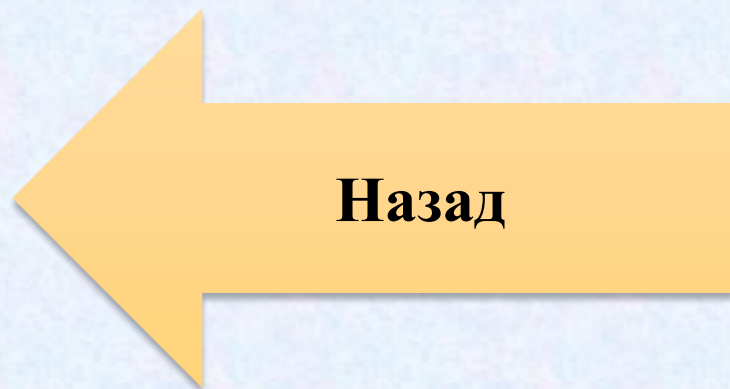


Назад

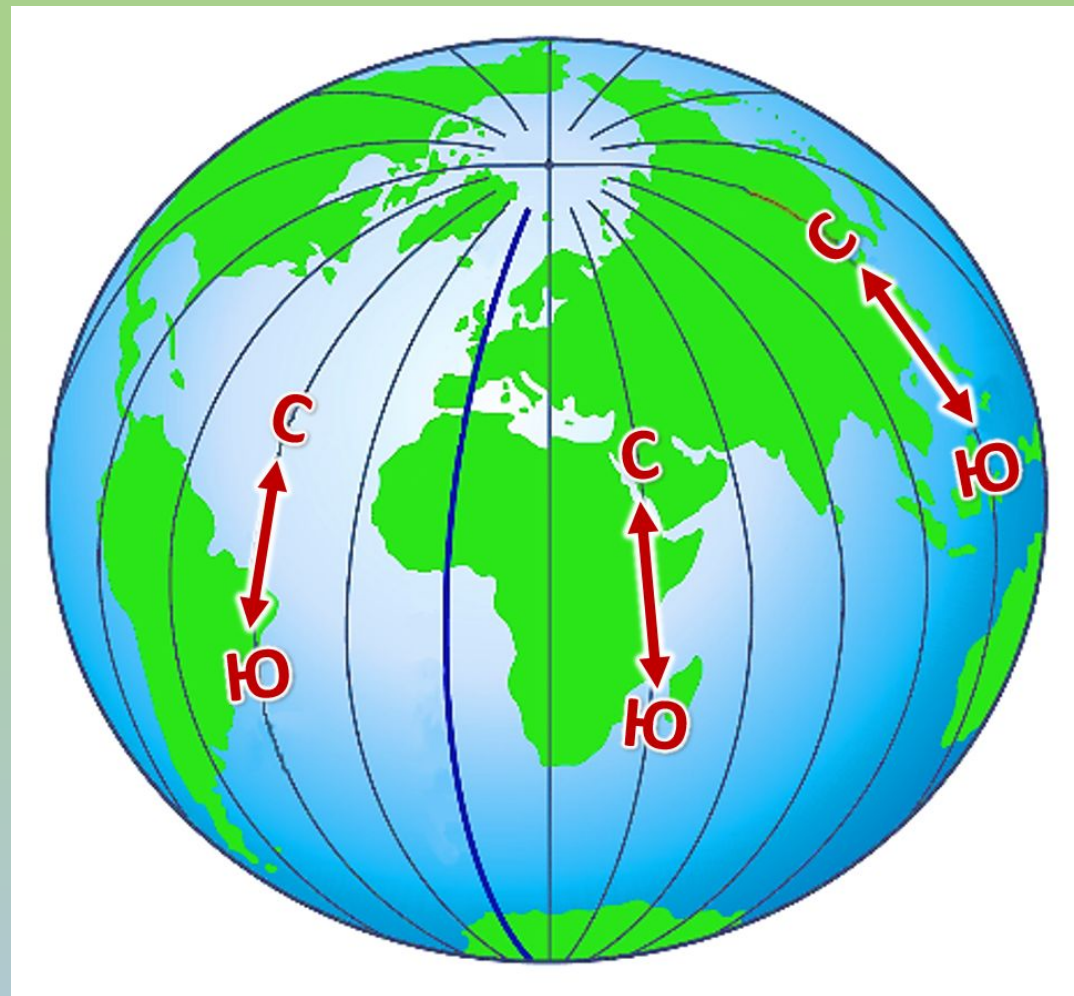
К сожалению, ответ неверный...
Попробуй еще раз.



Круговые линии, соединяющие
Северный и Южный полюса.



Меридианы



Назад

Линии, которые проведены к Северному и Южному полюсам от Экватора

меридианы

параллели

реки

Назад

Ответ

Параллели

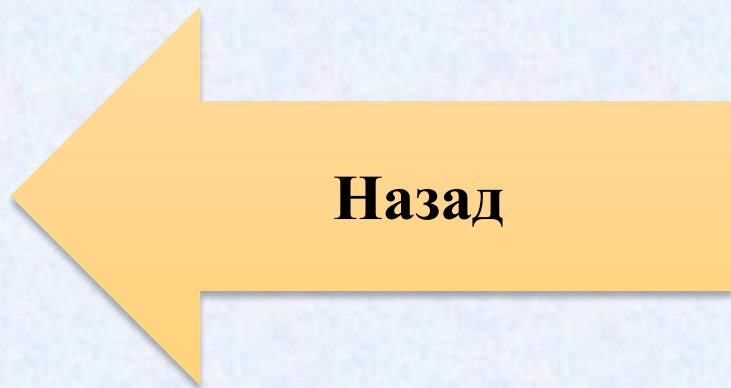


Назад

К сожалению, ответ неверный...
Попробуй еще раз.



Самая длинная параллель.

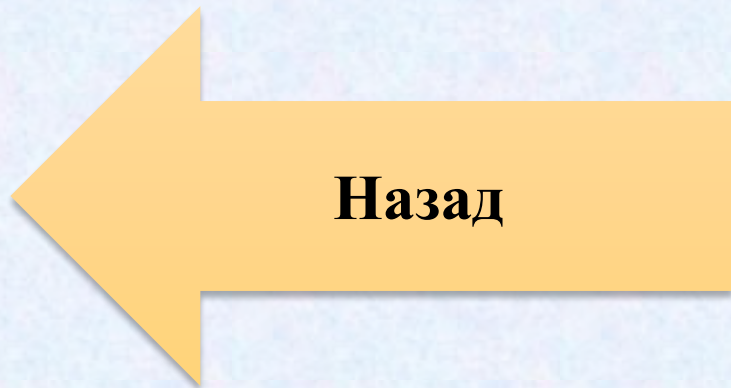


Экватор



Назад

Что такое океаны?

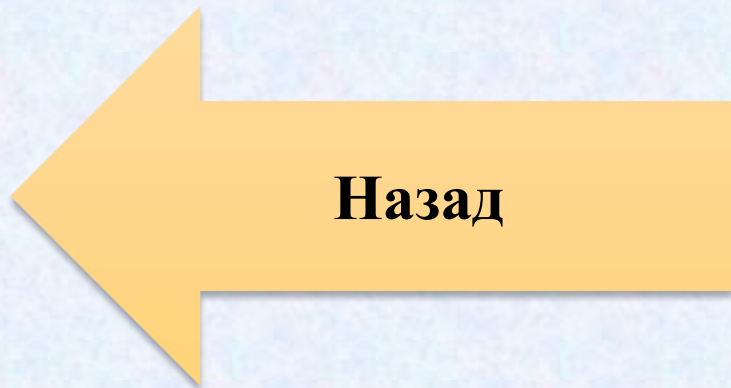


Это огромные водные пространства ,
окружающие материки и
острова.



Назад

Назови 5 океанов нашей планеты.

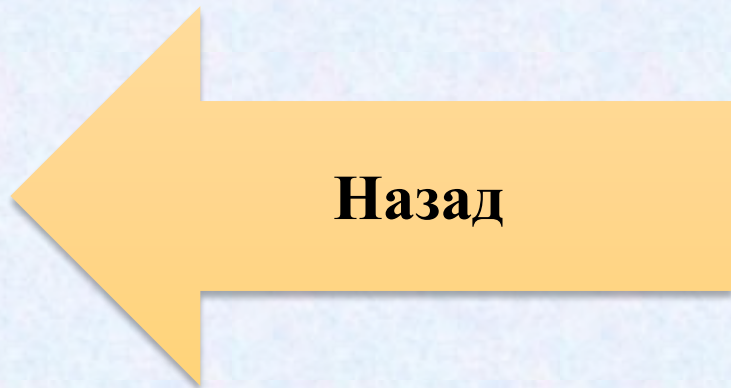


1) Тихий океан, 2)
Атлантический океан,
3) Индийский океан, 4)
Южный океан, 5) Северный
Ледовитый океан.



Назад

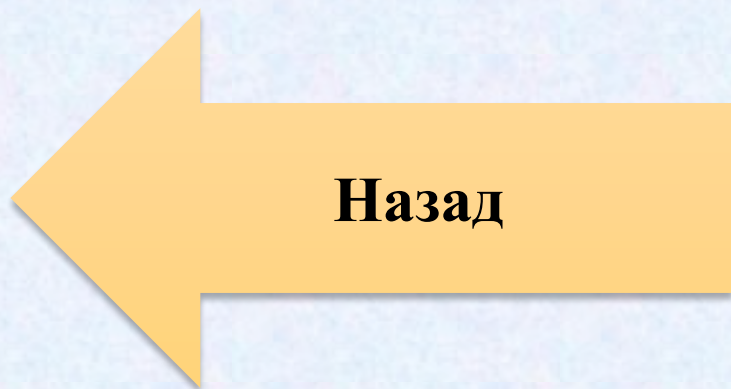
Назови 6 материков Земли.



1) Северная Америка, 2)
Южная Америка, 3)
Австралия,
4) Евразия,
5) Африка,
6) Антарктида.



Назови самые крупные равнины
России.



Восточно-Европейская и Западно-Сибирская равнины.



Назад

**Какие горы являются самыми
высокими в мире?**



Назад




Ответ

Гималаи



Назад



Молодцы! **Спасибо за игру!**

Домашняя работа : с.3-14 повторить,
ГОТОВИТЬСЯ К ТЕСТУ.

Все иллюстрации взяты из открытых источников сети Интернет.