


**Муниципальное общеобразовательное бюджетное учреждение
«Средняя общеобразовательная школа № 4»
Пожарского муниципального района
Приморского края**



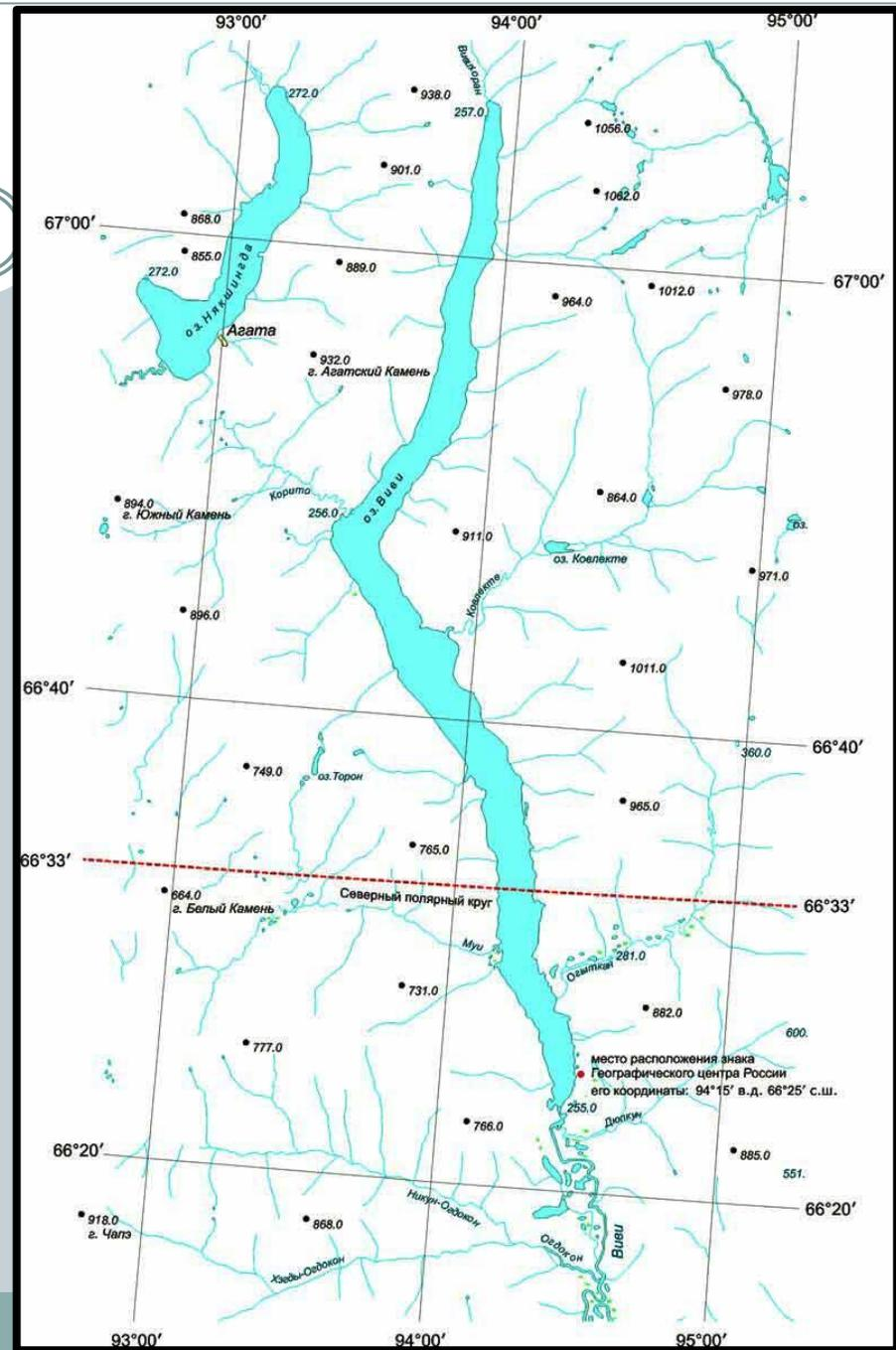
ОЗЕРО ВИВИ – ГЕОГРАФИЧЕСКИЙ ЦЕНТР РОССИИ

**Выполнила: учитель географии
МОБУ СОШ № 4 М.Н.Ткачева**

Лучегорск 2015

Географическое положение

Озеро Виви принадлежит к бассейну реки Енисей. Оно находится на юго-западе плато Путорана. Имеет вытянутую форму. Постоянных населенных пунктов на берегу нет. Озеро до сих пор является малоизученным.



Значение названия



Виви названо в честь реки Виви, что в переводе с эвенкийского означает «бушующий». А в переводе с английского обозначает «центр».



Размеры озера



Площадь озера составляет 229 км².

Максимальная глубина варьируется от 80 до 200 метров.

Высота над уровнем моря – 255 м, длина – 88 км, площадь водосбора – 3260 км².

Впадающие реки – Огытган, Ковлектэ, Вивихорон,
вытекающая река – Виви.



Современные движения



Район озера отличается значительной сейсмичностью. Виви – озеро трещинное. Из-за тектонических движений земной коры претерпевает современное углубление. Озеро имеет необычное угловатое очертание, так как возникают новые разломы.



Органический мир



К берегам примыкают густые лиственничные леса .
Озеро Виви богато населено различными видами рыб.




Географический центр России



Местоположение Центра России утверждено Федеральной службой геодезии и картографии России.

21 августа 1992 года здесь был установлен семиметровый монумент, символизирующий то, что озеро Виви является центром России. Его установила научно-спортивная экспедиция И.Д. Папанина





Также здесь можно увидеть
восьмиметровый православный крест,
установленный в честь 600-летия со дня
смерти святого Сергия Радонежского.

Рядом находится деревянная часовня,
освященная в 2006 году.





Изменение географического центра



После присоединения Крыма географический центр России сместился на десятки метров южнее. Координаты этой точки уже определены, там установили православный крест. Но увидеть его смогут немногие, так как он находится в диком, безлюдном месте. От ближайшего поселка Тура - райцентра Эвенкии - лету на вертолете два часа. Лишь местные кочевники- оленеводы изредка посещают их.



Источники информации



- <http://region.krasu.ru/node/368>
- <http://gruzdoff.ru/wiki/%D0%92%D0%B8%D0%B2%D0%B>
- http://godkosmicheskoyjery.ru/vivi/vivi_tembenchi_googl.html
- <http://old.rgo.ru/2010/09/rgo-v-krasnoyarskom-krae/>
- http://www.narodsevera.ru/north/geo/uniq/?news_id=132
- <http://nika-vivi.ru/ozero-vivi.htm>
- <http://www.rutraveller.ru/place/54332>
- <http://newsland.com/news/detail/id/1411352/>