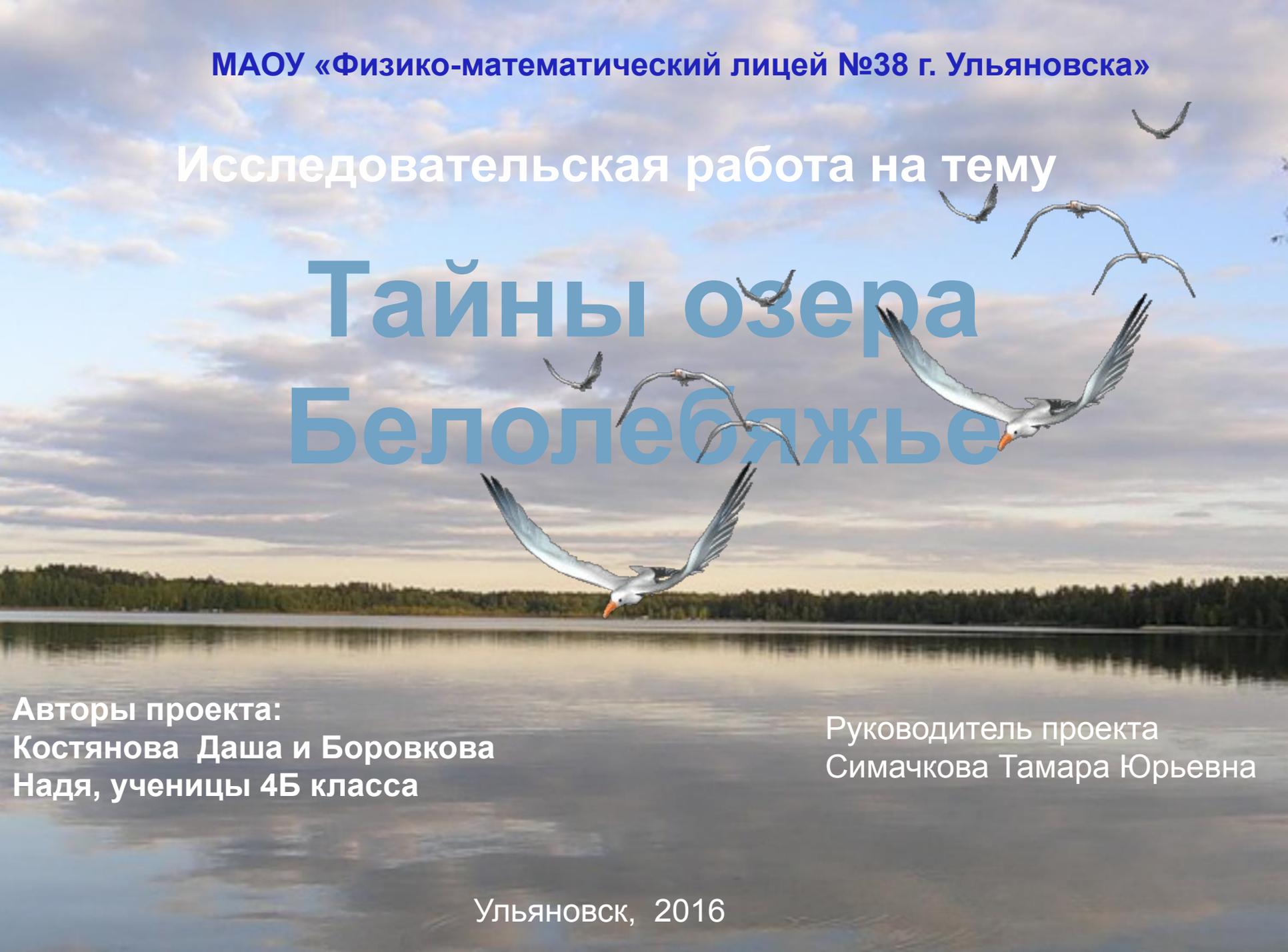


МАОУ «Физико-математический лицей №38 г. Ульяновска»

Исследовательская работа на тему

Тайны озера Белолобьяжье



Авторы проекта:
Костянова Даша и Боровкова
Надя, ученицы 4Б класса

Руководитель проекта
Симачкова Тамара Юрьевна

Ульяновск, 2016



АКТУАЛЬНОСТЬ РАБОТЫ:

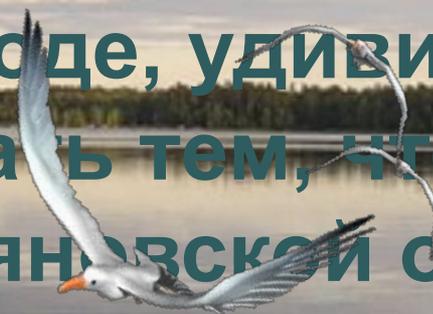
□ Изучение природы родного края.

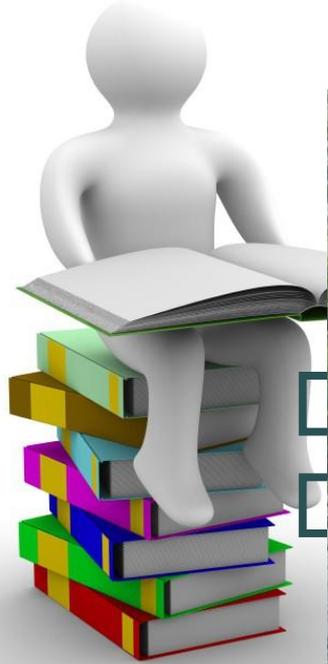




ЦЕЛЬ:

□ исследовать тайны
Белолобьяжьего озера Майнского
района, чтобы привлечь внимание
одноклассников и сверстников к
родной природе, удивить и
заинтересовать тем, что есть такой
уголок в Ульяновской области





□
□
□
СО

МКОВ;

ГИПОТЕЗА:



- название озера - возможно, когда-то здесь было много лебедей.
- озеро можно называть «дышащим» - возможно, это связано с питанием озера
- по соседству с озером Белолебязье есть Малое Белолебязье озеро – возможно, они связаны друг с другом

Самое большое озеро Ульяновской области

На территории Ульяновской области существует 1223 озера.
Самое большое из них – Белолобьяжье
в Майнском районе.




РЕЗУЛЬТАТЫ ОПРОСА ПО ТЕМЕ

Путешествовали ли вы по Ульяновской области?



Сколько озёр в Ульяновской области?



Знаете ли вы, что есть Белолобязжье озеро?



Были ли вы на Белолобязжьем озере?



Встреча с
Дмитрием
Илюшиным –
местным
краеведом и
путешественником



2016/ 3/14



2016/






ФИЗИЧЕСКИЕ

ХАРАКТЕРИСТИКИ

Май 2016г.
5 часов утра

Форма
Овальная

Объем
(тыс. м³)
5155



Исторические документы XIX века



— 140 —

большемъ озерѣ въ с. Озерки (Сенгил. уѣз.), гдѣ вода въ послѣдніи 10 лѣтъ, три раза совершенно пересыхала; родниковую воду можно было найти только въ глубокой ямѣ, вырытой нарочно въ серединѣ озера (*), тогда какъ прежде въ года обильные снѣгомъ, вода наполняла всю ложбину, имѣющую въ окружности до 600 сажень и даже нужно было удерживать воду плотинами. Почти тоже самое повторяется и въ другихъ небольшихъ озерахъ Сенгилеевскаго и Сызранскаго уѣздовъ, но тамъ это не такъ замѣтно, ибо озера тамъ часто лежатъ въ малонаселенныхъ мѣстахъ.

Изъ внутреннихъ озеръ болѣе замѣчательны слѣдующія:

Бѣлое Лебяжье; находится въ Сенгилеевскомъ уѣздѣ у верховья рѣки Гущи. Въ окружности имѣетъ до 7 верстъ, берега его покрыты лѣсомъ и весьма живописны; на немъ расположено богатое село, Лебяжье озеро.

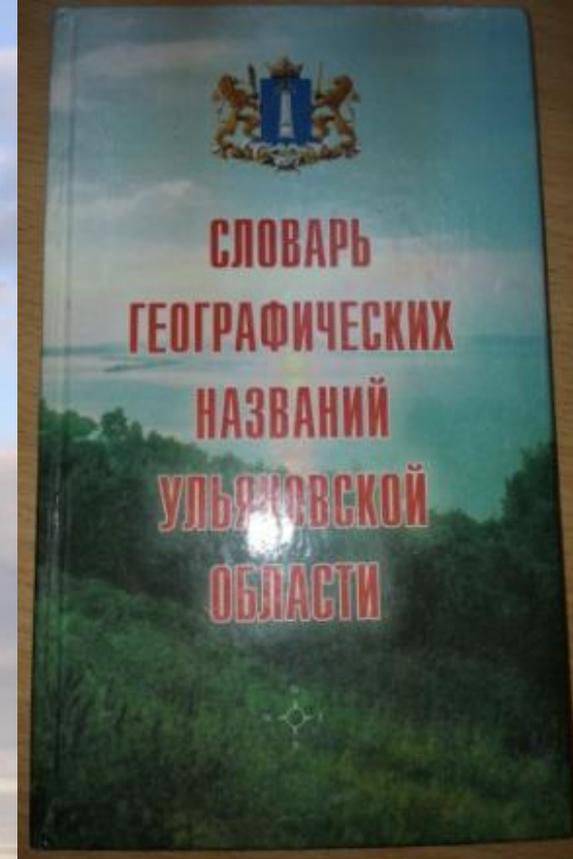
Озера—Малое Лебяжье и Крачекъ, находится близъ верховья р. Стемасъ въ Сенгилеевскомъ уѣздѣ, въ пяти верстахъ отъ с. Лаховки. Лебяжье озеро имѣетъ въ окружности до 4-хъ верстъ, а Крачекъ до 5. Тутъ же, около д. Витеревки, находится небольшое круглое озеро, называемое Мочилище, въ которомъ мочатъ коноплю, отчего вода въ немъ имѣетъ отвратительный запахъ.





Отгадка тайны первой:

- Название озеро получило за исключительно чистую воду и белый песок на дне.
- По преданиям, раньше здесь часто видели лебедей, с весны до осени плавающих по зеркальной глади воды.





БЕЛОЗЕРЬЕ – с. Карсунского р-на, центр сельской администрации, в 19 км к северо-западу от районного центра, в обширной безлесной долине р. Урень, на ее левом пологом берегу. Правый берег крутой, сложен меловыми отложениями. Кое-где на вершинах «меловых гор» зеленеет лес. Известно с 1654 г. у Белого озера, которое впоследствии превратилось в торфяник (в настоящее время выработан). Население 1129 чел.

БЕЛОКАМЕНКА – поселок Николаевского р-на Баевской сельской администрации, в 9 км к юго-востоку от районного центра и в 4 км к юго-востоку от с. Баевка. Население 44 чел.

БЕЛОЛЕБЯЖЬЕ – озеро на юге Майнского р-на, в верховьях р. Гуша, к югу от поселка городского типа Игнатовка. Котловина суффозионного происхождения. Название связано с прозрачностью, свежестью и хорошим качеством воды. Площадь зеркала 2,1 км², длина озера 2,4 км, наибольшая ширина 1,65 км, средняя глубина 2,5 м (наибольшая – около 5 м). Питание грунтовыми водами и атмосферными осадками, уровень воды колеблется по сезонам года (весной поднимается на 1 м). Дно илистое, в прибрежной части местами песчаное. Поверхность на 60% покрыта сплавиной. Наиболее вероятное происхождение котловины озера – карстовое. По легенде, на озере отдыхали белые лебеди во время перелета. Памятник природы.

НА БЕРЕГАХ ОЗЕРА В КОНЦЕ XVII В. ВОЗНИКЛО СЕЛО
БЕЛОЛЕБЯЖЬЕ.



Сегодня это село называется Белое озеро,
там проживает 391 человек

Отгадку тайны в пророй

45

С пользой для Отечества
12+
ОНОМАХ
№ 4 (88) 2015
еведческий журнал




22 Вместе на планете Земля № 23 (250) 20 июня 2007 года

Загадки исчезающего озера

Белоебжское озеро майского района известно, наверное, всей области. Места тут и правда удивительны. И не только по красоте, но и благодаря событиям, время от времени происходящим здесь. Однако речь сегодня не о меликс приключениях, которые потом долго обсуждаются местным населением, а об исчезновении озера!

Дело в том, что после того, как оно исчезло, люди застроили домами часть дач, выкопали глубокие колодези, в которых тем не менее воды не было. Однако обо всем по порядку.

Потоп
К счастью, природа сорвала планы переселения. Наступил 41-й, год ха-



В 1941-м году уровень воды повышался все лето. И с каждым последующим годом озеро отводило у людей свои границы, смирив огородами, дачами, постройками опустоженно на дне.

При высоком уровне в 30-м году из него была выловлена вся рыба. А уже в первый же год после понижения воды, основан 41-й год, одурот отдаленных любителей стали вылавливать рыбешку в озерной воде. Дальше - больше. Спустя три года была основана рыболовецкая артель. И что удивительно, рыбу в озере никто не разводил, и ее появление в озере после ликвидации артели остается таинственной.

Р.С. Сегодня мало кто из местных знает, что история озера было богато карасями - и щукой. В 1928 году колхоз им. Калинин на берегу озера даже организовал прудоводство, и более 1500 уток плавали и в зарослях, и на участках, с вобиды от водной растительности - так было положено начало массовому разведению водоплавающей птицы.

Озеро Белоебжское расположено на юге Майнского района, в верховьях реки Ушка (приток Свиньи), в восьми километрах южнее рабочего поселка Игнатовка. Песчаное дно встречается лишь местами, только в прибрежной части, хотя берега озера полностью скальные.

Алексей Самарин

Озеро интересно не столько с точки зрения просто отдыха у воды, сколько в плане необычных ощущений. Дело в том, что часть Крячка покрыта своего рода «покрывалом» из корней и стеблей - сплавниной. Говорят, прогулки по ней незабываемы. С одной стороны, сплавнина держит вас над водой, и в то же время по ней проходят волны. Никаких бугатов не надо. Что же касается рыбалки, то основной рыбой здесь является карась. Его там много, и, как говорят, он клюет на что угодно.

как говорят, половина растительности. Отдохнуть здесь смогл бы и тот, кто привык удить в озере хвостатого.

У Черемшана настоящая охота из меандров

А еще этот водоем нравностью. Например, 1939 годом высохнут оно вполне полноводное. Сейчас по нему и не скажешь, что озеро искусственное. И оно уже в первую очередь подойдет именно для приозерных «медитаций». Поросшие соснами берега так и наводят на мысли о вечном. А отсутствие на берегу турбаз - в Юлово только детский лагерь и санаторий - не мешает этим мыслям. Если же у вас есть лодка, то обязательно поплавайте на ней по озеру. Причем лучше всего в пасмурный день - с отраженными в воде тучами Юловский пруд особенно загадочен. Инженцы вообще говорят, что это самое красивое озеро области. Может, так оно и есть.

Кстати, как и Крячком, так и с Юловским прудом связано много страшных и легенд. Спросите про них у местных жителей, они расскажут.

САМОЕ БОЛЬШОЕ

Главной озерной достопримечательностью центральной части Ульяновской области является озеро Белоебжское, расположенное близ села Игнатовка Майнского района. Часто его также называют Белым по аналогии с николаевским, поэтому бывает, что происходит путаница. Белоебжское также отличается чистотой и прозрачностью воды. А еще размерами. Его площадь составляет 100 гектаров. И если вы решили поплавать на лодке, то места вам тут более чем хватит. Правда,



рактерный обилием подъемом уровня грунтовых вод во всем Среднем Поволжье. И после весеннего половодья того года и в Белоебжском, и в двенадцати пересохших колодезях вода не просто появилась, она стала так называться прибывать, что затопила все! Люди, увидев, что начало затоплять воды не только колодези, но и двора, а ренности свои огородами. И, конечно же, смелые крестьяне строили новые ухи от иных домов лишь крышу было видно, ринулись бежать с насиженных местечек в чаще озера на старое место.

СОВЕТЫ СПЕЦИАЛИСТА
УБЕРИТЕ ЦВЕТЫ ОТ КОШКИ
Избегайте кошачьи специализированные препараты. Если животное добралось

Отдадим в добрые руки корсетную собачку (4 года) голубую. Оценки: черная 11,500, 4,311.
Отдадим в добрые руки такую собачку (возраст 2 месяца), поучена 11,465, 11,335.

Белоебжские области - здесь большая часть территории сосредоточена на западе Белогобжского района. Максимальная глубина составляет 5 метров. Водоем интересен тем, что в нем крайне неустойчивый уровень воды. За одно десятилетие Белоебжское сначала почти высохло, а затем настолько набило воды, что затопило не только сосновые посадки. В озере водятся щука и карась.

В кризиснейшем месте, в окружении реликтовых сосновых лесов, расположено озеро Кряж (Кряжское). Но, к сожалению, водоем постепенно превращается в болото, причем весьма своеобразным способом. Обычно озеро заболачивается со дна, а на Кряже на зеркале воды нарастает густой травяно-моховый ковер. Вылезти оттуда, когда эта сплавина выдерживала человека. По одной из версий, этому поспособствовали

Говорят, здесь живут русалки

В ТЕМУ

ОЗЁРНЫЙ КРАЙ

Подобная картина встречается и на Челкашинском озере в Кузоватовском районе, известном тем, что большая глубина на нем начинается сразу же у берега.

Своей истинности назвали несколько видов редких птиц еще на одном изотропном озере, в котором, по сути, нет официального названия, чаще его именуют Угалево (Белоебжский район). Там встречались редкие болотная выпь, голубь и лебедь-шпунт.


Мы узнали из газет прошлых лет

Возле озера можно только там, где есть специ-

В музее «Метеорологическая станция Симбирска»



С ЦЕЛЮ ИЗУЧЕНИЯ РАСТИТЕЛЬНОГО И ЖИВОТНОГО МИРА МЫ ПОСЕТИЛИ КРАЕВЕДЧЕСКИЙ МУЗЕЙ



УЛЬЯНОВСКИЙ ГОСУДАРСТВЕННЫЙ ПЕДАГОГИЧЕСКИЙ УНИВЕРСИТЕТ

им. И. Н. Ульянова



**В БЕЛОЛЕБЯЖЬЕМ ОЗЕРЕ ВОДИЛОСЬ ОЧЕНЬ МНОГО РЫБЫ:
КРАСНЫЙ И СЕРЕБРИСТЫЙ КАРАСЬ, ЩУКА, ТОЛСТОЛОБИК,
БЕЛЫЙ АМУР, КАРПЫ, ОКУНИ.. КРАСНЫЙ КАРАСЬ – ЭТО
ТРАДИЦИОННЫЙ ВИД ЭТОГО ВОДОЕМА.**



На озере можно встретить диких уток, серую цаплю, хоровод чаек, (во время сезона охоты чайки собираются вместе и хороводом кружатся по глади воды), чомгу, выпь.



**СРЕДИ ЗЕМНОВОДНЫХ НАИБОЛЕЕ МНОГОЧИСЛЕННОЙ
ЯВЛЯЮТСЯ ПРУДОВАЯ И ОЗЁРНАЯ ЛЯГУШКИ, среди
ПРЕСМЫКАЮЩИХСЯ - УЖИ**



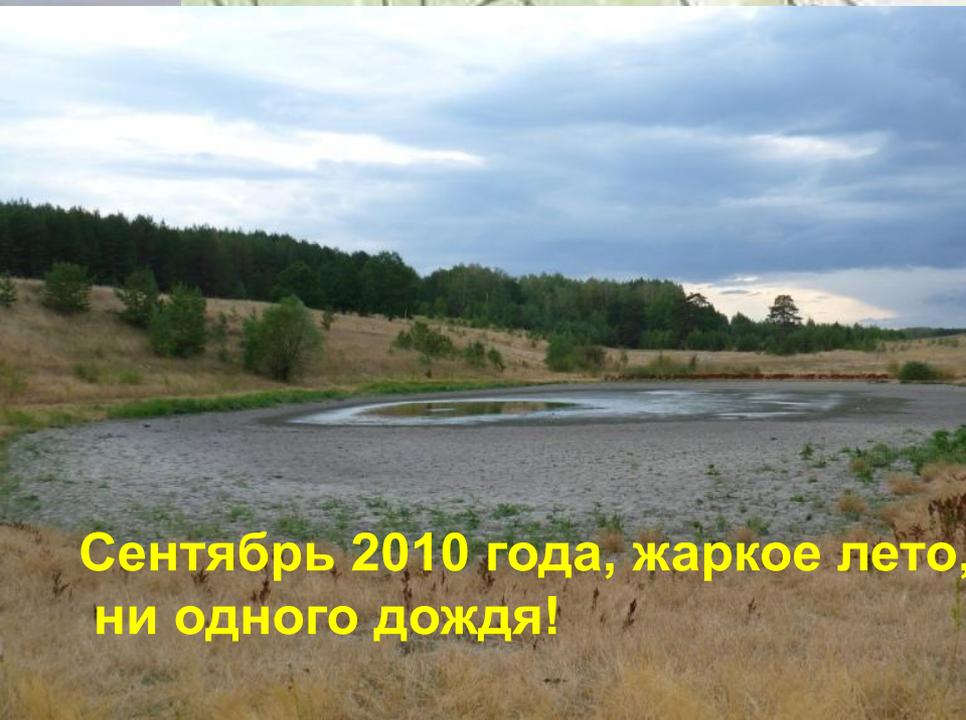
На озере Белолебяжье можно наблюдать надводные растения, такие как РОГОЗ, ТРОСТНИК ОБЫКНОВЕННЫЙ, КУВШИНКА, РЯСКА. По берегам озера растет КЛЕВЕР, ЛЕБЕДА, ПОДОРОЖНИК, ЧИСТОТЕЛ, ЛОПУХ, ОДУВАНЧИК, КРАПИВА, ИВА БЕЛАЯ И ДРУГИЕ РАСТЕНИЯ



Малое Лебяжье

Май, 2009 года

Отгадка тайны третьей



Сентябрь 2010 года, жаркое лето,
ни одного дождя!



В ПОСЛЕДНИЕ ГОДЫ НА УЮТНЫХ БЕРЕГАХ СТАЛИ ПРОВОДИТЬСЯ ДЕТСКИЕ ФЕСТИВАЛИ БАРДОВСКОЙ ПЕСНИ

Программа Фестиваля:

Пятница 19.06	Суббота 20.06	Воскресенье 21.06
9:00 - 11:00 Залог участковой фестиваля Общественные классы	7:00 - 8:45 Пляжи, завтраки 9:00 - 12:00 Конкурсная программа Спортивное соревнование Мастер-классы	8:00 - 9:30 Пляжи, завтраки Зарядка 10:00 - 11:00 Мюзик-театры «Профессия Арктик»
11:00 - 12:45 Обед	12:20 - 14:00 Обед	11:00 - 11:00 Мастер-классы пресс-конференция
13:00 - 14:00 Свободное время Пляжные флаги, игры	14:15 - 15:45 Конкурсная программа Спортивное соревнование Мастер-классы	12:00 - 14:00 Уборка территории Отдых, участие в играх
14:00 - 17:15 Конкурсная программа, Спортивное соревнование, Мастер-классы	15:45 - 17:45 Парк Гавриловский Аква-гитры, Приветик, Фуд-корт	
18:00 - 19:00 Парк Рассветный Аква-гитры, Приветик, Фуд-корт	18:00 - 19:00 Ужин	
19:00 - 20:30 Ужин	19:40 - 20:30 Награждение победителей	
20:45 - 24:00 Открытие фестиваля Квартет «Пантера» стилист Квартет «Вулкан»	20:30 - 22:00 Галя Квартет «Пантера Байкал» 22:00 - 24:00 Вступительные группы «ГЕРОИ» Фейерверк Дискоотека	



19.06.2015 17:50



ВЫВОД

- Гипотеза первая подтвердилась – лебеди действительно навещали озеро, их потомков изредка можно увидеть на озере и сейчас.
- Гипотеза вторая - озеро меняет свои размеры. Питание грунтовыми водами и атмосферными осадками, уровень воды колеблется по сезонам года (весной поднимается на 1 м).
- Гипотеза третья: Белолебяжье и Малое Лебяжье связаны между собой. Несколько лет назад проводились исследования: в Малое Лебяжье запускали красящее вещество и пятна этого вещества появились в большом озере!

ВЫВОД

Чтобы любить родной край, надо его изучать. Поэтому мы предлагаем ввести в школьную программу урок краеведения и приглашать на него местных краеведов, путешественников, членов географического общества, известных людей. Вот и мы надеемся, что смогли хоть кого-то заинтересовать своей работой и возможно у кого-то появилось желание посетить этот малознакомый уголок. Значит мы не зря провели эту работу.

**Спасибо
за внимание!**