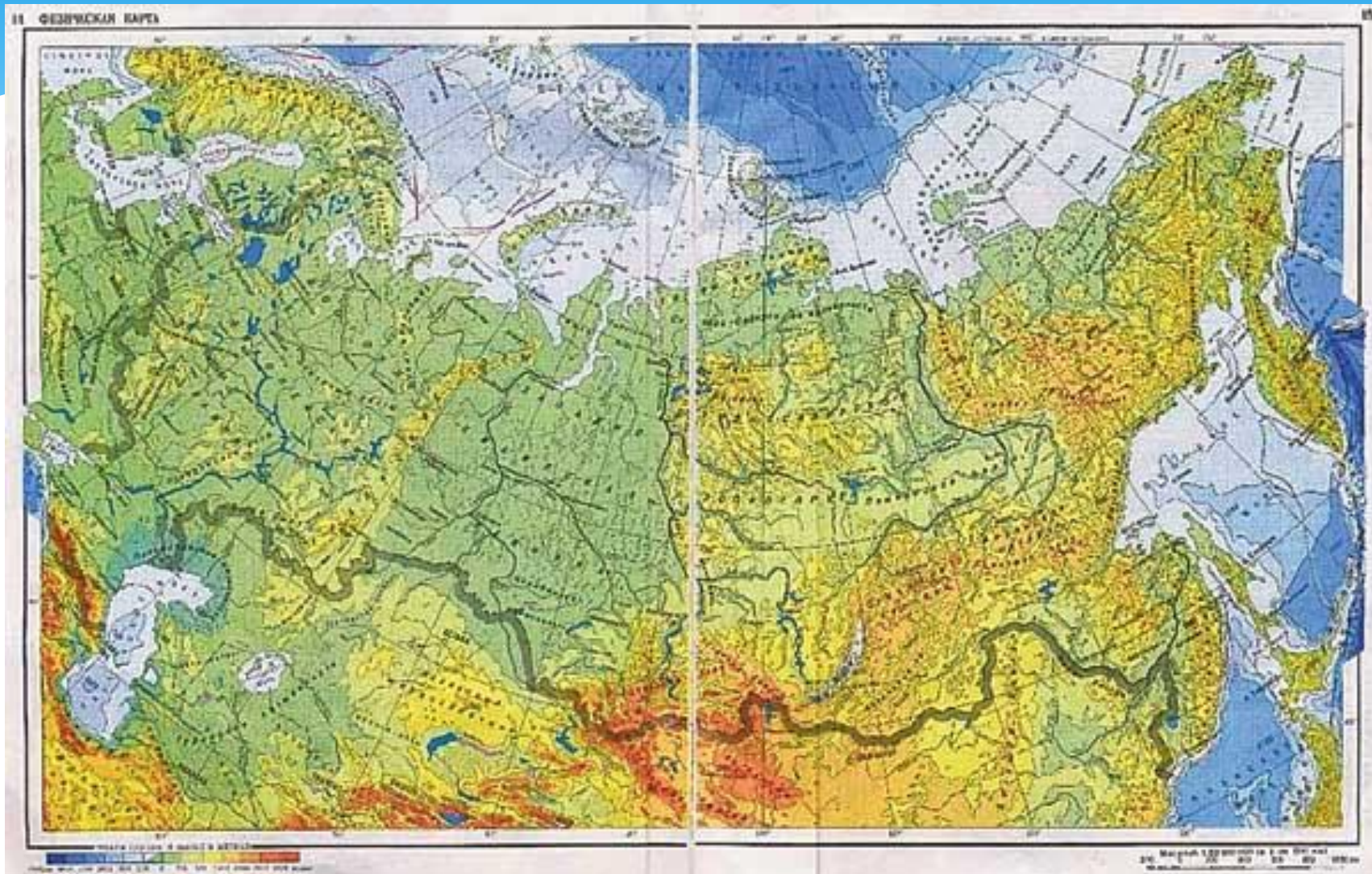


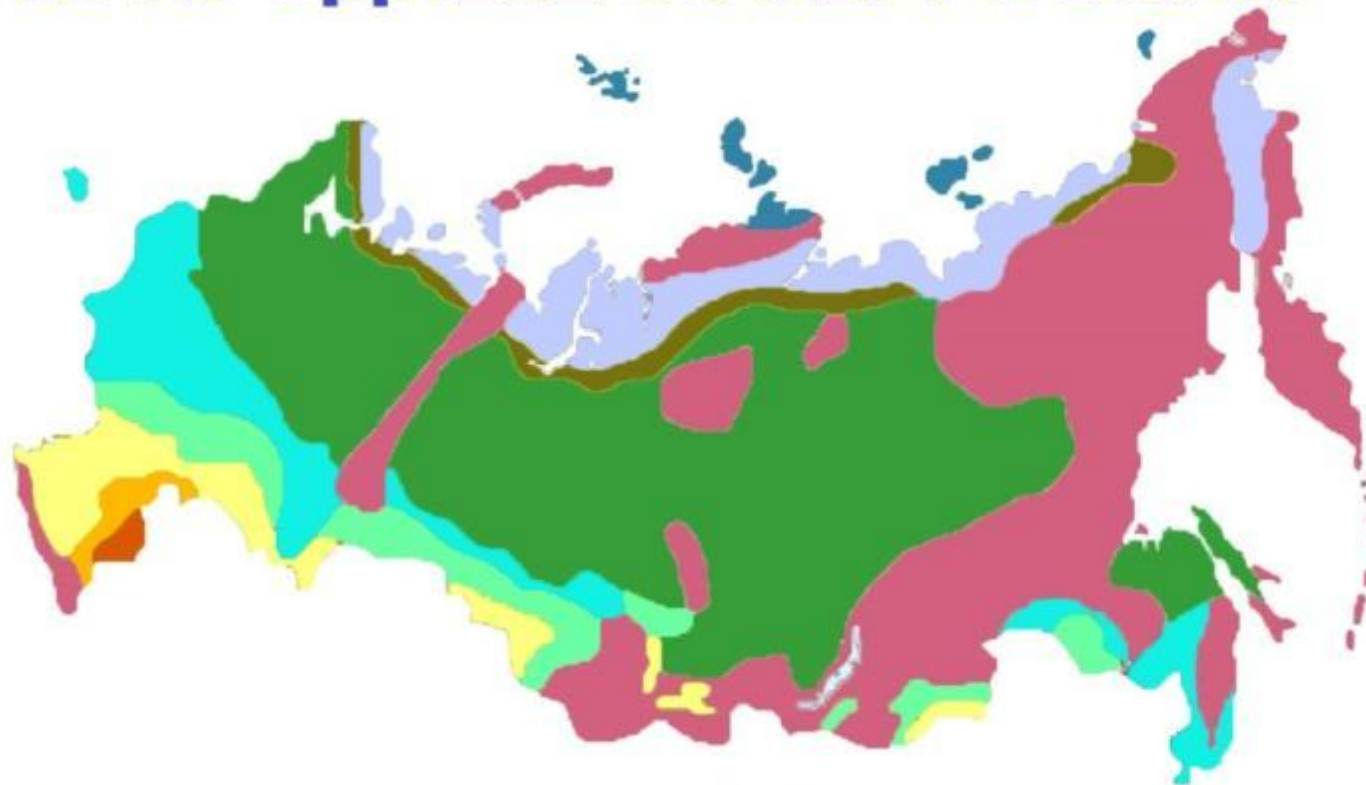
Россия – Родина моя. ПРИРОДА РОССИИ.



КАРТА РОССИИ



ПРИРОДНЫЕ ЗОНЫ РОССИИ



 Арктическая пустыня

 Тундра

 Лесотундра

 Тайга

 Смешанные и широколиственные леса

 Лесостепь

 Степь

 Полупустыня

 Пустыня

 Горные территории с высотной поясностью

Север



БЕЛЫЕ МЕДВЕДИ



Тундра



СЕВЕРНЫЙ ОЛЕНЬ



ДЕТЕНЫШ СЕВЕРНОГО ОЛЕНЯ



ПТИЦЫ СЕВЕРА



Северное сияние





Тундра весной



ТАЙГА



ЖИВОТНЫЕ СРЕДНЕЙ ПОЛОСЫ










БУРУНДУК

СУЩЕСТВУЕТ ЛЕГЕНДА О ТОМ, ЧТО ПОЛОСЫ НА ЕГО
СПИНЕ ПОЯВИЛИСЬ ОТ КОГТЕЙ МЕДВЕДЯ



Широколиственный лес



Березы – символ России



ПШЕНИЧНОЕ ПОЛЕ



Поросшие ковылем бескрайние степи...



Которые весной превращаются в моря
ЦВЕТОВ...



ЮГ РОССИИ



Южные фрукты



ЧЕРНОЕ МОРЕ



ЭЛЬБРУС





ВУЛКАНЫ ДАЛЬНЕГО ВОСТОКА



ОЗЕРО БАЙКАЛ



ОЗЕРО БАЙКАЛ ЗИМОЙ



Пермские пещеры...



ВЛАДИВОСТОК



УССУРИЙСКИЙ ТИГР





Долина гейзеров на Камчатке



Тихие, спокойные равнинные речки...



Волга-матушка...



Амур-батюшка...



Быстрый Енисей...



Великая Лена со знаменитыми Ленскими столбами...

