


Окружающий мир

УМК «Перспективная начальная школа»
4 класс

Учитель начальных классов Кулёва Ю.А.

**Тема урока:
«Твой родной край»**



**Цель: сформировать представление учащихся о родном крае,
изучить географическое положение Тульской области**












**Жура-жура-журавель!
Облетел он сто земель.
Облетал, обходил,
Крылья, ноги натрудил.
Мы спросили журавля:
- Где же лучшая Земля?
Отвечал он пролетая:
- Лучше нет Родного края!**

(Г.Граудин)



В какой природной зоне живешь ты? Если затрудняешься тогда обратись к уч.с.61



- | | | |
|--|---|--|
|  Арктические пустыни |  Смешанные и широколиственные леса |  Полупустыни |
|  Тундра и лесотундра |  Лесостепи |  Пустыни |
|  Тайга |  Степи |  Горные области с высотной поясностью |

Край -

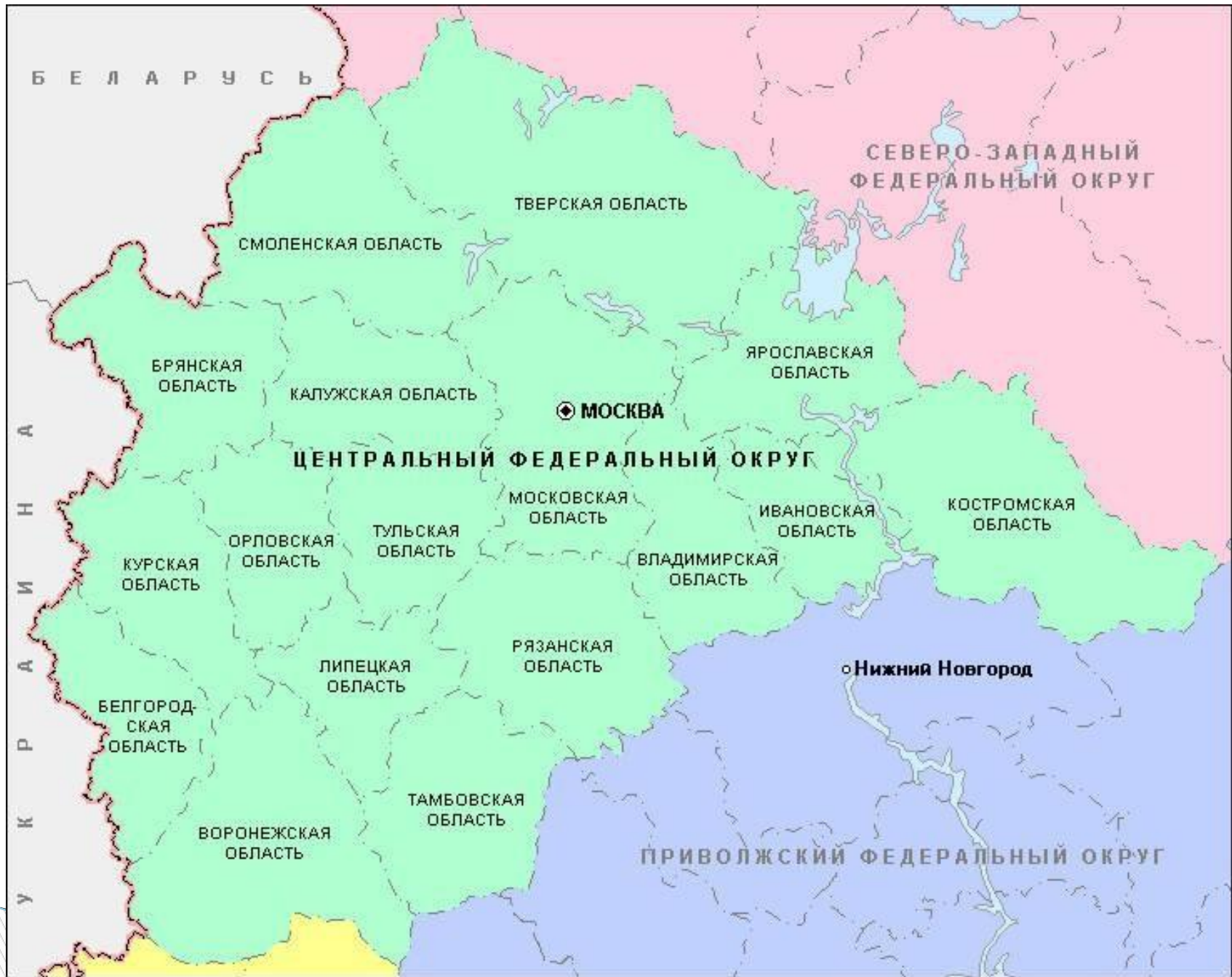
- ▣ Страна, область.
- ▣ Тёплые края.
- ▣ В наших краях (у нас, в нашей местности).
- ▣ Из края в край. (повсюду).
- ▣ **В России: крупная административно-территориальная единица, обычно имеющая в своём составе автономную область.**

(Ожегов «Толковый словарь»)

Федеральные округа РФ

Тульская область





Герб Тульской области

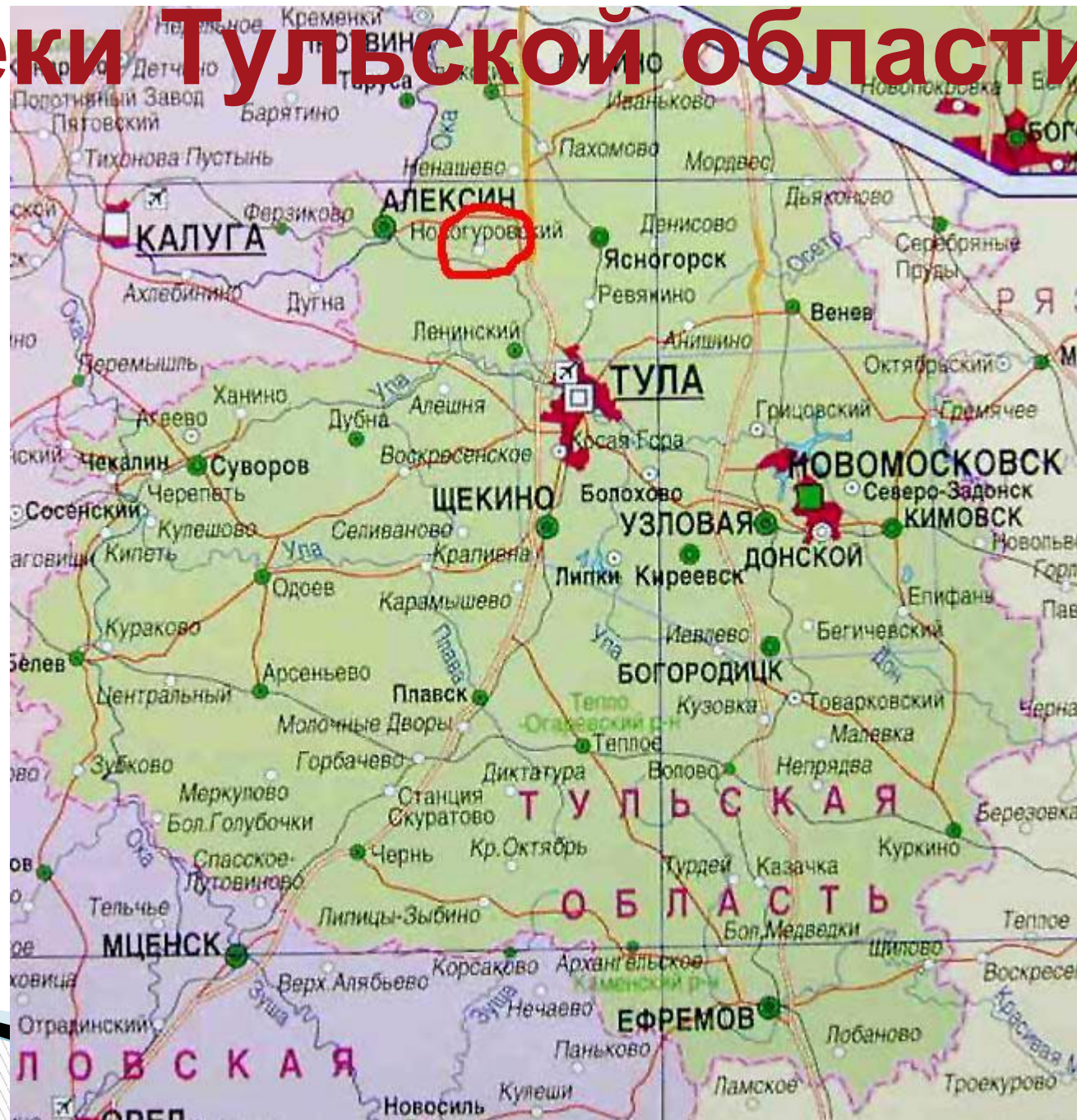


- ▣ **А сейчас поработаем в группах по физической карте Тульской области. На каждой парте лежат карты.**
- ▣ Прочитайте, какие задания вам предстоит сейчас самостоятельно, используя карты, выполнить:
- ▣ **1 группа: изучите по карте, с какими областями, республиками, граничит Тульская область– на западе, на востоке, на севере, на юге.**
- ▣ **2 группа: изучите по карте, какие реки протекают на территории Тульской области.**
- ▣ **3 группа: изучите по карте, какие крупные города входят в состав Тульской области.**

Физическая карта Тульской области



Реки Тульской области



Границы Тульской области и крупные города

