


Неземные пейзажи

планеты Земля



1. *Просторы* солончака "Салар де Юни" в Боливии. Самый большой в мире солончак по время влажного сезона отражает небо, как огромное зеркало. А во время зимних месяцев, когда тут стоит сухая погода, поверхность солончака становится похожей на мозаику.





2. "Четыре угла", англ. "Four Corners" — регион США, занимающий территорию юго-запада штата Колорадо, северо-запад Нью-Мексико, северо-восток Аризоны и юго-восток Юты. Название связано с Монументом четырёх углов (англ: Four Corners Monument), расположенном на пересечении границ всех 4 штатов (единственное подобное пересечение границ в США).

3. "Каминь феѳ" в Каппадокии, Турция. Эти скалистые образования возвышаются над остальным пейзажем в местности, расположенной между поселками Чавушин и Зельве.



4. Белая пустыня в Египте





5. "Шоколадные холмы" на острове Бохол, Филиппины. Центральные территории острова Бохол усеяны 1700 естественными курганами. Растительность, покрывающая эти холмы во время сезона засухи приобретает «шоколадный» цвет.



6. Вид на Мертвое море с высоты птичьего полета. Мертвое море – бессточное солёное озеро между Израилем и Иорданией. Самая низкая точка на поверхности планеты, самое глубокое солёное озеро в мире, воды этого озера соленее океанских.

7. Черная пустыня в Египте





8. Закат над пустыней "Алворд Плайя" на юго-востоке штата Орегон. Довольно неожиданно встретить пустыню в этих краях, на северо-западе тихоокеанского побережья. В пустыне "Алворд Плайя", которая представляет собой дно высохшего озера, в среднем выпадает всего 180 мм осадков в год.

9. *Ветреные берега озера "Туркана" в Кении. Это озеро расположено в Восточно-Африканской рифтовой долине. Его соленые воды образуют самое большое в мире озеро, расположенное на территории пустыни.*



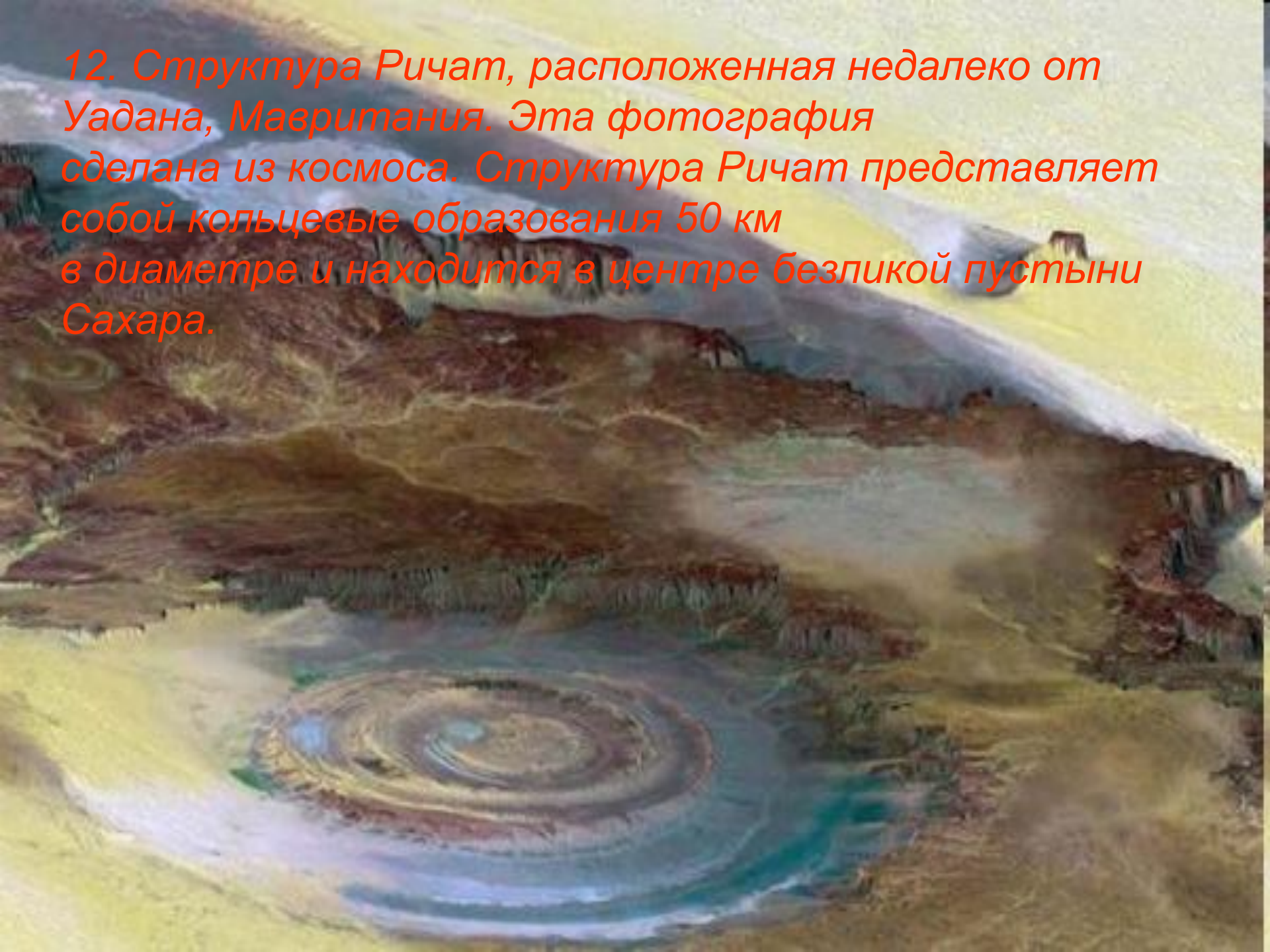
10. "Башни-близнецы" в Долине Монументов, США



11. Красные песчаные дюны пустыни Намиб, Намибия. Пески такого необычайно красного цвета как в пустыне Намиб редко можно увидеть в природе.



12. Структура Ричат, расположенная недалеко от Уадана, Мавритания. Эта фотография сделана из космоса. Структура Ричат представляет собой кольцевые образования 50 км в диаметре и находится в центре безликой пустыни Сахара.



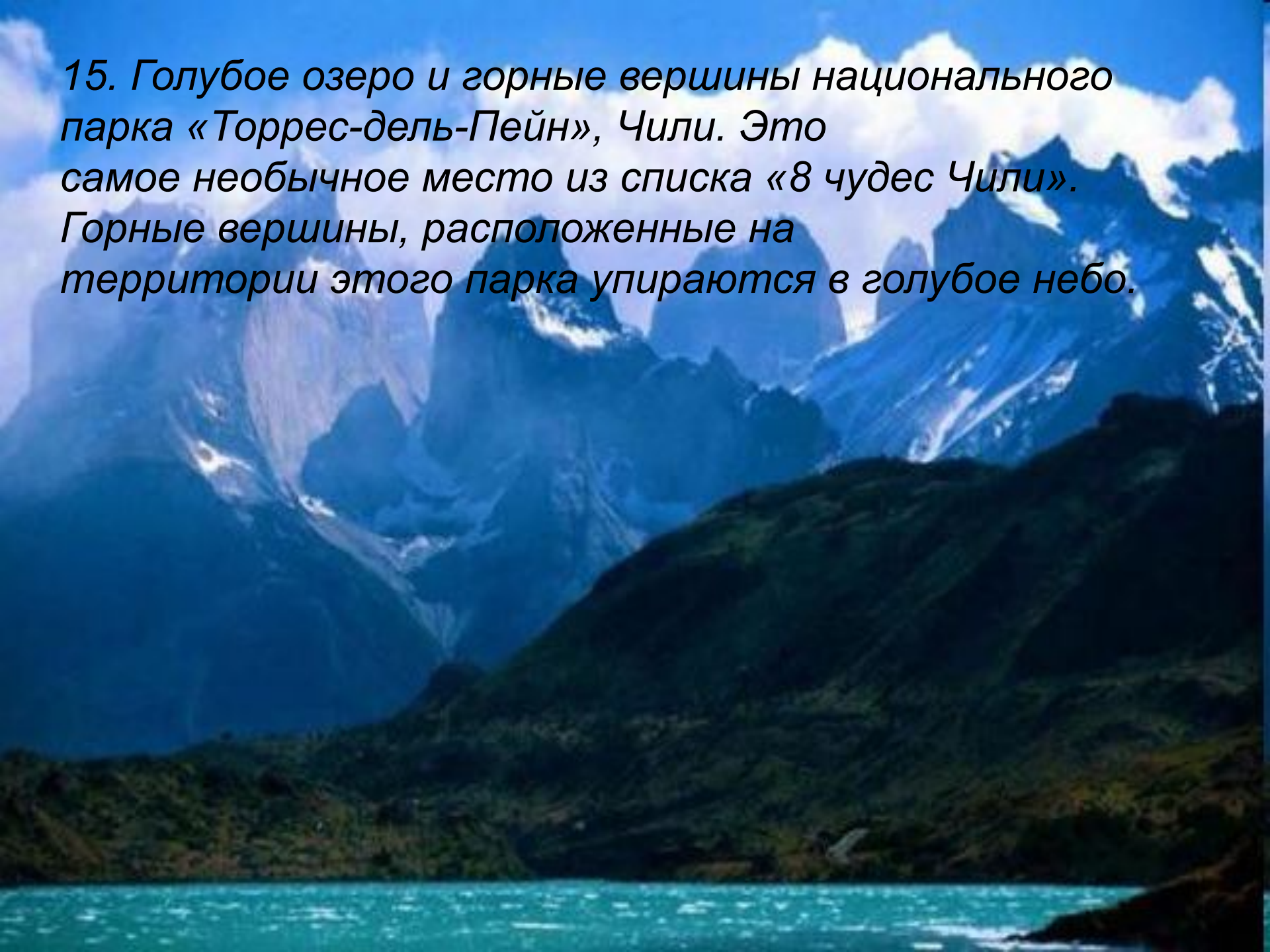


13. Драконовое дерево (драконова кровь), произрастающее на острове Сокотра, Йемен. Благодаря обособленному положению в водах Индийского океана, на острове сформировалась уникальная экосистема, которая не встречается больше нигде в мире.

14. Уступы, образованные застывшей лавой, омываются океанскими волнами у берегов острова Кауаи, Гавайи. Прибрежные уступы, образованные застывшей лавой, придают пейзажам этого гавайского острова неземной вид.



15. Голубое озеро и горные вершины национального парка «Торрес-дель-Пейн», Чили. Это самое необычное место из списка «8 чудес Чили». Горные вершины, расположенные на территории этого парка упираются в голубое небо.



16. Гейзер Мухи в Черной пустыне, Невада, США.



17. Извержение гейзера Строккур каждые пять минут, юго-восток Исландии



18. Сахара – самая большая пустыня в мире. Ее площадь такая же большая, как и площадь территории США.



19. Айсберг в темных водах Южного океана, у берегов Антарктиды

