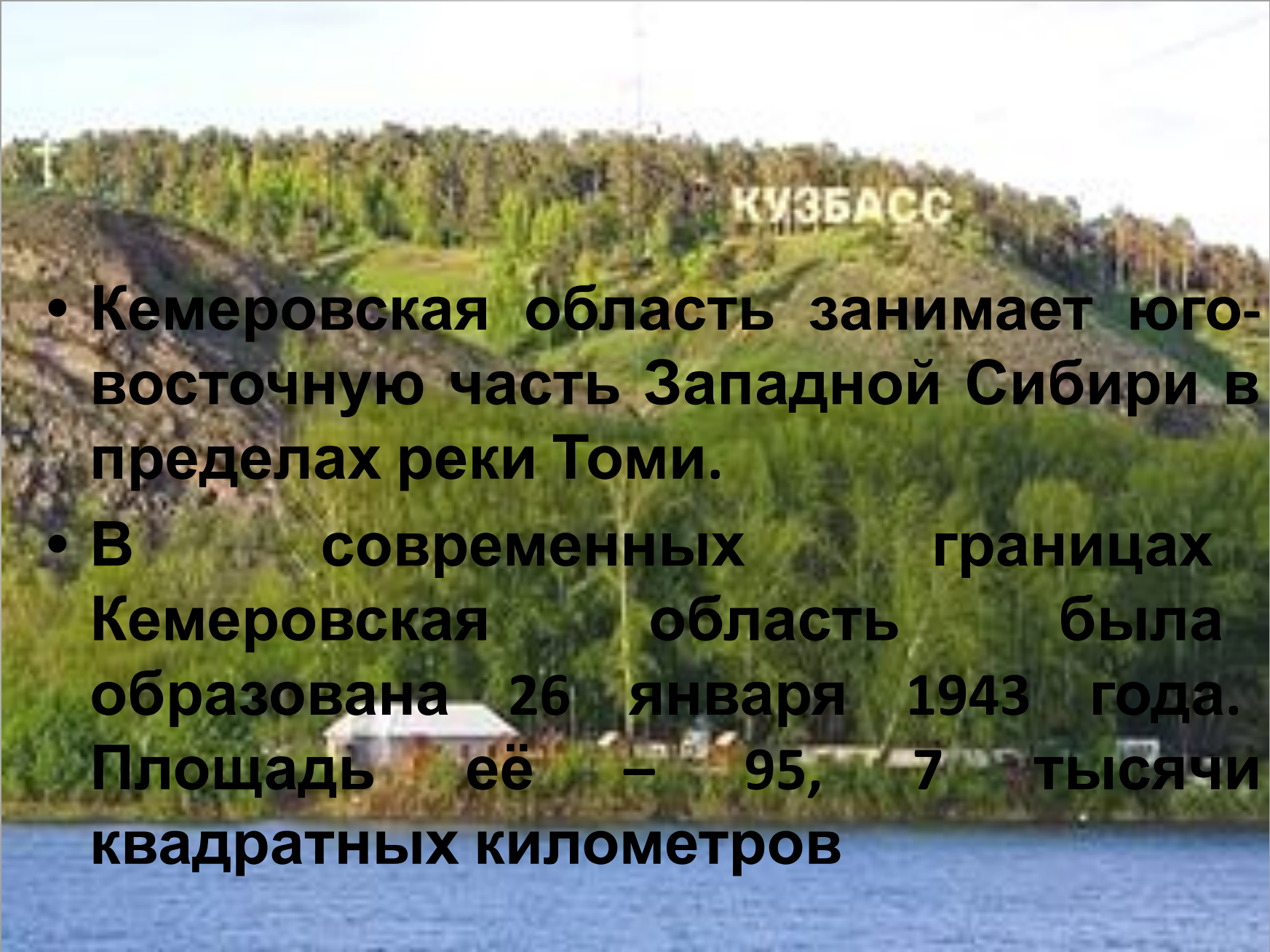


Кемеровская область

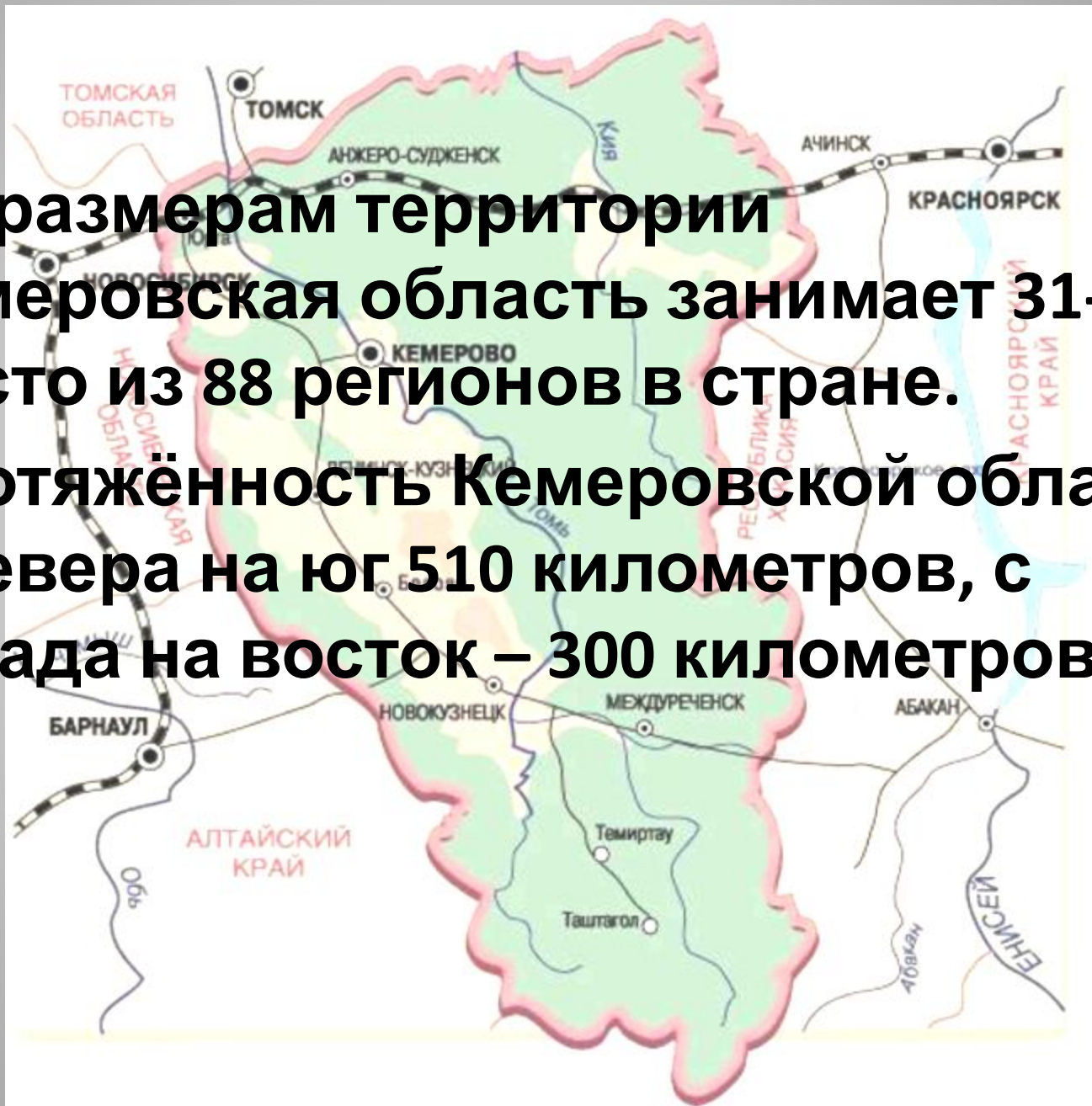




КУЗБАСС

- Кемеровская область занимает юго-восточную часть Западной Сибири в пределах реки Томи.
- В современных границах Кемеровская область была образована 26 января 1943 года. Площадь её – 95, 7 тысячи квадратных километров

- По размерам территории Кемеровская область занимает 31-е место из 88 регионов в стране.
- Протяжённость Кемеровской области с севера на юг 510 километров, с запада на восток – 300 километров.



Административным центром области является город Кемерово.



ГЕРБ ОБЛАСТИ

Герб Кемеровской области представляет собой французский щит. В центре щита - треугольник черного цвета, усеченный с боков и окаймленный узкой полосой золотого цвета, символизирующий угольную промышленность.

Колосья символизируют также важность для Кемеровской области сельского хозяйства.

Треугольники красного цвета в левом и правом углах щита символизируют раскаленный металл.

Герб обрамлен дубовым венком, символизирующим статус Кемеровской области как субъекта Российской Федерации.



Флаг Кемеровской области

- Флаг Кемеровской области представляет собой прямоугольное полотнище красного цвета с синей полосой вдоль древка во всю ширину флага, составляющей одну треть



КЛИМАТ КОНТИНЕНТАЛЬНЫЙ ЗОНА ЛЕСОВ

В Кузнецкой котловине и на
северо-востоке встречаются
лесостепи и степи




Большую часть территории
занимают средневысотные
горные хребты Кузнецкого Алатау,
Салаирского кряжа, Горной
Шории



ОСНОВНЫЕ ВОДОЁМЫ

Томь, Кия, Яя, Иня



Самое большое озеро – озеро Большой Берчикуль




Главное богатство области –
каменный уголь. Добывают бурый
уголь, железную руду, золото,
строительные материалы



Ведущая отрасль – угольная.
Химические комбинаты и заводы,
машиностроение. Выпускают
строительные материалы,
ведётся заготовка и переработка
древесины



Памятник природы – «Томская писаница». Наскальные рисунки древнего человека



Я



КУЗБАСС

Спасибо за внимание!