

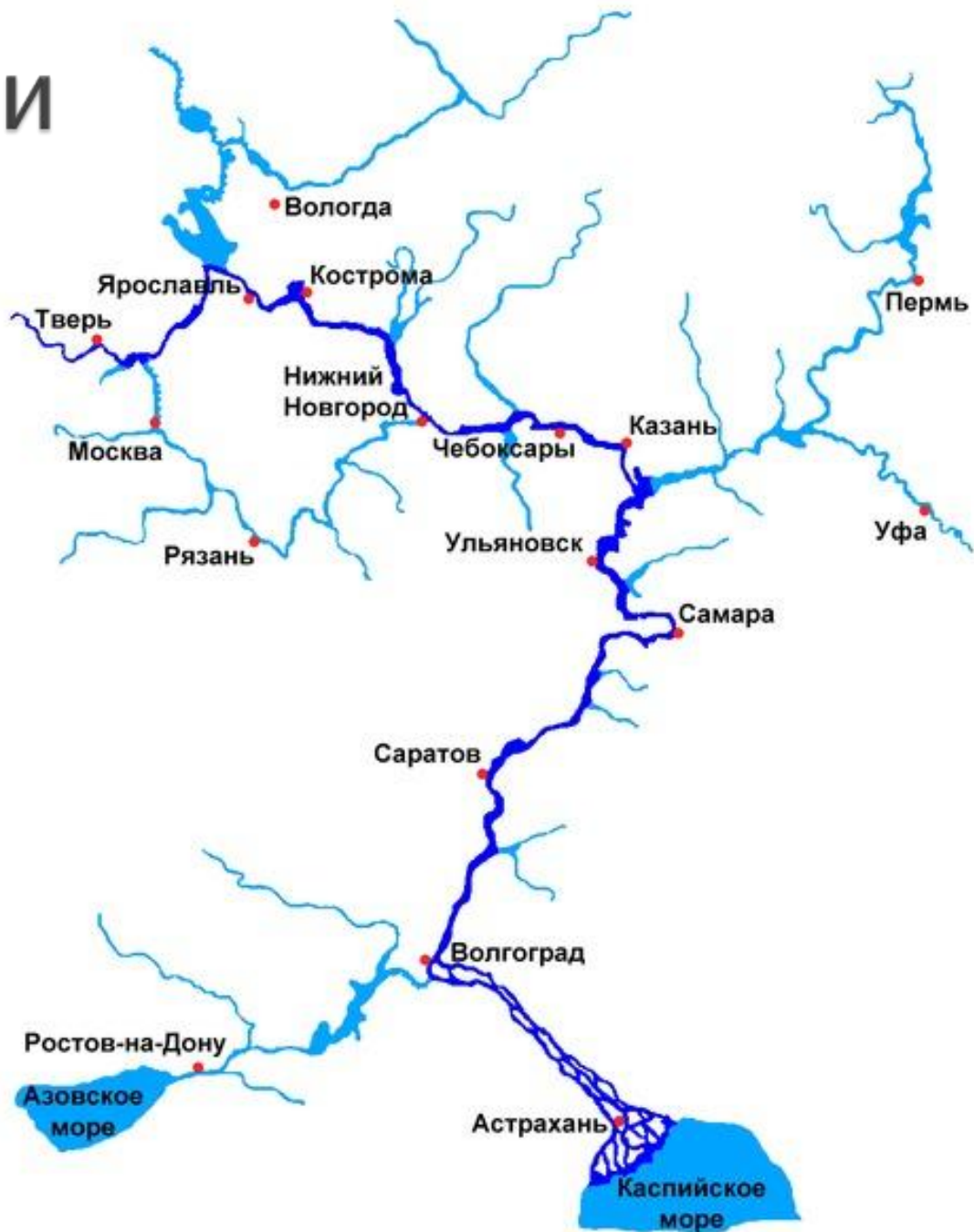
An aerial photograph of the Volga River at sunset. The river flows through a valley, with a city visible on the left bank. The sky is filled with dramatic, dark clouds, and the sun is setting on the horizon, casting a warm glow. The foreground shows a dense forest of evergreen trees.

Река Волга

Подготовила:
Коврига Дарья
4 «Б» класс

Бассейн Волги

- Волга – крупнейшая река Русской равнины. Её длина 3531 км, а площадь бассейна 1360 тыс. км².



- Исток Волги у деревни Волговерховье на Валдайской возвышенности. Устье – Каспийское море.



Исток

- В истоках Волга - узкая, порожистая и быстрая река.



- В верхнем течении Волги находятся древние русские города: Углич



Ярославль

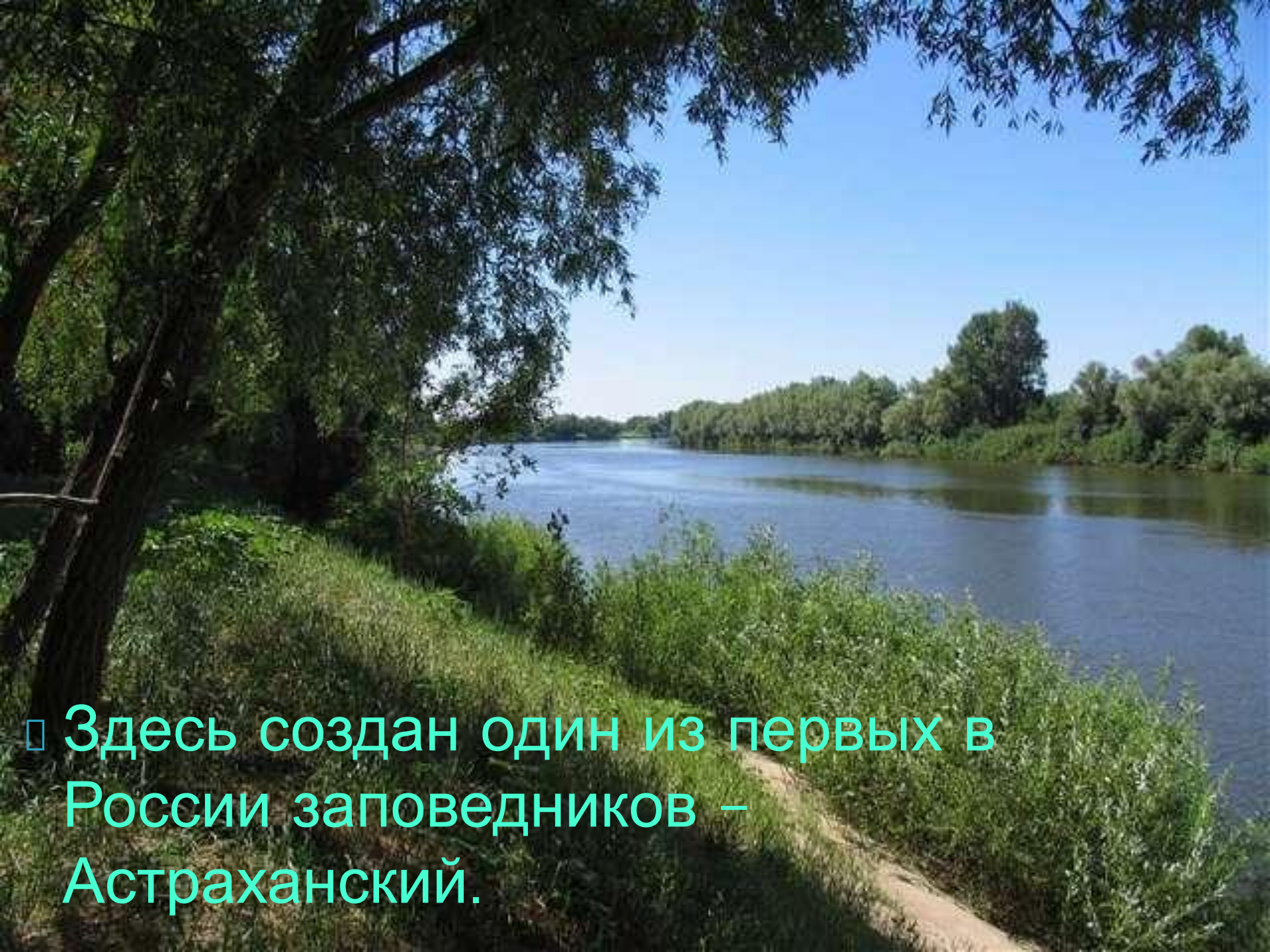


□ Кострома



- На своем пути Волга пересекает природные зоны тайги, смешанных лесов, степей и полупустынь.






□ Здесь создан один из первых в России заповедников – Астраханский.

- На берегах Волги раскинулись крупные города-миллионеры: Нижний Новгород, Казань, Самара, Саратов, Волгоград.




□ Поволжье – родина многих великих людей.



Максим Горький



Николай Некрасов



Федор Шаляпин