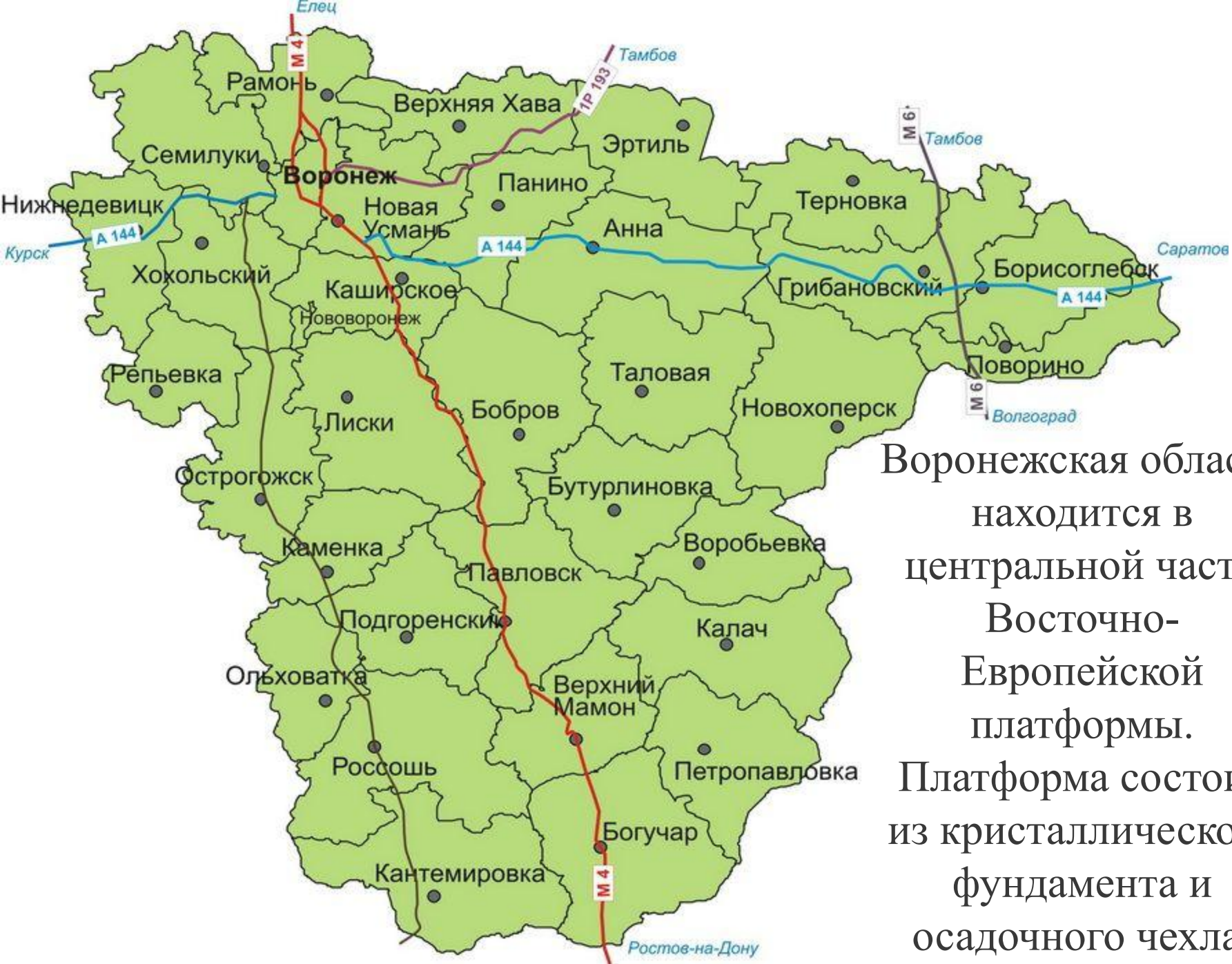


***Воронежская область. Рельеф
и водные ресурсы.***



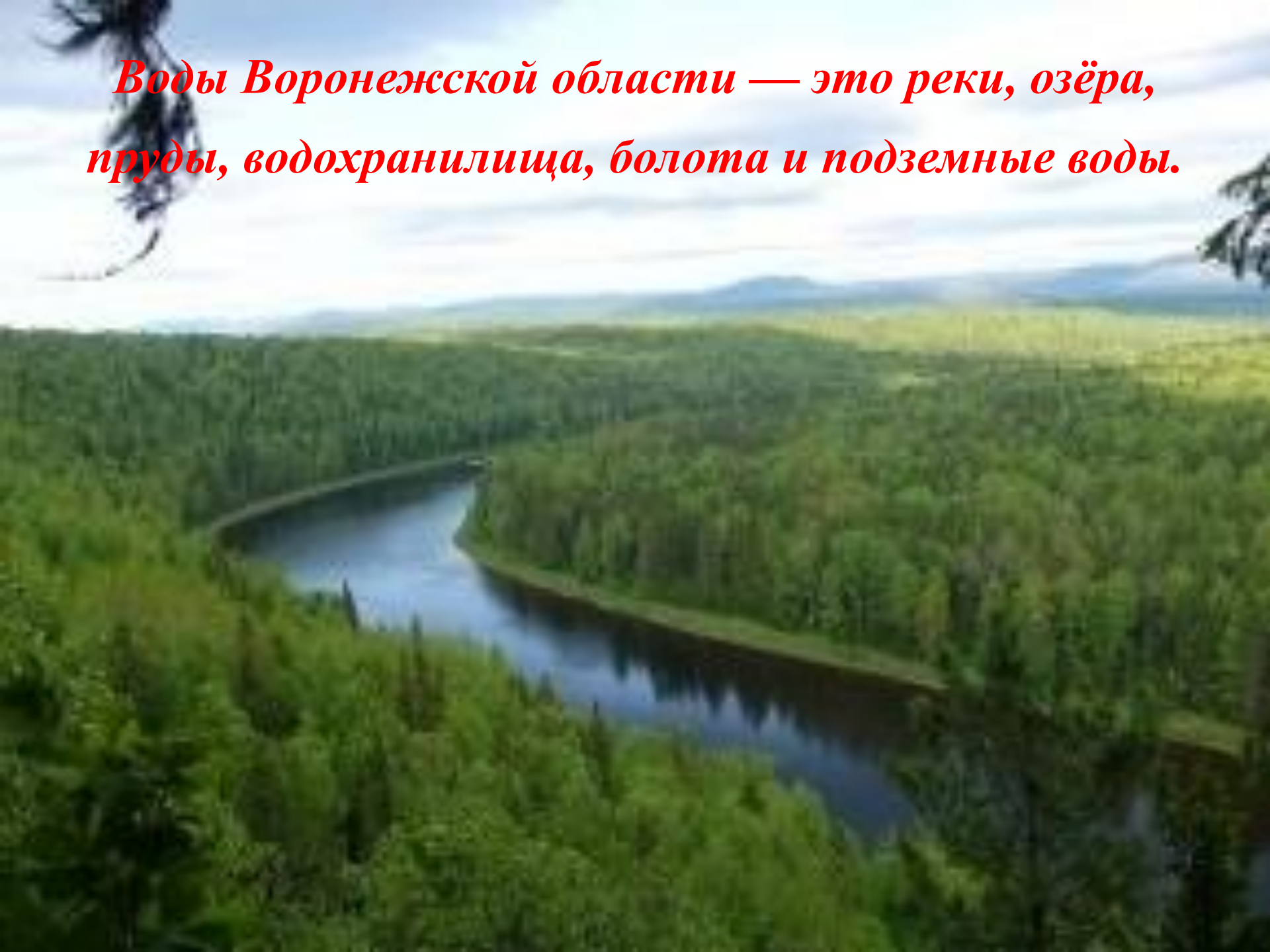
Воронежская область находится в центральной части Восточно-Европейской платформы. Платформа состоит из кристаллического фундамента и осадочного чехла.

На территории Воронежской области расположены три крупных формы рельефа: Окско-Донская низменность, Среднерусская возвышенность и Калачская возвышенность.

Высокий правый берег Дона сложен меловыми отложениями и носит имя Донского Белогорья.



*Воды Воронежской области — это реки, озёра,
пруды, водохранилища, болота и подземные воды.*




Дон — главная река области. По площади водосборного бассейна среди европейских рек он находится на четвёртом месте.





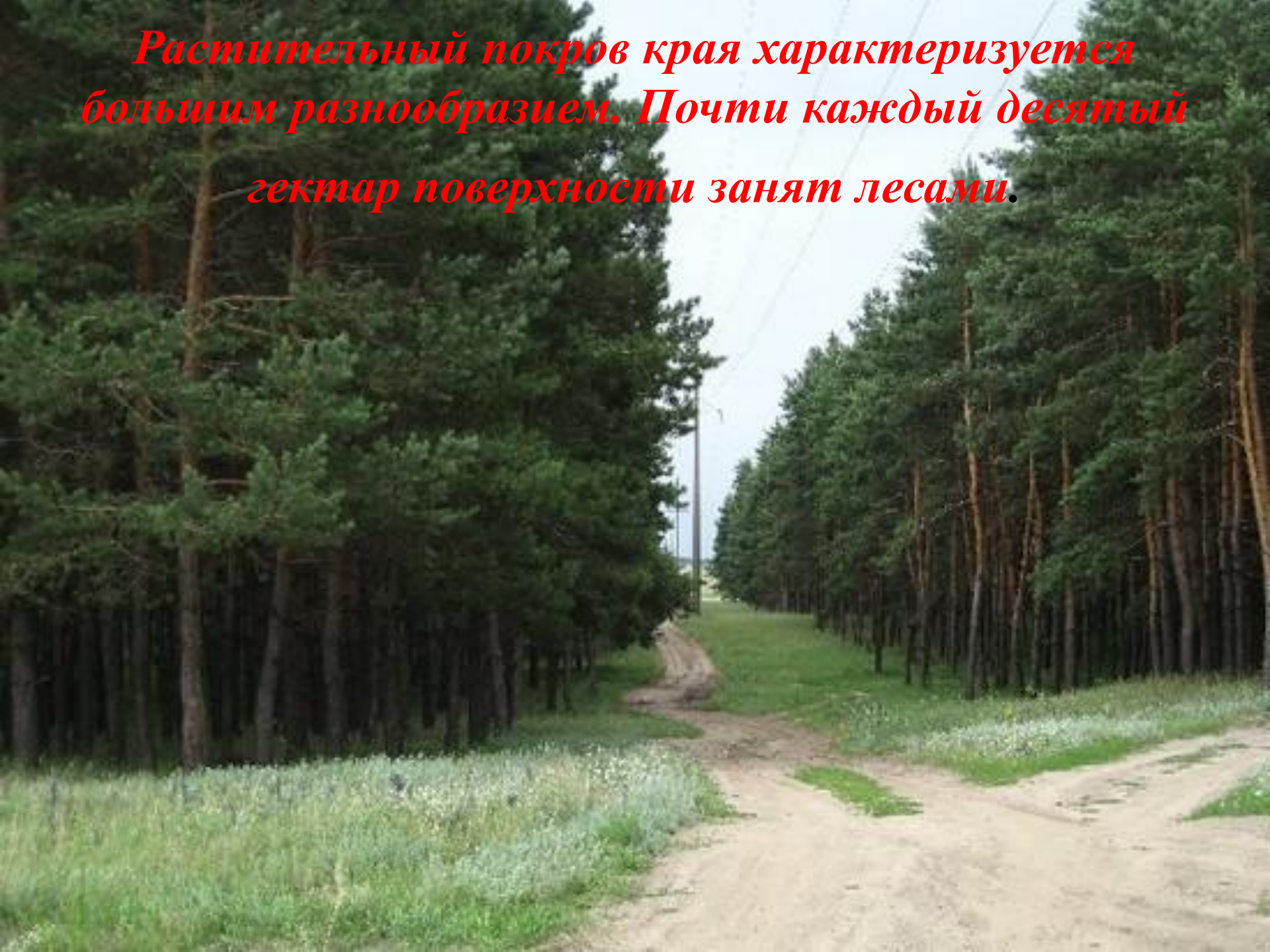
Priroda36.ru

A scenic view of a pond with a wooden structure in the water and a field of dandelions in the foreground. The pond is surrounded by lush green trees and vegetation. The water is calm, reflecting the surrounding greenery. In the foreground, there is a field of tall green grass with many white dandelion seed heads and some yellow flowers. A blue pipe or structure is visible in the middle ground, extending across the field.

*На территории Воронежской области около 2,5
тыс. прудов.*



Растительный покров края характеризуется большим разнообразием. Почти каждый десятый гектар поверхности занят лесами.



Сейчас в Воронежской области насчитывается более 10 тыс. видов насекомых, 70 видов млекопитающих, около 300 видов птиц и по 10 видов пресмыкающихся и земноводных.





**ДОБРО
ПОЖАЛОВАТЬ!**

Хантыйский государственный природный
заповедник основан в 1931 году

**СМОТРИТЕ
И УДИВЛЯЙТЕСЬ!**