

Енисей



Енисей — находится на границе между Западной и Восточной сибирью. Левобережье Енисея заканчивает великая Западно-Сибирская равнина, а правобережье представляет царство горной тайги. Его длина составляет 3487 км, по площади (2580 тыс. км²) среди рек России он уступает только Оби.





Енисей относится к бассейну
Карского моря



Климат Енисея

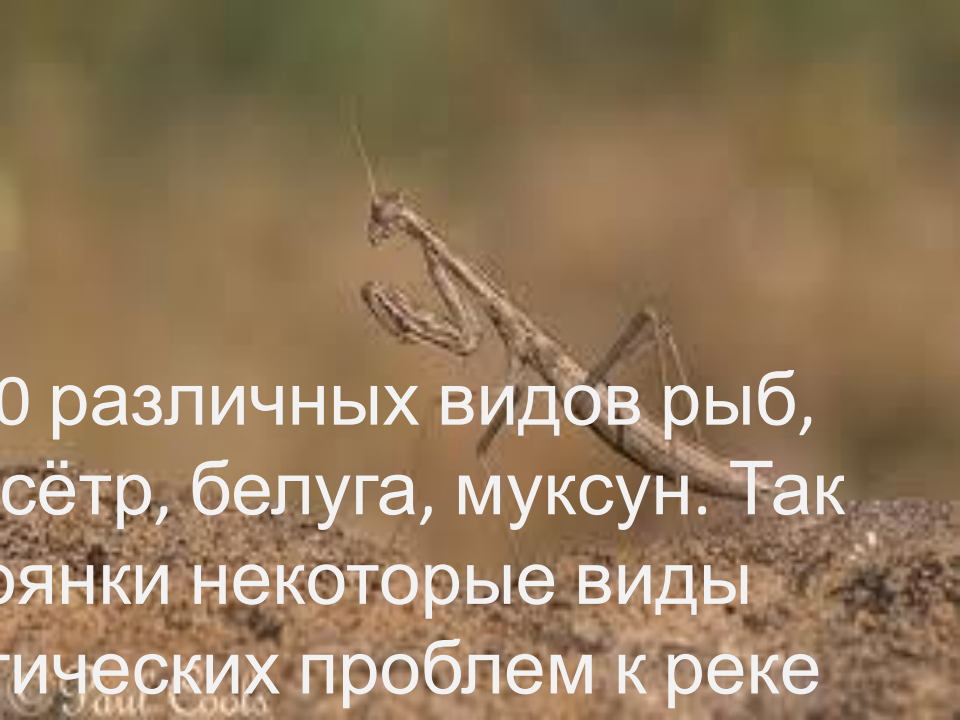
Енисей относится к типу рек смешанного питания с преобладанием снегового. Доля последнего немного менее 50 %, дождевого 36—38 %, подземного в верховьях до 16 %, к низовьям она уменьшается. Замерзание

Енисея начинается в низовьях (начало октября). В верховьях Енисея можно наблюдать верблюдов, а у места впадения в море живут белые медведи и северные олени. Такое разнообразие видов и климата возможно благодаря тому, что Енисей тянется через все сибирские климатические зоны.

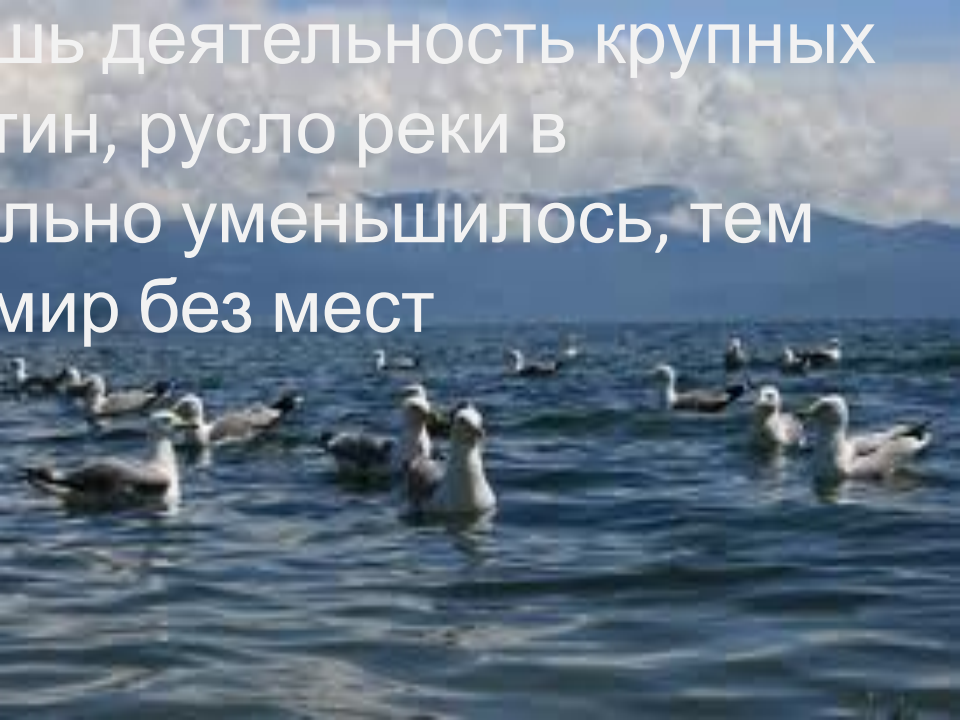
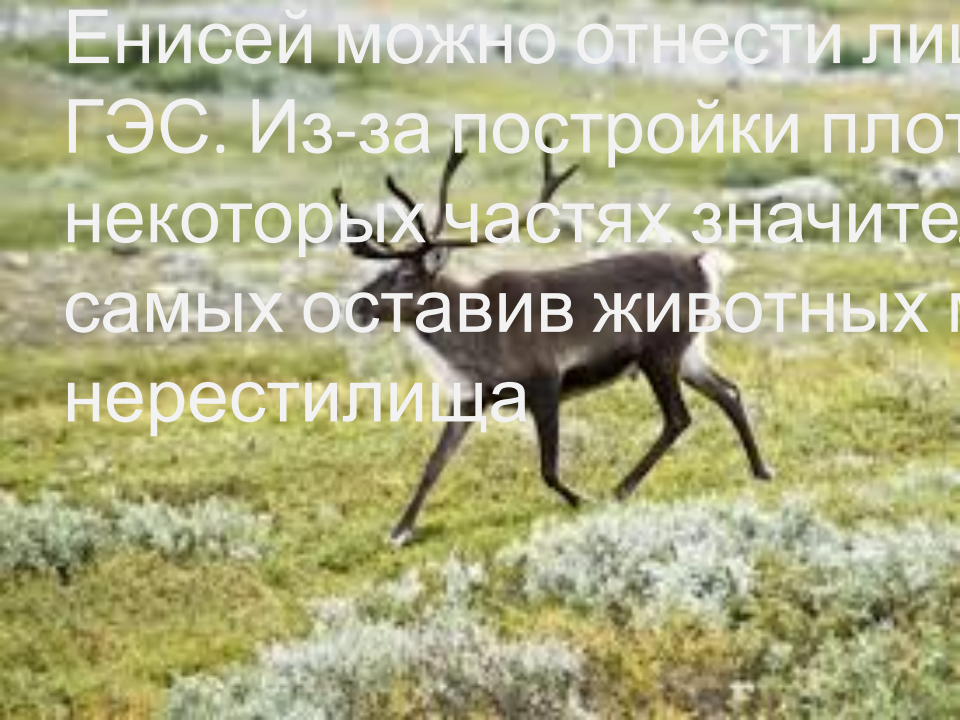


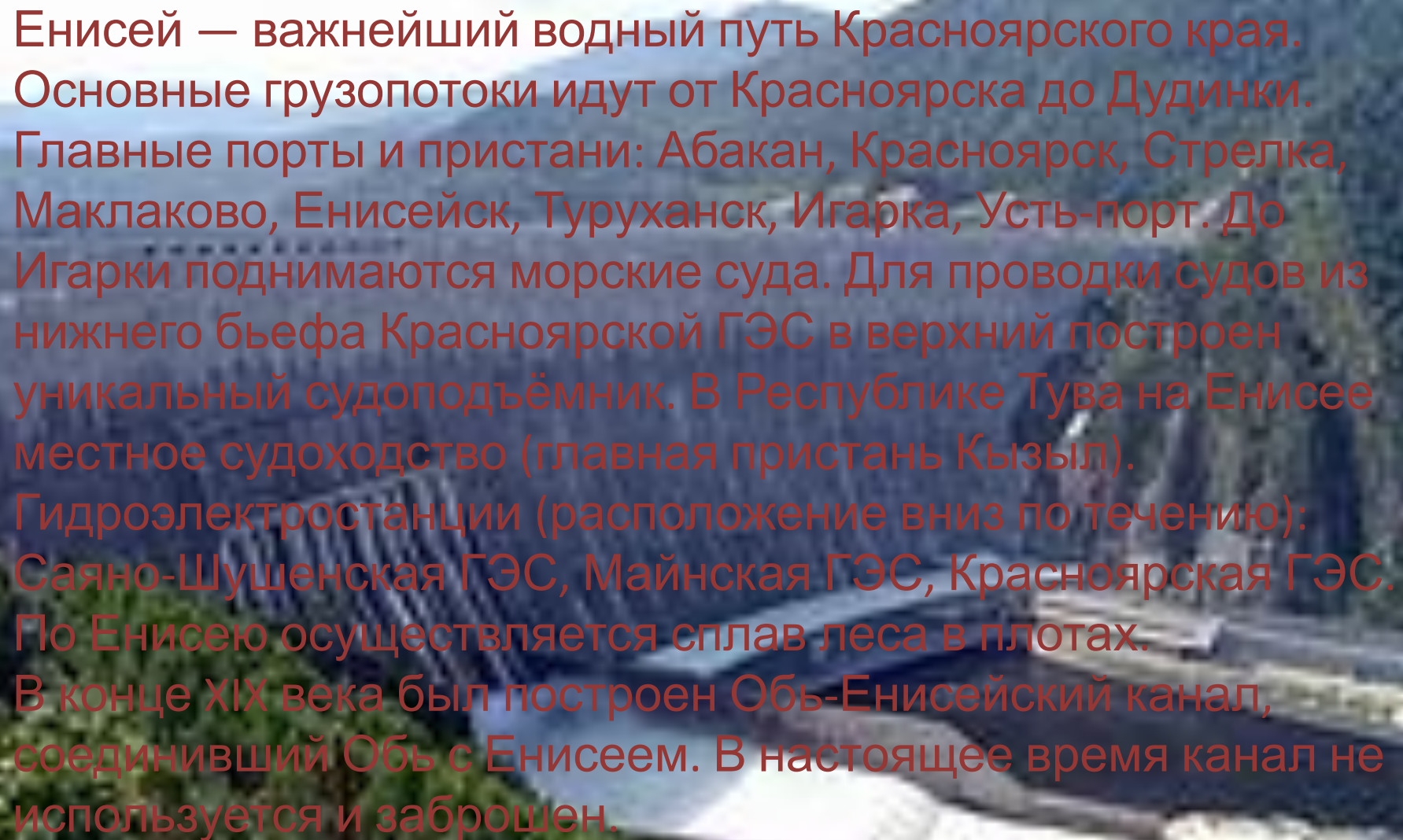
Енисей протекает во многих географических районах, например начало река берет в густых зарослях тайги, затем протекает по бездушным степям западносибирской равнины. Обилие света позволяет высоким травам цвести между деревьями от снега до снега. На таких лугах можно встретить тысячелистник, щавель, крапиву, костянику, клубнику, землянику, три вида орхидей - венериных башмачков, несколько видов лилий и множество других растений.





В реке проживает более 40 различных видов рыб, среди которых и редкие: осётр, белуга, муксун. Также на реке устраивают стоянки некоторые виды птиц. Из серьезных экологических проблем к реке Енисей можно отнести лишь деятельность крупных ГЭС. Из-за постройки плотин, русло реки в некоторых частях значительно уменьшилось, тем самым оставив животных мир без мест нерестилища





Енисей — важнейший водный путь Красноярского края. Основные грузопотоки идут от Красноярска до Дудинки. Главные порты и пристани: Абакан, Красноярск, Стрелка, Маклаково, Енисейск, Туруханск, Игарка, Усть-порт. До Игарки поднимаются морские суда. Для проводки судов из нижнего бьефа Красноярской ГЭС в верхний построен уникальный судоподъёмник. В Республике Тува на Енисее местное судоходство (главная пристань Кызыл). Гидроэлектростанции (расположение вниз по течению): Саяно-Шушенская ГЭС, Майнская ГЭС, Красноярская ГЭС. По Енисею осуществляется сплав леса в плотках. В конце XIX века был построен Обь-Енисейский канал, соединивший Обь с Енисеем. В настоящее время канал не используется и заброшен.

Спасибо за
внимание!