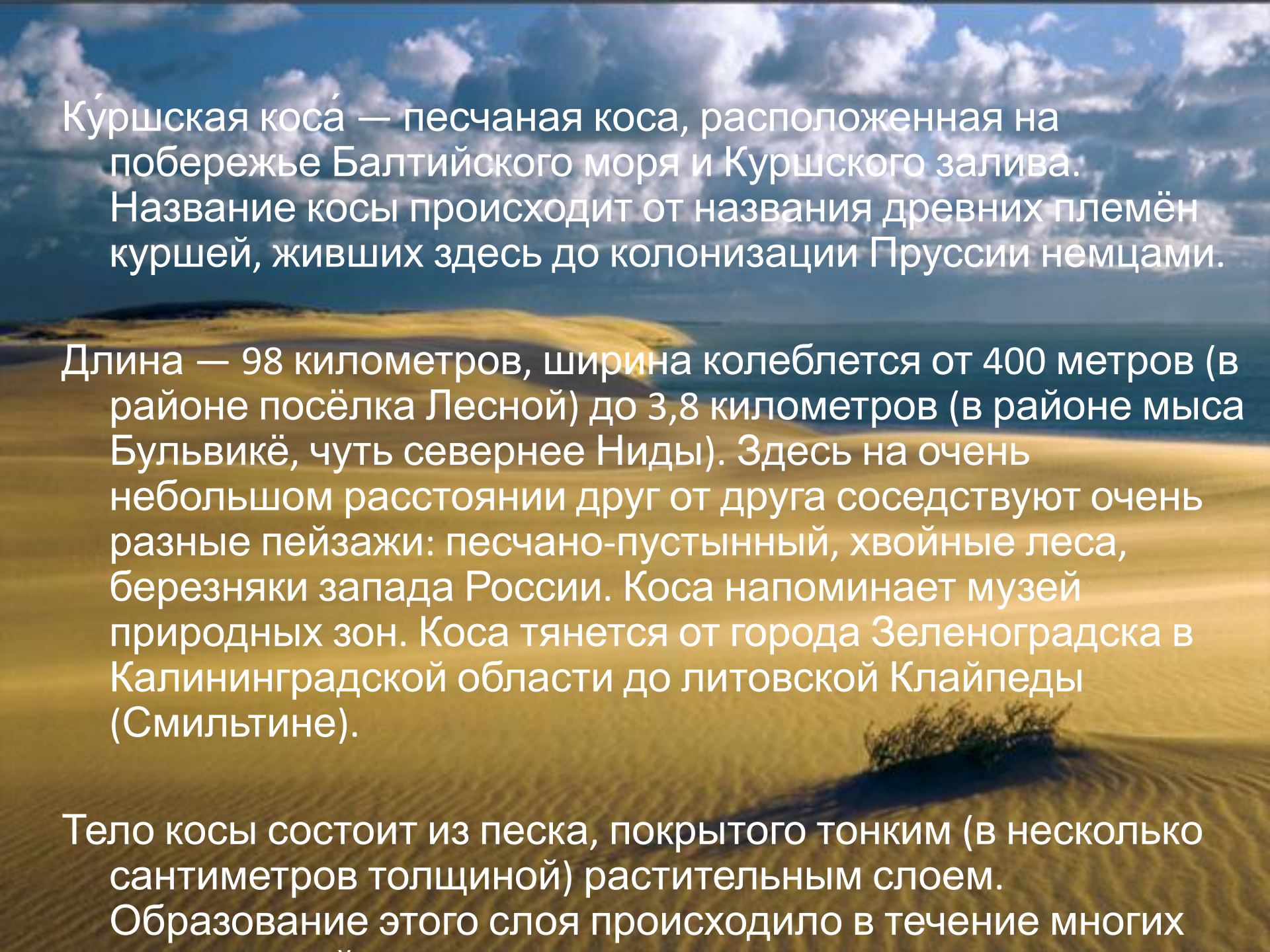


Куршская коса

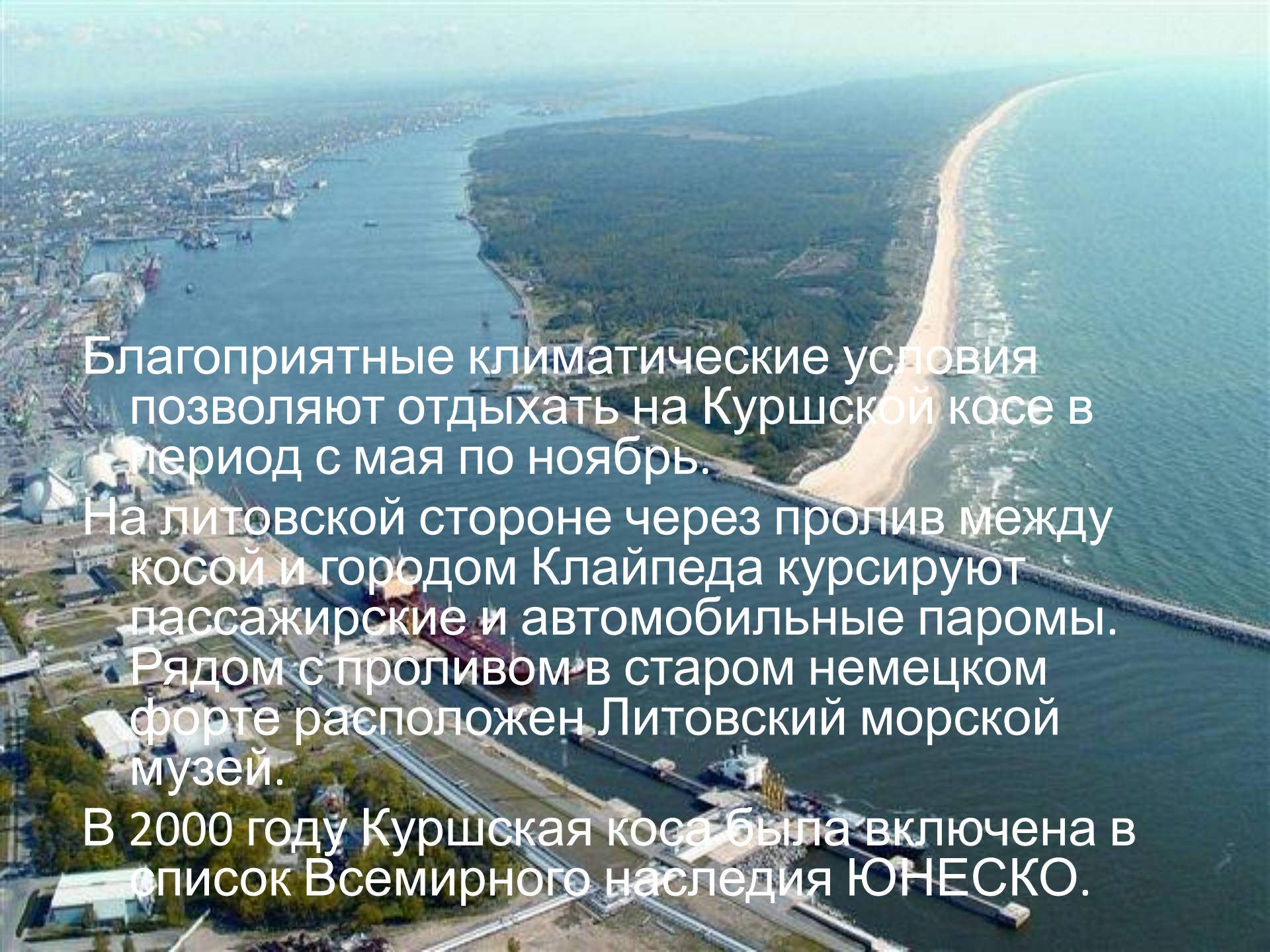




Куршская коса — песчаная коса, расположенная на побережье Балтийского моря и Куршского залива. Название косы происходит от названия древних племён куршей, живших здесь до колонизации Пруссии немцами.

Длина — 98 километров, ширина колеблется от 400 метров (в районе посёлка Лесной) до 3,8 километров (в районе мыса Бульвикё, чуть севернее Ниды). Здесь на очень небольшом расстоянии друг от друга соседствуют очень разные пейзажи: песчано-пустынный, хвойные леса, березняки запада России. Коса напоминает музей природных зон. Коса тянется от города Зеленоградска в Калининградской области до литовской Клайпеды (Смильтине).

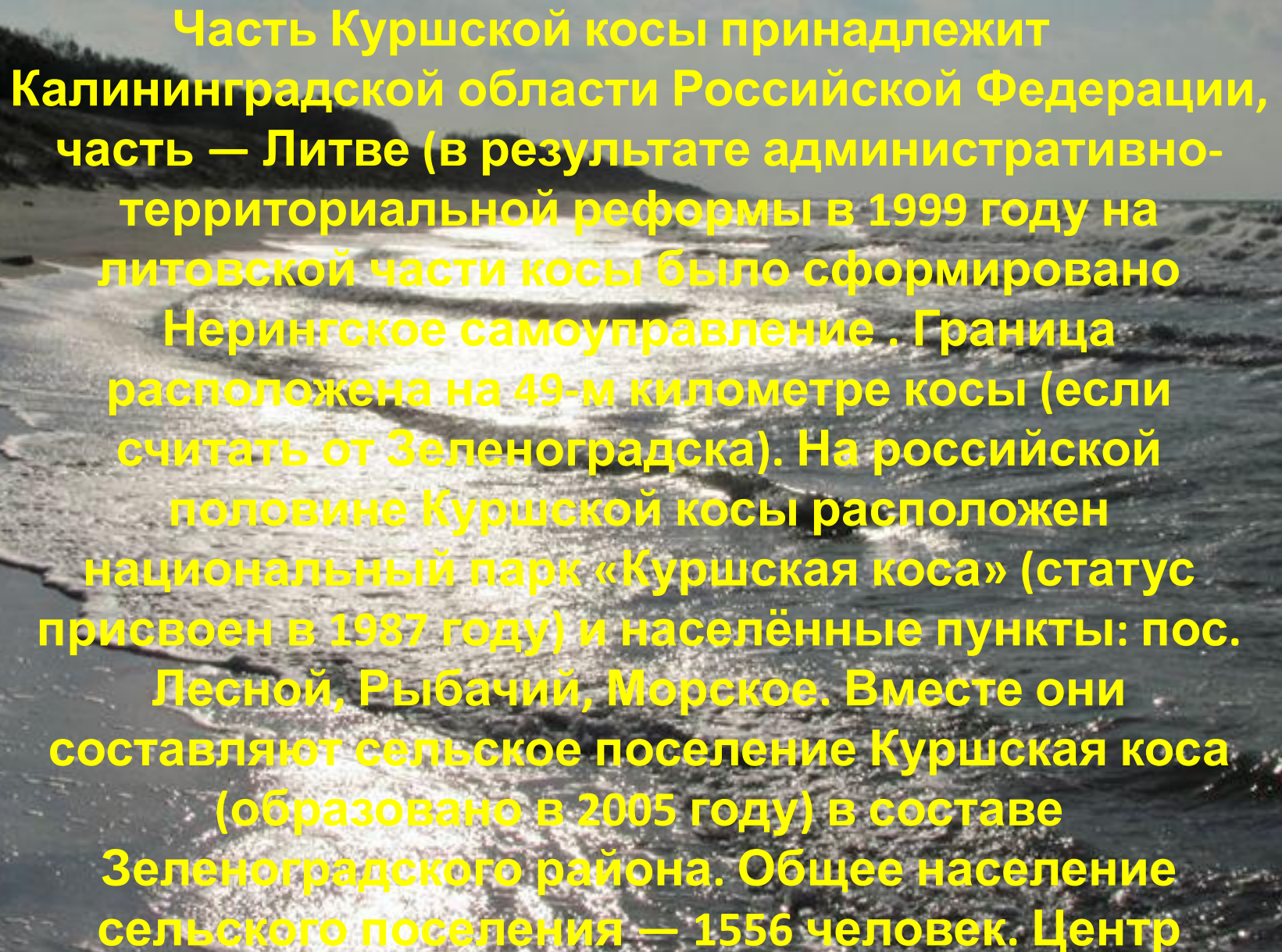
Тело косы состоит из песка, покрытого тонким (в несколько сантиметров толщиной) растительным слоем. Образование этого слоя происходило в течение многих



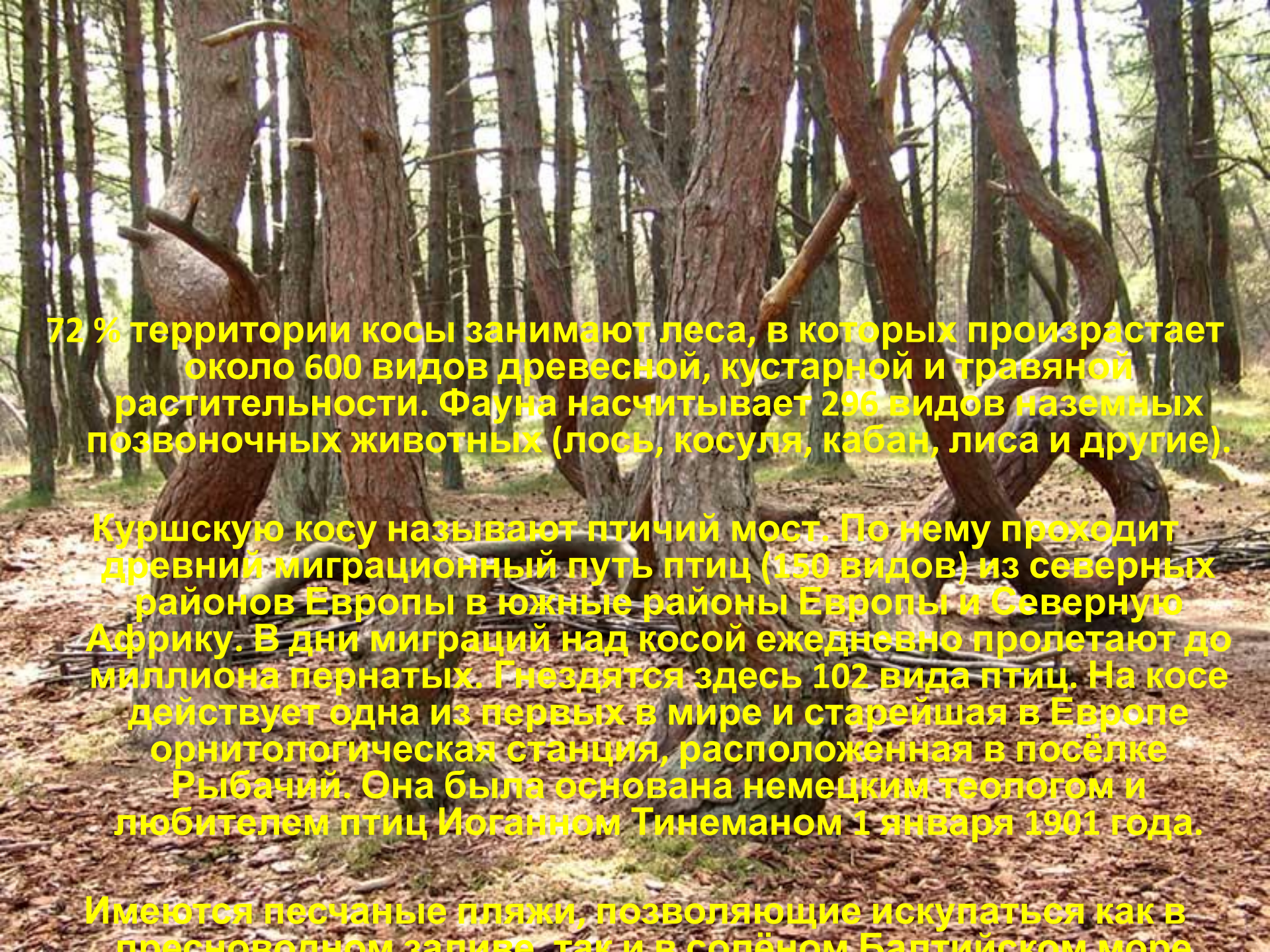
Благоприятные климатические условия позволяют отдыхать на Куршской косе в период с мая по ноябрь.

На литовской стороне через пролив между косой и городом Клайпеда курсируют пассажирские и автомобильные паромы. Рядом с проливом в старом немецком форте расположен Литовский морской музей.

В 2000 году Куршская коса была включена в список Всемирного наследия ЮНЕСКО.



Часть Куршской косы принадлежит Калининградской области Российской Федерации, часть — Литве (в результате административно-территориальной реформы в 1999 году на литовской части косы было сформировано Нерингское самоуправление . Граница расположена на 49-м километре косы (если считать от Зеленоградска). На российской половине Куршской косы расположен национальный парк «Куршская коса» (статус присвоен в 1987 году) и населённые пункты: пос. Лесной, Рыбачий, Морское. Вместе они составляют сельское поселение Куршская коса (образовано в 2005 году) в составе Зеленоградского района. Общее население сельского поселения — 1556 человек. Центр



72 % территории косы занимают леса, в которых произрастает около 600 видов древесной, кустарной и травяной растительности. Фауна насчитывает 296 видов наземных позвоночных животных (лось, косуля, кабан, лиса и другие).

Куршскую косу называют птичий мост. По нему проходит древний миграционный путь птиц (150 видов) из северных районов Европы в южные районы Европы и Северную Африку. В дни миграций над косой ежедневно пролетают до миллиона пернатых. Гнездятся здесь 102 вида птиц. На косе действует одна из первых в мире и старейшая в Европе орнитологическая станция, расположенная в посёлке Рыбачий. Она была основана немецким теологом и любителем птиц Иоганном Тинеманом 1 января 1901 года.

Имеются песчаные пляжи, позволяющие искупаться как в пресноводном заливе, так и в солёном Балтийском море.